

This is a digital copy of a book that was preserved for generations on library shelves before it was carefully scanned by Google as part of a project to make the world's books discoverable online.

It has survived long enough for the copyright to expire and the book to enter the public domain. A public domain book is one that was never subject to copyright or whose legal copyright term has expired. Whether a book is in the public domain may vary country to country. Public domain books are our gateways to the past, representing a wealth of history, culture and knowledge that's often difficult to discover.

Marks, notations and other marginalia present in the original volume will appear in this file - a reminder of this book's long journey from the publisher to a library and finally to you.

Usage guidelines

Google is proud to partner with libraries to digitize public domain materials and make them widely accessible. Public domain books belong to the public and we are merely their custodians. Nevertheless, this work is expensive, so in order to keep providing this resource, we have taken steps to prevent abuse by commercial parties, including placing technical restrictions on automated querying.

We also ask that you:

- + *Make non-commercial use of the files* We designed Google Book Search for use by individuals, and we request that you use these files for personal, non-commercial purposes.
- + Refrain from automated querying Do not send automated queries of any sort to Google's system: If you are conducting research on machine translation, optical character recognition or other areas where access to a large amount of text is helpful, please contact us. We encourage the use of public domain materials for these purposes and may be able to help.
- + *Maintain attribution* The Google "watermark" you see on each file is essential for informing people about this project and helping them find additional materials through Google Book Search. Please do not remove it.
- + *Keep it legal* Whatever your use, remember that you are responsible for ensuring that what you are doing is legal. Do not assume that just because we believe a book is in the public domain for users in the United States, that the work is also in the public domain for users in other countries. Whether a book is still in copyright varies from country to country, and we can't offer guidance on whether any specific use of any specific book is allowed. Please do not assume that a book's appearance in Google Book Search means it can be used in any manner anywhere in the world. Copyright infringement liability can be quite severe.

About Google Book Search

Google's mission is to organize the world's information and to make it universally accessible and useful. Google Book Search helps readers discover the world's books while helping authors and publishers reach new audiences. You can search through the full text of this book on the web at http://books.google.com/



Slav. Reserve 93-3792 Pleshcheev, Sergei Ivanovich Pleshchieeva obozrienie rossiiskiia impe



N.Y.P.L. RESEARCH LIDRARIES

Slav. Reserve 93-3792 Pleshcheyer



MST UNURT OROPEA BEILIANO Ca to 4 = . ПЛЕЩБЕВА

обозръніе

РОССІЙСКІЯ ИМПЕРІИ

въ нынъшнемъ

ея новоустроенномъ состояни,

сЪ показаніемЪ

новоприсоединенных в къ Россіи от Порты Оппоманской, и опъ ръчи Посполипой Польской Обласшей.


Издание тетвертое

прошиву первых в трехв исправленное и многими

Bo Tpast Ce. Tempa,


печащано въ Императорской Типографіи, 1793 roga.

Google




Totam licet animis, tanquam oculis, lustrare terram mariaque omnia. Cicero.

Всю землю и всь моря, мысленно, какъ бы глазами, можно обозрышь. Цицеронб.



императорскому высочеству БЛАГОВЪРНОЙ ГОСУДАРЫНЪ ВЕЛИКОЙ КНЯГИНЪ МАРІИ ӨЕОДОРОВНЪ.



ПРЕСВЪТАЪЙШАЯ МИЛОСТИВЪЙШАЯ ГОСУДАРЫНЯ!

Исполняя Высочайшую ВАШЕГО ИМПЕРАТОРСКАГО ВЫСОЧЕСТВА волю, и руководствуемь собственнорасположеннымь предписантемь Вашимь, представиль я вы самократчайшемь видь Росстиское Государство по новыйшему онаго на земленачальства раздылентю, вмыстя вы сокращенное обозрыне сте, всы свыдентя, каковыя для сего предмыта, собрать было можно,

которое купно съ собою благоговъйно повергаю къ освященнымъ спопамъ Вашимъ

пресвътльйшая милостивьйшая государыня,

вашего императорскаго высочества

Гатчина 25 Сентября, 1786 году. върноподданнъйшій Сергьй Плещьево.

Оглавленіе.

- 1. Общее Толографитеское, Физитеское и Полититеское натертание Российския Империи, содержащее въ севъстатьи:
 - О предълахъ, положении, пространстеъ и климатъ России.

О произведениях и торговль Рос-сиской.

Огорах в Россійским в предълам касающихся и внутри оных в находящихся, св показаніем в их в положенія, породь, и минераловь, также ир вквизвних в изтекающих в.

О моряхь составляющихь предъль Россійскія Нмперіи.

О знатнъйших в озграх в в в Россіи,

О знатнъйшихъ судоходныхъ ръкахъ Россійскихъ.

О народах в обитающих в в в Росси, съ раздълением в их в на разныя колъна.

- II. Описание Намыстнисестей, св показаниемы ихы положения и предыловы, городовы, сы ознатениемы разстояния Губернскихы оты обыхы стояний, а уыздныхы оты Губернскихы, также примытательный шихы мысть, рыкы и воды, тисла жителей обоего пола, звания народовы, поселяны, произведений, промысловы, и по Намыстничествамы гербовы, мундировы и просая.
- 111. Роспись алфавитная, Намѣстнитествамь, городамь, примътательнѣйшимь мѣстамь, горамь, морямь, озерамь, рѣкамь, портамь,
 островамь, народамь, и другимь
 достопамятностямь въ обозрѣніи
 семь находящимся.

ОБЩЕЕ

Топографическое, Физическое

Ħ

Полишическое начершаніе

РОССІЙСКІЯ ИМПЕРІИ.

Погрышности.

emp	ан. напесатано	ับทางทั
4	по именемЪ	подъ именемъ
ć		Новгородско - Съверское , Харьковское
6	ДонскихЪ КозаковЪ	Донских в и Черномор- ских в Козаков в
` 8	Херсонскій, Севасто польскій	 Херсонскій, Николаевскій, Севастопольскій
9	товаровЪ	товарахЪ
ΙΙ	остроги	отроги
12	•	ошроги
44	при ръкъ Лунъ	при рвкв Лугв
6 6	въ претьемъ классъ	
78	НелинскЪ	Нолинскъ
89	Oxf Hapt	Oxts u Hapts
	ушвердено	утверж дено
	Переяславль Рязанскій	
	Кержець	Керженецб
	Битимъ	Витимб
159	Намѣстничество больщою	Намъстничесенво еїе большою



О предълахъ, положени, пространстеъ, и климатъ Росси.

Россія окружается къ Стверу Съвернымъ Океаномъ или моремъ Ледовипымъ; къ Востоку обмывается Восточнымъ Океаномъ, оппавляясь от Америки проливомь, древав Анганскимъ а нынъ Беринговымъ называемымъ, имъющимъ ширины около 73 верстъ, отъ котораго къ Югу простирается Россійское владънге, пъпью острововь, доходящихь до бере-говъ Съверо-Западной Америки, Алеутскими называемыхъ, а отъ Камчатки къ Юго-Западу распроспраняется цепью другихь острововь, граничущихь съ Японіею, Курильскими имянуемыхь; къ богу граничить съ Чернымь моремъ, съ народами обитающими при подошвъ Кавказских в горв, съ частью Персіи, съ Каспїйскимь моремь, сь Киргись Кайсацкими ордами, съ Зюнгорією и Кишайскою Мунгалією и Даурією; а кЪ Западу съ Шведскою и Дашскою Лапландією, съ Балшійскимъ моремъ, съ Курляндіею, съ Лишвою, съ Польшею, съ часшію Австрійскаго владънія т. е. съ Галицією, съ Молдавіею и съ Европейскою Турецією.

Россія занимаеть болье 7 части извъстныя суши, или почти 26 часть всей поверхности жемнаго шара. Самое большое протяженіе ся

оть Запада къ Востоку, то есть оть 30½ до 207½ градуса долготы, простирается на 168 градусовь, а естьми причислить острова Восточнаго Океана то распространяется почти на 185 градусовь: не выходя же изъ предъловь матерыя земли, длина Россій, взявь оть Риги до Восточнаго мыса или Чюкотскаго носа, составляеть около 8500 версть. Самое большое протяжение ея оть Съвера къ Югу, то есть оть 78 до 50½ градуса тироты, простирается на 27½ градусовь, а по тому ширина Россій, взявь оть Съверовосточнаго или Таймурскаго мыса до Кяхты, составляеть около 3200 версть. *) Большая часть Россій состоить въ

*) ПРИМЪЧАНІЕ: длина и ширина Россіи взяты ло прямой Математической линіи; изб приложенной же завсь Генеральной Российскей Имперіи корны, видать можно, тно пункть или точка самая Съверная Россіи, есть Сверовосточный или Таймурский мысь во Тобольскомо Намфетинисествь, лежащий лодо 78 градисомо широты: пункть саный полуденный Россіи есть устье ражи Сулака в Кавказском Намастникества, лежащев лодд 43 градусомд широты: пункт**ь** самый Западный Россіи есть остроев Эзель, ев Рижскомд Намастнисества, лежащий лодд 30% градусомо долгоны: а пункть самый Восточный Россіи ссть Восточный мысь или Сюкопскій нось вы Иркупскомы Намфстничествь. лежащій лодо 2071 градусомо долготы.

умъренномъ поясъ, а меньшая часть, то есть всъ земли лежащія далье 66½ градусовъ широ-ты, находятся въ холодномъ поясъ. Вся же млощада ея содержить въ себъ около 18,50000 квадратныхъ верстъ; по чему и явствуеть, что не существуеть, да и въ древности не было никогда Государства подъ однимъ владънемъ, которое бы общирносттю своею могло равняться съ Росстею.

Россію природа раздъляеть на двъ великія половины, хребтомь Уральскихь горь, составляющихь чрезь всю тирину ся непремънный рубежь, отдъляющій Сибирь оть прочей Россіи.

Половина находящаяся по сю сторону Уралсскаго хребта, представляеть пространную равнину, отлогою покатостію кь Западу унижающуюся; по великой обтирности сей равнины, немалое различіе вь пространстві ся находится между климатовь, качествь земли, и произведеній оныя. Сіверная половина оной весьма лісиста, болотиста и мало кь земледілю способна, имія примітную покатость кь Білому и Ледовитому морямь. Другая половина сей великой равнины, заключающая все пространство по теченію Волги до начала степей, лежащихь вь окрестностяхь морей Каспійскаго и Азовскаго, составляєть самую прекраснійтую часть Россій, которая вообще весьма плодородна, и боліве имітеть полей и нахотныхь земель, нежели лісовь, болоть,

ими степей безплодных в; а особливо способне къ произведению всъхъ плодовъ, пространство разширяющееся къ Воронежу, Тамбову, Пензъ и Синбирску, до начала степей, имъя пошву повсюду плодоносную, состоящую изъ чернозема, селитрою изобилующаго. Странажъ лежащая отъ моря Азовскаго къ Каспійскому и въ окрестностяхъ послъдняго, между Волги и Урала и до ръки Эмбы, не иное что какъ степь ровная, сухая, высокая, безплодная, солончаками наполненная.

Половина лежащая по ту сторону Уралескаго хребта, извъстная подъ именемъ Сибири, составляетъ пространство нарочито плоское, унижающееся нечувствительною покатосттю къ Ледовитому морю; и столь же не чувствительно возвышающееся къ Югу, гдъ наконецъ великти хребетъ горъ границу ее съ Китаемъ составляетъ. Между Иртыша, Оби и хребтомъ Алтайскимъ, остается открытая великая равнина, извъстная подъ именемъ Барабинской степи, которой Съверная часть весьма удобна къ хлъбопатеству; Южная же часть напротивъ не иное что есть какъ песчаная, или соляная, къ земледълтю неспособная степь. Между Оби и Енисея болъс лъсовъ, нежели полей; а по ту сторону Енисея все покрыто дремучими лъсами, даже до Байкала, но повсюду пошва весьма плодоносна, и къ земледълтю способнъйта, гдъ ни похотять сдълать расчистки и дать стокъ водамъ излишнымъ. Страна же лежащая по ту сторону Байкала, окружена кребтами высоких в каменистых в горь. Про-ходя далье къ Востоку, климать Сибирскій становится чась от часу суровье, льто короче, зима длинняе и морозы жесточае.

При таковомъ климата состояни, больтая часть Сибири (то есть среднія ея и Южныя широты, даже до ріки Лены) пользуется безпримірнымъ плодоносіємъ, но полоса лісистая Сіверная, и весь край Восточный не пользуются симъ счастливымъ уділомь, будучи неспособны къ прозябенію житъ и къ скотоводству; вся страна сія, даже до бо градуса широты и до Ледовитаго моря, покрыта топкими и вязкими мхами, кои были бы непроходимы, естьли бы ледь подъ ними не оставался, который не больше какъ на четверть аршина растаиваеть.

Опроизведен ї ях і и торговл в Россійской.

Вь разсуждента многаго различтя вь климатахь и вь земных прозябентяхь, раздыляють Росстю естественно на три полосы, на Съвернию, среднюю и Южную.

Сѣверная полоса полагается отв 57 градуса широты до конца предъловь Россіи кв Съверу, и содержить въ себъ Губернію Санктпетербургскую, и Намъстничества Рижское, Ревельское, Возборгское, Псковское, Новогородское, Тверское, Олонецкое, Архангельское, Вологодское, Ярославское, Костромское, Вятское, Пермское и Гобольское. Средняя полоса считается оть 57 до 50 градуса широты, и заключаеть вы себь Губернію Московскую, и Намьстничества Смоленское, Полотское, Могилевское, Серниговское, Новгородское
Сыверское Харьковское, Воронежское, Курское,
Орловское, Калужское, Гульское, Рязанское,
Владимирское, Нижегородское, Гамбовское,
Саратовское, Пензенское, Синбирское, Казанское, Уфимское, Колыванское и Иркутское.
А Южная полоса полагается оть 50 градуса
широты до послыднихь границь Россій кы полудню, и вмыщаеть вы себя Намыстничества
Кіевское, Екатеринославское, Кавказское, и
Область Гавригескую. Кы сей полосы можно
причислить и жилища Донскихь Казаковь.

Сформая полоса не достаточествуя въ житахъ, плодахъ древесныхъ и огородныхъ, преимуществуетъ предъ объими другими полосами въ звъряхъ ръдкихъ и драгоцънныхъ, въ рыбахъ особливыхъ родовъ, многія пользы въ общежитіи приносящихъ, въ домашнемъ скотъ, въ металлахъ низкихъ, и прочая.

Средняя полоса Россій обилуеть разных в родовь житами, пенькою, льномь скотомь, рыбою, пчеламы, льсами на всякія строенія годными, разных в родовь звырями, металлами высокими и низкими, драгоцыными многоразличными каменьями, и прочая. Онажь и для житія человыческаго обыхъ другихъ

полосъ удобнъе и выгоднъе, по причинъ умъреннъйшаго воздуха ея благоразтворентя.

УОжная полоса не имъетъ толикаго обилія въ житахъ, но преимуществуеть въ плодахъ различныхъ нъжныхъ родовъ, имъетъ довольство въ рыбахъ, скотъ и звъряхъ, но въ числъ ихъ находятся иногіе другихъ родовъ и видовъ сверхъ обрътающихся въ полосъ средней; превосходствуетъ предъ объими полосами въ травахъ и кореньяхъ врачебныхъ, красильныхъ и для пищи употребляемыхъ, а при томъ не имъетъ также недостатка въ различныхъ металлахъ и драгоцънныхъ каменьяхъ.

Всв сїй трехь полось произведенїя, составляють для Россій богатства надежныя и неизтощимыя, понеже сверхь продовольствія собственнаго, отпускается оныхь на многіє миліоны вь иностранныя Государства. Таковыя произведенїя изь разныхь мѣсть свозятся на ярманки внутри Россій бывающія, гдѣ торгующими вь пограничныхь ея мѣстахь купцами скупаются и отвозятся къ Портамь и пограничнымь таможнямь, для отпуску ихь вь чужія Государства, а при томь и привозимые изь оныхь товары тамь разпродають. Главнъйтія изь ярманокь суть Макароевская, Коренная и Прбитская. Чтожь касается до заграничной Россійской торговли, то оная по существу своему раздълена можеть быть на двѣ части: въ первой заключается торговля производимая съ Европейскими народами, которая основана сколько на покупкъ и продажъ на наличныя деньги, столько и на взаимномъ довърїи торгующихъ, почему и установленъ между Россією и другими Государствами вексельный переводъ, который по разнымъ случающимся обстоятельствамъ возвышается и упадаетъ; во вторую часть помъщается торговля съ Азіатскими народами, которая производится мъною товаровъ, безъ всякаго взаимнаго довърїя, въ разсужденїи ненадежности Азіатскихъ купцовъ.

варовь, безь всякаго взаимнаго довърїя, вь разсужденій ненадежности Азіатскихь купцовь. Главные порты къ первой части Россійской торговли принадлежащіе суть: Санктпетербургскій, Рижскій, Ввібургскій, Ревелсскій, Нарвскій, Балтійскій, Фридрихсгамскій на Балтійскомь морь; Архангельскій на Бъломь морь; Кольскій на Съверномь Океань; Гагапрогскій на Азовскомь морь; Херсонскій, Севастопольскій, Балаклавскій, Судацкій, Феодосійскій, Кертинскій и Фанагорійскій на Черномь морь, и нъкоторые другіе, чрезь которые торгь производится, равно какь и чрезь таможни разположенныя на границь Польской, Шведской и Турецкой.

Изб отпускаемых в изб Россіи в Европейскія Государства, собственных в товаровь, главные состоять в пенекь, лень, разных хльбных сьмянах , саль говяжеем, юфти, парусных полотнах, жельзь, льсь, сымь женяномо, масль коровеемо и конопляномо, ворванномо саль, воскь, поташь, смоль, табакь, щетинь, холсть, мягкой рухляди, и прочихь мылкихь товаровь, коихь главная часть отпускается чрезь Санктпетербургскій, Рижскій и Архангельскій Порты.

Рижскій и Архангельскій Порты.

На обмінь же получаемь мы изъ Европейских Государствь сукног, разногя шерстяногя, шелковогя, бумажногя и нитаногя ткани, виног и пива, сахарб и сахарной песоко, шелко, бумагу хлоптатую, согрую и пряденую, водку французскую и сладкую, арако, шромо, всякіе желізноге инструментог и вещи, золото и серебро во слиткахо, во иностранной монеті и вещахо, алмазог, жемгуго, галантерейногя вещи, кофей, краски, мягкую рухлядь, то есть боброг и вогдрог, сельди, треску, соль, табако, разногя деревья, масло деревянное, лишадей, фарфоровую посуду, и проч. Большая часть сихъ товаровь привозится къ Санктпетербургскому и Рижскому Портамь, а немалое число оныхъ идеть и сухимь путемь чрезь пограничныя таможни.

Азгашская торговля производится чрезъ Ястрахань, Порты Каспійскаго моря, и чрезъ таможни Кяхтинскую, Оренбургскую, Троицкую, и другія, учрежденныя по крыпостямь сопредільнымь Китаю, Киргискайсакамь и другимь народамь.

Главные шовары, ошпускаемые въ Азію, собственные Россійскіе и частію покупасмые

изъ Европейскихъ Государствъ, состоятъ въ мягкой рухляди и нофти: прочёжъ суть: сукно, байка, бура, бутвилки, выбойки, железо и разныя вещи изб него зделанныя, каламенки, каразея, клей рыбей и мездриной, конценело, индиго, лавра, мишура, мыло, всякое оруже, какъ то пистолеты, ружея, сабли, разныя полотна, кращенина, пестреде, тики, брань, хрящо, и проч.

Изъ Азіашскихъ Государствъ получаются шелковоге товарог, шелко, бумага хлопгатая, разногя ткани, золото и серебро во слиткахо и во монетъ, ското, лошади и проч.

О горахъ внутри Россіи находящихся и предъламь ея касающихся, съ показаніемъ ихъ положенія, породъ и минераловъ, также и ръкъ изъ
нихъ изтекающихъ.

1. Сверныл горы простираются между Балтійскаго и Бълаго моря, и суть продоженіе Скандинавскаго хребта, вышедшаго изъ Швеціи и соединяющагося съ Олонецкими горами; оныя составлены изъ гранита, траппа и гортечнаго камня, имъють золотые, серебряные, мъдные и железные пріиски и разработки, изобилують также жельзною рудою, ираморомь, камнемь роду порфира и слюдою отмынной величины и чистопны.

- 2. Высокая площадь или земное возвошеме посреди Россій лежащее, извістное древнимь Географамь подь именемь Mons alaunus, находится между Москвою, Торопцемь, Смоленскомь и Тулою: оно не иное что есть какь плоскость нарочито высокая, оть которой простираются остроги Валдайскихь холмовь, соединяющихся сь горами Олонецкими. Сей возвышенный плоскій кряжь не имість рудь кромі желізныхь; вь нікоторыхь же містахь находится каменное уголье. Изь него произтекають знатнійтія Россійскія ріки Дніпро, Волга, Допа, Допо, и другія.
- 3. Гавригескія горы простираются по Южному берегу Таврической Области, на довольное въ ширину разстояніе; онъ состоять наиболье изъ глинистыхъ и известныхъ флецовь, шифера и мъловаго и песчанаго мергеля. О рудахъ въ сихъ горахъ по новости ихъ пріобрътенія еще неизвъстно. Изъ нихъ произтекають ръки Яльма, Кага, Кабарта, Салгиръ, Карасу, и другія.
- 4. Кавказскія горов начинающся от Каспійскаго и простирающся до Чернаго моря; он составлены из разных горных породь, а наиболье из гранита, шифера, известнаго камня и базалта. В них находятся свищовыя, серебро содержащія и мідныя руды. Из сих гор выходять ріки Герек , Кубань, Кума, и другія.

- 5. Уральскій хребето начинается от са-маго Бълаго моря и островов Новой земли, и идеть къ Югу чрезь всю ширину Россіи, разграничивая намъсшничество Архангельское сЪ Тобольскимъ и пресъкая почти пополамъ Намъстничество Пермское, по томъ вошедъ въ Намъстничество Уфимское проходитъ въ степи Киргискайсацкія, простирая по Россіи прошяжение свое болье нежели на 2000 версшъ, и отряжая от себя въ объ стороны многія опрасли горь, какъ по Октокарагай и про-должение онаго Алгинский согртв, горы Тубер-линския, горы подъ названиемь Общаго согрта, и прочия. Уральския горы по большой части состоять изъ гранита, шифера или сланца и известнаго камня, а от части из песчаных в сланцовых бугровь, в коих встрычаются мъдныя руды и малахиты, а при томъ близь Екатеринбурга и золотые рудники; жельзной руды находять вь великомь изобилии, между которой встръчаются сильные магниты. Сверхъ сего сей хребеть изобилуеть горными хрусталями, амашисшами, шопазами, яшмою, агашами, сердоликами, перелифпью, халцедонами и различных вышовь мраморами. Изъ хребта Уральскаго изтекають рым болешая Петора, Кама, Урало, Былая, и многія впадаюція вы Tofoab.
- 6. Порубежногя Сибирскія горог сушь не иное что как Съверныя остроги внутренных В Азіатских в горь, к Востоку от Иртыша и

по Южному рубежу Сибири простирающихся, которых ваключающаяся часть между Оби и Иртыша называется Алтайскими, а часть окружающая Тълецкое озеро, Тълецкими горами Хребет же простирающійся далье къ Востоку между верхних вчастей Енисея и Селенги, называется Салискимо и окружаеть Байкаль; а къ Юго-Востоку от Байкала, примыкаеть къ хребту Аблонному, простирающемуся на великое пространство разными грядами, дълающими продолжен по течен ръкъ къ Ледовитому морю, изъ коихъ главная гряда идеть по берегу Охотскаго моря Станозогмо хребтомъ называемая, от которой произходить хребтомъ камгатскій, продолжающійся чрезь острова Курильскіе и Японскіе; сегожъ хребта концы составляють Чюкотскій нось и гряду острововь лежащихъ между Сибири и Америки, подъ названіемъ Алеутскихъ и Лисьихъ. и ЛисьихЪ.

Какъ порубежныя Сибирскія горы продолжаются на весьма великое пространство, то и составляющія ихъ части суть различны, равно какъ ихъ металлы, минералы и каменья. Алтайскія горы включають въ себя богатые Кольіванскіе рудники, болье всьхь золотомъ, серебромь, и мьдью изобилующіе, въ коихъ также находится порфирь, аквамарины и кашолоны. Салискія горы весьма изобильны мьдною и жельзною рудою и золотистою охрою. Усертинскіе рудники, состоящіе въ Дауриче-

скихъ горахъ, примыкающихъ къ Яблонному хребту, содержать въ себъ свинцовую руду всякаго рода и каламины золошомь и серебромь изобилующія, ртуть, сурму, калчеданы, аквамарины, хризолишы, амашисшы, сердолики, ониксы, халцедоны, порфирь, сфишы, плавики, лапись лазули и много самородной, алкалической, минеральной соли, въ озерахъ и соленых в болотах в состоящей. Горы находящияся кЪ Съверу от Охотскаго моря, составляющия становой хребеть и по нынь еще неизвыстны, кромъ того что недавно найдена въ нихъ ртуть и мъдная руда; по всъмъ же почти и стамъ Сибири, а особливо въ равнинахъ, находятъ кости больших животных , и мамонтовые такь называемые зубья. Изв всего сего порубежнаго Сибирскаго хребша горь, выходящь ръки Пртоишб, Обс, Енисей, Тунгуски под-каменная и нижняя обще съ Байкаломо и его ръками, Яена, Яна, Індигирка, Ялазгя, Кологма, Янадогро, Уда, и Шилка и Яргуня, ръку Амурб составляющія.

О моряхь, составляющихь предъль Россійскія Имперіи.

1. Сѣверногй Океано окружаеть Россію съ полуночной ея стороны; заливь его при Архан-гельскомъ Намъстничествъ называется Бѣлогмо моремо, а часть его, обмывающая берега Россіи, простирающаяся отъ Новой земли

- до Восточнаго мыса, или Чюкотскаго носа, особенно имянуется Яедовитогмо моремо.
- 2. Востотноїй Океано обмываеть Восточную часть Россійскія Имперіи, и также по разнымь странамь разныя имьеть и наимянованія; а именно вы томы мысть, гдь рыка Анадыры вы него впадаеть, называется моремо Янадогрскимо, около Камчатки, Камтатскимо моремо; заливы же находящійся между Охотскою Областью и Камчаткою, называется моремо Охотскимо, а верхняя часть сего залива имянуется Пенжинскимо моремо.
- 3. Балтійское море, называвшееся древле Варяжскимо, лежить от Россій на западь, котораго часть, омывающая берега Санктие-тербургской Губерній, Ревельскаго и Выбургскаго Намфстничествь, называется Финскимо заливомо, имфющимь около 400 версть вы длину и около 100 версть вы ширину, а часть находящаяся между Рижскимы Намфстничествомы и островомы Эзелемы, Рижскимо заливомо имянуется.
- 4. Серное море, принадлежить къ Таврической Области и части Кавказскаго Намъстничества. Самая большая длина его отъ Запада къ Востоку около 1000, а ширина отъ Съвера къ Югу болъе 500 верстъ.
- 5. Язовское море, посредствои Воспорскаго или Еникальскаго пролива, соединяющееся вы Чернымы моремы, все безы изыятся заключаения вы предылахы Россси; сы одной стороны

окружаеть его Намъстничество Екатеринославское, а съ другой Кавказское и жилища Донскихъ Казаковъ. Самая большая длина его отъ Запада на Востокъ 200, (не включая Таганрогской губы), а ширина около 160 верстъ. Въ Западномъ концъ его находится, внутри Таврической Области, пространная лужа, называемая Сивсий или Гнилое морс, длиною 140, а въ ширину 14 верстъ.

6. Каспійское море, иначе Хосілонскимо называемое, лежить оть Россій къ Югу, и составляеть съ сей стороны границы Кавказскаго и Уфимскаго Намъстничествъ; оно въ длину оть Съвера къ Югу около 1000, а поперегь въ самомъ широкомъ мъстъ не болъе

400 верств.

7. Байкалв море зри въ описании озеръ.

О знативищих озерах въ России.

1. Ладожское озеро, древле Мево имяновавшееся, самое большое изъ всъхъ Европейскихъ озеръ, простирается въ длину на 175, а въ ширану на 105 версть, и находится между Санктпетербургскою Губернтею и Олонепкимъ и Выбургскимъ Намъстничествами; оно соединяется съ Балттйскимъ моремъ посредствомъ ръки Мево, съ Онъжскимъ озеромъ ръкою Свирого, а съ озеромъ Ильменемъ ръкою Волховомъ. Въ него впадаютъ многтя нарочитыя ръки, какъ то Паша, Сясь, Оято и другтя. Близь сего озера проведенъ каналъ называемый Ладожскій.

- 2. Онажское озеро состоить въ Олонецкомъ Намастничества, простирается въ длину съ лишкомъ 200, а въ самомъ широкомъ маста не болае 80 верстъ.
- 3. Судское озеро или Пейпусв лежить между Псковскимь, Ревельскимь и Рижскимь Намыстичествами и Санкшпетербургскою Губерніею, простирается вы длину близь 80, а вы ширину во версть; протокомы весьма широкимы соединяется сы озеромы Псковскимы, которому длины до 50, а ширины до 40 версты полагается. Вы него впадаеть рыка Великая, рыка же Нарова выходить изы Пейпуса, которое посредствомы рыки Эмбаха, сообщается сы озеромы Вирув-Эрве, а изы сего послыдняго изтекаеты рыка Феллинв, и впадаеть вы Рижскій заливь.
- 4. Илемень озеро, въ старину Мойско называвшееся, лежить въ Новгородскомъ Наизстничествъ, длиною на 40, а шириною на 30 верстъ. Въ него впадають ръки Мста, Ловать, Шелонь и другія, а изтекаеть изъ него тюлько Волхово, соединяющій его съ Ладожскимъ озгромь.
- 5. Белое или Бело-озерю лежить въ Новгородскомъ Намъстничествъ, имъсть длины до 50, а ширины до 30 версть. Въ него стекаются воды многихъ небольшихъ ръчекъ; а изъ него выходить одна только Шексна, впадающая въ Волгу.

- 6. Ялтоно или Ялтай озеро, иначе Тълецкимо называемое, лежить въ Колыванскомъ Намъстничествъ, простирается въ длину на 126, а въ ширину около 84 версть; изъ него вышла ръка Біл, которая по соединенти своемъ съ Катунею, составляетъ ръку Объ.
- 7. Байкало, иначе Байкалоскимо и Солтогмо моремо называемое, лежить вы Иркупскомь Намыстничествы, простирается вы длину на 600, а вы ширину на 30 и до 50, вы широкомы же самомы мысты до 70 версты.

Саны озеро лежить въ Барабинской степи, между ръкъ Оби и Иртыша, и соединяясь со множествомъ окружающихъ его озеръ, составляеть великую обширность, и рыбою весьма изобилуеть.

Между Финскимъ заливомъ и Бълымъ моремъ множество находится озеръ, изъ которыхъ, иные версть до 50 и до 70 въ длину простираются. Сверхъ сихъ находится въ Россіи въ разныхъ мъстахъ не малое количество соляныхъ озеръ, какъ то Елтонское, Богдо, Ундерское, Эбеле, Кораковское, Ямошевское, Боровбе и другія, изъ коихъ собираемою солью довольствуется больщая часть Государства.

О знашньй шихь судоходныхь рыкахь. Денна и Нева, впадающій вы Балшійское море.

1. Доина, для различія от другой рыхи тогожь имени, впадающей вы Былое море,

называется Западною, а отв чужестранцовь Диною, выходить вы Тверскомы Намыстничествь, изь болота, и протекши сте, Псковское, Полотское и Рижское Намыстничествы, впадаеть вы Рижскій заливы. Принимаеть вы себя рыки Торопу, Межу и Касплю.

2. Нева, нарочито широкая и быстрая ріка, или приличніе проливі изходящій изі ладожскаго озера и разными рукавами ві Финскій заливі впадающій, протекши бо версті по Санктпетербургской Губерніи. Принимаєть ві себя ріки Яжору и Госму. Ві Балтійское же море впа зають ріки Пернова, Нарова, Луга и Кюменє.

Днълрь, Бугь, Днъстрь, и Кубань, текущія въ Черное море.

1. Днапро, древле Бористено, начало свое береть вы Смоленскомы Намастничества, и протекти сте, Могилевское, часть Черниговскаго, Ктевское, Екатеринославское, и часть Таврической Области, чрезы разстоянте около 1500 версты, впадаеты вы Черное море, учинивы напереды заливы, Лиманы называемый; по сей рака имается, на разстоянти 60 версты, 13 пороговы, по которымы латомы суда вы низы по рака проходить не могуты, а только вы полную воду плаванте имаюты безопасное. Впадающия вы Днапры нарочитыя раки суть

Сожб, Десна, Сула, Псіолб, Ворскла, Самара, Орелб, Конскія Водог, Друнцб и Умеулецб.

2. Бугб, нарочито великая ръка, вытекаеть изъ Польши, впадаеть въ Днъпровской

Лиманъ, въ Черное море изшекающей.

3. Дивстро, судоходная рвка, береть свое начало вы Галиціи, вы увзды Лембергскомы или Львовскомы; протекаеты чрезы Польшу, Безарабію и Новопріобретенную оты Порты Отпоманской Область, присоединенную кы Екатеринославскому Нам: и составляя между Россією и Турецією границу, впадаеты вы Черное море.

4. Кубанз изшекая изъ Кавказскихъ горь, впадаеть однимъ рукавомъ въ Азовское, а другимъ въ Черное море, и составляетъ границу Россіи, съ самой ея вершины до впаденія въ Черное море.

Ръка Донв, текущая въ Азовское море.

Доно, древле Танансо, береть свое начало изь Ивана озера, въ Тульскомъ Намъстничествъ; протекаеть чрезъ Намъстничества Тульское, Рязанское, Тамбовское, Воронежское и жилища Донскихъ Козаковъ, чрезъ разстоянте около 1000 версть, наконець впадаеть въ Азовское море. Главнъйштя ръки въ Донь впадающтя суть Донецо, Сосна, Воронежо, Хоперо, Медоъдица, Иласля, Сало и Маноссь. ВЪ Таврической области изъ горъ вытекаютъ небольшія ръки, знаменитьшія изъ коихъ суть Салгирв, Большой и Малой Карасу, въ Сивашь или гнилое море изливающіяся, Ялма, Ката и Кабарта въ Черное море впадающія.

Волга, Ураль, Кума и Терекь, впадающія въ Каспійское море.

1. Волга изъ древле Ра называвшаяся, вышекаеть въ Тверскомъ Намъстничествъ изъ болотъ, и наполняя струями своими многія Намъстничества, какъ то Тверское, Ярославское, Костромское, Нижегородское, Казанское, Синбирское, Саратовское и Кавказское, вливается въ Каспійское море болье нежели бо протоками, изъ которых в знатнъйшій Яхту-ба, еще изъ за Царицына отъ нея отдъляется, и нъсколько повыше Астрахани съ друтимъ большимъ протокомъ соединяется. Вся же долгота ее, слъдуя по всъмъ ея большимъ излучинамь, содержить болье 4000 версть. Отв самаго почти ея начала, ходять по ней съ грузомъ барки, доставляя промыслъ и пропитаніе премногимь шысячамь людей, и до самаго ея успъя нъшь на ней никакихъ пороговь, водоворошей или другихь какихь затрудненій для судоходства, по чему и причисляется она къзнативищимъ овкамъ въ Европъ. Между великаго числа ръкъ впадающихъ

въ Волгу, энашнъйшія сушь Кама, Сура, Ока, Шоша, Гверца, Молога, Шексна, Свія-га, Сарпа, Кострома, Унжа, Ветлуга, Серемшако, Соко и Самара.

Кама изтекаеть вы Вятскомы Намъстничествь, изы болоты и протекая чрезы Пермское Намъстничество, впадаеты вы Волгу вы Казанскомы Намъстничествь, простираясь длиною болье 1000 версты. Почти оты самаго начала ея ходять суда сы грузомы, и вообще сходствуеть она сы Волгою. Вы Каму впадаюты множество рыкы, изы коихы знатныйштя суть Колва, Вишера, Былая, Укв, болошая Вятка, Сусовая, Свілва и Обва.

Сура начинается въ Синбирскомъ Намъстничествъ, откуда входитъ въ Пензенское, а по томъ обратно въ Синбирское, направляя теченте свое въ Казанское, а изъ онаго въ Нижегородское Намъстничество.

Ока выходить изъ Орловскаго Намѣстничества, и протекаеть чрезъ Намѣстничества Тульское, Калужское, Рязанское, Владимирское и Нижегородское. Принимаеть въ себя рѣку Угру, Москву, Клязблу, Упу и Мокшу.

Угру, Москву, Клязелу, Упу и Мокшу.
2. Уралд, прежде сего Яиколю называвшійся, начало свое берешь вы пояст Уральскихы горы вы Уфимскомы Намыстничествы, отаыляеть оное оты Кавказскаго, и имыеть длины около 3000 версты. Знатныйшія рыки впадающія вы Ураль суть: Орд, Сакмара, Илско и Геркулд.

- 3. Кума имлеть вершину свою въ Кавказскихъ горахъ, течеть по равнинамъ между Терекомъ и Волгою, но недостигая Каспійскаго моря уходить въ пески.
- 4. Тереко вышекаеть изъ Кавказскихъ горь, и продолживь тамь течение свое выходить изъ оныхъ, простираясь къ Каспійскому морю, и вбирая въ себя многія ръки, какъ то Малку, Сунжу, Баксано, Яксай, и другія.

Двина Съверная, Онега, большая Петора, Обь, Енисей, Лена, Яна, Индигирка и Колыма, впадающія вы Ледовитое море.

- 2. Онега вышекаеть изь озера Лачи вы Олоненкомь Намыстничествы, а впадаеть вы Архангелогородскомы вы Былое море.
- 3. Большая Петора изшекаеть изъ Уральскихъ горъ въ Вологодскомъ Намъсшничествъ, и пресъкши Архангельское чрезъ всю широту его, впадаеть въ Ледовитое море,

пріємля въ себя множество ръкъ, изъ коихъ знаменитьйшія суть y_{za} и \mathcal{E}_{A6Aaa} . 4. 066 выходить подъ именемь \mathcal{E}_{ii} изъ

- 4. Обо выходить подь именемь Бій изь Алтайскаго или Тълецкаго озера, а по соединеніи сь ръкою Катунею принимаеть названіе Оби, прошедь же чрезь Намъстничества Колыванское и Тобольское, впадаеть въ Ледовитое море, принявь въ теченіи своемь, простирающемся на 3000 версть, множество ръкь, изъ коихъ знаменитъйшія суть Голю, Сулоглю, Кето, Вахо, Югано, Пртогию, Сосва, Полуй и Казоглю.
- 5. Енисей составляется изъ соединенія двухь ръкь Улукема и Байкема, изтекающихь изъ горь Алтайскаго хребта въ предълахь Мунгальскихь, протекаеть чрезъ всю Сибирь до Ледовитаго моря, и въ теченіи своемь, простирающемся на 2500 версть, пріємлеть въ себя множество ръкь, изъ коихъ знатнъйшія суть Лбаканб, Елогуй, подкаменная Гунгуска, нижняя Гунгуска и Гуруханб.
- 6. Лена, въ разсуждени шечени своего есть самая большая ръка, не только изъ Сибирскихъ, но изъ извъстныхъ въ цъломъ свъть ръкъ; выходить изъ горъ облегающихъ озеро Байкалъ. Въ течени своемъ, проспирающемся болье нежели на 5000 версть, приемлеть въ себя ръки Витилю, Олелку, Киренгу, Ялдано, Вилюй и Муну, и пятью главными рукавами входить въ Ледовитое море.

7. Яна, 8. Ундигирка и 9. Кологма, также не малыя ръки въ Иркутскомъ Намъстничествъ. Первая изходить изъ горъ осъняющихъ правый берегъ Лены, и продолжаеть теченіе свое на 800 версть; объ послъднія беруть начало свое изъ горь, по берегу Восточнаго моря находящихся, изъ коихъ Индигирка на 1200, а Колыма на 1500 версть теченіе свое имъють; послъдняя при паденіи своемъ раздъляется на два рукава и близь устья своего пріемлеть въ себя ръки Омолоно и Онуй.

Анадырь, Амурь, Камсатка, Пенжина, Охота, впадающія вы Восточный Океань.

- 1. Янадогрв, самая Восточный шая из всых всых Сибирских рыкь, выходить из озера Ібанко вы Охотской Области, и протекая по Восточной части оной, впадаеть вы Восточный Океань.
- 2. Амуро состоить изъ соединентя двухь довольно большихь рыкь, Шилки и Яргуня, соединяющихся при самой Китайской границь, и протекая чрезь Китайскіе предылы, впадаеть въ Восточный Океань.
 - 3. Камгатка, на полуостровъ сего имени, простирается от верхняго до нижняго Камчатскаго, гдъ и падаеть въ Восточный Океанъ.

- 4. *Пенжина* выходить изъ яблоннаго хребта, и впадаеть въ Пенжинскую губу или море.
- 5. Охота, небольшая ръка, падаеть въ Охотское море, получившее от нее сте названте.

Народы обитающие въ России.

І. Славянскіе народы.

- 1. *Россіяне* обитають по всему Государству, и исповъдують православную Греческую въру.
- 2. Поляки населяють Полотское и Могилевское Намъстничества, также живуть и въ Селенгинской округъ и по Иртышу, и суть Греческаго, Римскокатолическаго и Унїатскаго исповъданїя.

II. Германскіе народы.

- 1. Намуся живуть вы Эстандій и вы Лифандій, также поселившіеся Колонисты изы разныхы мысть Германій нажодятся вы С. Петербургской Губерній, вы Саратовскомы, Воронежскомы и Черниговскомы Намыстничествахы, и суть Лютеране.
- 2. Шведва живуть въ Россійской Финляндіи и на нъкоторыхъ островахъ Балтійскаго моря, и суть большою частію лютеране.
- 3. Дапитане находящся на островахъ Балтійскаго моря, Вормсъ и Гросъ-Рогъ, и супъ Лютеране.

III. Лапышскіе народы.

- 1. Сущи Латогши живуть въ Лифлянди.
- 2. Яитва, въ Полошскомъ и Могилевскомъ Намъсшничесшвъ, коихъ родъ, равно какъ и Лашышей, смъщенъ съ Славянами и съ Финами, а особливо съ послъдними. Они одного съ Поляками закона.

IV. Финскіе или Чудскіе народы.

- 1. Настоящие Финег, (Чухонцы или Маймисты) обитають въ Выборгскомъ Намъстничесвъ и Санктпетербургской Губерніи, гдъ они Ижорцами или Инграми называются, также около Валдая и Бъжецка, и суть большою частію Лютеранскаго исповъданія.
 - 2. Эстальдия населяють Ръвельское Намъстничество и часть Лифляндіи, и суть Лютеране.
 - 3. Уписьную или Япфляндую живуть въ Рижскомъ уззав при ръкъ Салису, и на островъ Рунъ и суть Лютеране.

Отд Финовд, по сходству вд языкт, происходящие народы.

4. Яапландцы или Яопари живуть вы Кольскомы увзяв, вы Архангельскомы Наместничестве, переходящий сы места на место народы, питающийся звериною и рыбною ловлею, изы коихы большая часть крещены, прочие суть идолопо-клонники.

- 5. Пермяки живуть вы Пермскомы Намъстничествы, и вы сыверныхы странахы рыки Оби.
- 6. Зогряне находятся въ Пермскомъ Намъстничествъ, и также какъ и Пермяки ни въ чемъ отъ Рускихъ не отличаются.
- 7. Вотяки живуть въ Казанскомъ и Вятскомъ Намъстничествахъ, и частію въ окрестныхъ онымъ областяхъ; упражняются въ земледъліи и скотоводствъ. Между ими есть крещеные, но большая часть суть идолопоклонники, Шаманами управляемые.
- 8. Серемисы живуть въ Казанскомъ, Нижегородскомъ и Оренбургскомъ Намъстничествахъ, изъ которыхъ иные крещены, а прочте суть идолопоклонники.
- 9. Суваши подобны во всемъ Черемисамъ, и живутъ въ однихъ мъстахъ съ Мордвою. Всъ почти суть крещены. Произтелите отъ смъщентя Чувать, Черемисъ и Вотяковъ въ Башкирти Тептери называются.
- 10. Мордеа раздъляются на два покольнія, на Мокшань и Ерзянь, живуть въ Нижегородскомь, Казанскомь, Синбирскомь Уфимскомь и Пензенскомь Намъстничествахь, во всемь сходствують съ предъидущими и почти всъ крещены.
- 11. Вогулити живуть по сторонамь съверной части Уральскаго хребта, ведуть жизнь частію кочевную, а частію на одномь

мъстъ, питаются звъриною и рыбною ловлею; иные изънихъкрещены, а про-чіе суть идолопоклонники.

12. Обские Остяки, живущие между Томскимъ и Нарымомъ, а далъе къ Съверу Березовскили называющиеся, почитаются иногочисленнъйшимъ въ Сибири народомъ;
питаются наиболъе рыбою. Непросвътившиеся крещениемъ, суть идолопоклонники, Шаманами управляемые.

V. Татарскіе народы.

и. Настояще Татары, какъ то Казанские, обитають по разнымы мыстамы Российскаго Государства, а имянно вы Казаны и округы онаго, вы Касимовы и его округы, вы уфы и по Сакмары вы уфинскомы Намыстничествы, по рыкы Ичкы вы Пермскомы Намыстничествы, и вы Томскы и округы его. Всы си вообще суть честолюбивы, трезвы, трудолюбивы и чистоплотны. Изы нихы живуще вы городахы, упражняются вы порговлы и разныхы ремеслахы; деревенской и скотоводствомы; законы исповыдують всы Магометанской.

Прочіє Татары, живущіє по разнымь містамь вь Сибири, изь коихь нікоторые перемішалися сь другими племенами, и называются разными имянами, по названію городовь, рікь и урочиць, гді они

жительство имъють, какь то, Тобольские, Томские, Мелессы, Тулибертские, Кистинские, Ябинцы, Обские, Барабинские, Туринские, Яялы, Кагинцы, Сулымские, Улинские, Яринские, Бирюссы, Кобинцы, Бёлтыры и Загайские.

Всѣ сїи племена вЪ нарѣчїяхЪ своихЪ больше или меньше имѣюшЪ сходсшва сЪ языкомЪ ТашарскимЪ, по мѣрѣ смѣшенїя ихЪ съдругими иноплеменными народами; по мѣрѣ шогожъ смѣшенїя разнсшвуюшъ между собою въ образѣ жишїя, обрядахъ и обыкновеніяхъ: большою часшію сушь идолопоклонники, Шаманами управляемые.

- 2. Нагайцы состоять изь следующих четырехь Ордь, изь Едизанской, Джамбулукской, Эдишкульской и Аккерменской, кочующих в при Азовском в море.
- 3. Крымские Татары на полуостровъ Крымъ, съ 1783 году, обще со всею землею имъ принадлежащею, пришли Россіи въ подданство, и составляють теперь большою частію Таврическую Область, такъ какъ и Буджякская Орда, кочующая въ Крымскихъ степяхъ. Сій всъ суть Магометанскаго закона.
- 4. Мещеряки живуть частію между Уфимскими сидячими Татарами, частію жемежду Башкирцами.
- 5. Башкирцы, то есть пчельные люди, по тому что много стараются о пчеловод-

ствъ, занимають мъста около Южнаго Урала, и часть Уфимскаго Намъстничества; раздъляются на волости, избирающія своихь старшинь, и отправляють казачью службу. Языкь ихь и законь почти тъ же что и Казанскихъ Татаръ; лътомь переходять они для кочеванія совсемь скотомь и юртами, зиму же провождають въ деревняхъ.

- 6. Киргисцы или Киргискайсаки раздъляются на три Орды, изъ коихъ большая Орда Россіи совсемъ не подвластна, малая же и средняя, кочующія между Урала и Эмбы, присягають Россіи въ подданствъ, ведуть жизнь кочевную, промышляють скотоводствомъ и оть части звъриною и рыбною ловлею. Всъ весьма склонны къ грабительству, исповъданія Магометанскаго.
- 7. Якуты живуть по ръкамь Ленъ, Алданъ, Янъ и Индигиркъ: наружный ихь видь, языкь, нравы и обыкновенія показывають что родь сей произошель оть смъшенія Татарскаго сь Мунгальскимь. Льтомь живуть они выюртахь, а зимою вымалыхы хижинахы и промышляють звъриною и рыбною ловлею: всъ суть вообще Шаманами управляемые идолопоклонники.
- 8. Телеуты или Бёлые Калмыки живуть около Кузнецка въ деревняхъ, и отправляють земледъле, зимою же отходять

на звъриный промыслъ. Изъ нихъ нъ. которые крещены, а другіе и поднесь Магометане и язычники.

УІ. Кавказскіе народы.

- 1. Ябхазы или Ябаса раздёляются на три части, 1) Ябхазы Загорные, 2) Ябхазы зы Западные, и 3) Ябхазы Востотные, Ялтекезеко Ябхазы от Черкесь называемые, живуть по Восточному берегу Чернаго моря и въ горахъ при вершинъ ръки Кубани.
- Серкесы раздъляющся на большую и малую Кабарду и на разныя урочищи, къ Западу лежащія, граничущія съ ръкою Кубанью.
- 3. Оссетинцог или Оссог, въроящно древлъ бывшіе Уцюг или Половцог, раздъляющся на разныя урочищи, подвласшныя Россіи, Грузіи и Черкесамъ, живущь въ среднихъ часшяхъ Кавказскихъ горъ.
- 4. Кистенцог или Кистог раздаляются на разныя урочици, изъкоихъ именитайшля суть Ингущевцы, Чеченцы и Карабулаки, живуть по ракъ Сунжъ и въ среднихъ горахъ Кавказскихъ.
- 5. Яесгинцог раздъляются на 27 колънъ, изъ коихъ главнъйшія суть Яварог или Хунзаги, обитають пространство между Кахепій и Дагестана.

6. Татары, 1) Кумыкскіе раздъляются на 6 главных в кольнь и живуть въ Съверной части Кавказских в горь, простирающихся къ Каспійскому морю. 2) Магайцы подчиненные Койтукай и Шамшаху Таркускому. 3) Магайцы Кубанскіе раздъляются на два колена, на Касайцы в и Маурусовцово, къ коимъ нынъ прилъжать упомянутыя выше Нагайскія Орды. 4) Трухменцы или Герекеменскіе Татары занимають полуденныя части Кавказских в горь, из в коих 5 7 урочиць подчинены Хану Дербентскому, а 4 урочища Хану Нухускому.

Упражнение сихъ народовъ состоитъ въ скотоводствъ; нъкоторые изъ нихъ весьма склонны къ разбою и грабежу сосъдей своихъ. Всъ онъ языками различны, а образомъ жития и закономъ по большой части сходны, и управляемы собственными начальниками.

VII. Семоядскіе народы.

1. Настоящие Семоядог населяють самую Съверную страну Россіи, по берегу Ледовитаго моря, от ръки Печоры по ръку Лену, и раздъляются на Европейскіе и Сибирскіе; изъ первыхъ суть, 1. Мезенскіе, 2. Каненскіе, и 3 Югорскіе, а послъднів суть 1. Газійскіе, и 2. Мангазейскіе: народь кочевную жизнь ведущій и

питающійся оленями. Всъ они идологоклонники, Шаманами управляемые.

2. Одноплеменники Семолдово суть Моразві или Нарвімскіе Остяки, Каймаши, Енисейскіе Остяки, Квіштвімцві, Юраки; Хотовцві, Кайбалві, Карагасві, Муторві, Оссанної и Соютві. Всё сій племена живуть по разнымь мёстамь вь Сибири, какь то по рёкамь Оби, Енисеё, Кетё, Томё, Канё, Тубё и Усолкё и большою частію идолопоклонники, управляемые Шаманами.

VIII. Мунгальские народы.

- 1. Настояще Мунгалы кочують большою частію вь ствпяхь Гобейскихь и малое число вь Селенгинской округь; всв Ламайской въры.
- 2. Калмыки, состоящіе из 4 следующих в колень: 1) Хошоты, оставшіеся в В Тибеть; 2) Згонгоры кочевавшіе в В Зюнгорской степи, а в в 1746 году учинившіеся даже и Китаю страшными: 3) Дербеты, отделившіеся от Зюнгоровь, перебравшіеся к в рек Уралу и в в 1723 году вошедшіе совершенно в в Россію даже до реки Волги; а 4) Торгауты, оставшіеся в в Россійском в подданств в Образ визни всех в сих в Орд довольно благоустроен в; говорять они языком Мунгальским вакона Ламайскаго, главное свое пропитаніе имеють от в скотоводства, и жи-

вуть вы больших в кибитках в. Нъкоторые из в них в переселились жить вы Ставропольскую округу вы Синбирском в Наитстничества, и окрестились.

3. Бурето, от Руских вратскими называемые, кочують вы Иркутскомы Намыстничествы по Байкалу, и другийы мыстамы; разнятся от Тунгусовы однимы только языкомы, произходящимы от Мунгальскаго; пропитание имыють от скотоводства и звыриных промысловы; всы Шаманские язычники.

ІХ. Тунгусы.

Многочисленный народь, одноплеменный Манжурцамь, распространяющийся отбрыми Енисея по Охотское море, и отбрыминской Губы даже за Китайскую границу; пропитание свое имъють отбрыныхъ и рыбныхъ промысловь, языкъ ихъ есть наръчие Манжурскаго. Всъ суть идолопоклонники, управляемые Шаманами.

Х. Камчалалы.

Живуть въ южной части полуострова Камчатки. До покорентя своего подъ Росстискую державу находились въ самогрубъйшемъ невъжествъ, не признавая никакого начальства, но по приняти Христанства, по нъскольку образъ жизни своей перемънили; главное свое пропитанте имъють от звъринаго промысла и рыблой

ловли; зимою живуть они въ подземныхь юртахь, льтомь же въбалаганахь, построенных в на столбахь, наподобие голубятень.

ХІ. Коряки.

Живуть въ съверной части Камчатки, около Пенжинской Губы и по Восточному Океану почти до Анадыра; раздъляются на сидятих и на котевносх или оленносх первые питаются от въбриных промысловь и рыбной ловли, а послъдніе от оленей; въ житіи, въ нравах и въ закон съ Камчадалами весьма сходны.

XII. Курильцы.

Живуть на южномь краю Камчатки, и на Курильских островахь, между Камчаткою и Японією лежащихь. Курильцы хотя и во многомь схожи съ Камчадалами, однакожь какь от нихь такь и от другихь Сибирскихь дикихь народовь отличны тьмь, что имьють большія черныя бороды и добронравные, осторожные, постоянные и обходительные.

XIII. Алеушы.

Населяють острова между Сибири и Америкою находящиеся, изъкоихъближайшие къ Камчаткъ, Алеутскими называются за сими слъдують Андреяновские, а дальные наконець, Лисьими имянуются. О жителяхъ оныхъ досель имъють весьма мало свъдения, извъстныехъ изънихъпримътно

сходствують, вь разсуждени вида, языка и образа жизни, съ Американскимъ Народомъ, Эскимо называемымъ и съ Гринландцами, и новидимому съ ними одноплеменны, живуть въ большихъ юртахъ и всъ кажутся быть идолопоклонники, Шаманами управляемые.

ХІУ. Аринцы.

Весьма малочисленный народь, живущій въ Колыванскомъ Намѣсшничесшвъ.

ХУ. Юкагиры.

Кочують по берегу Ледовитаго моря, при ръкахь Янъ, Колымъ и Ленъ, даже до вершинъ Анадыра: наружнымъ видомъ и обрядами походять на Якутовъ, образомъ же жизни на Семоядовъ, имъють собственное наръчте, но мъщають въ него много Якутскихъ словъ.

ХУІ. Чюкчи.

Занимають Съверовосточный край Сибири, между ръкъ Колымы и Анадыра, и раздъляются также на сидятихо и на оленногхо: весьма грубый, дикій и къ самоубійству склонный народь; по сходству одноплеменный съ Коряками.

Переселенцы посторонних в народоев.

1. Гатарскіе:

Бухарим, живущё вЪ УфимскомЪ Намъсшничествъ, Тобольскъ и другихъ мъстахъ. Хивинцег, Ташкенцог и Туркистанцег, живущте въ Уфимскомъ и Казанскомъ Намъстничествахъ, и въ Области Астражанской.

2. Персіане и Грузинцы, живущіе въ Астра-

ханской Области.

3. Ульдыйцы, живущіе вы Астраханы и Кизляры. Всё они изы Провинціи Мултау, владынія Великаго Могола; говоряты нарычіемы совсемы оты Калмыцкаго отличнымы, законы имыють Браминскій.

4. Греки, живущіе ві Нъжинъ и ві других і городахі Малороссій, а наиболье ві Екатеринославскомі Намъстничествь, ві округь Маріупольской, и ві Таврической

Обласши.

5. Сербы, 6. Албанцы, 7. Болгары, 8. Молдавцы, 9. Волохи, и 10. Арнауты, поселенные по поразнымы мыстамы вы Екатеринославскомы Намыстничествы.

 Ярмяне, живуще въ Астраханъ, въ Екатеринославскомъ и Кавказскомъ На-

мъстничествахЪ.

12. Жидог, живущие въ Полошскомъ и Могилевскомъ Намъсшничествахъ, и въ Таврической Области.

ОПИСАНІЕ НАМЪСТНИЧЕСТВЪ

сЪ показантемЪ

ихъ положентя и предъловъ, городовъ съ означентемъ разстоянтя, Губернскихъ отъ объихъ столицъ, а уъздныхъ отъ Губернскихъ, также примъчательнъйшихъ мъстъ, ръкъ и водъ, числа жителей обоего пола, звантя народовъ, поселянъ, произведънти, промысловъ, и по Намъстничествамъ гербовъ, мундировъ и прочая.

РАЗДБЛЕНІЕ РОССІИ.

В разсужденти различности климатовъ, какъ выше сего сказано, Россія разділена на при полосы, а именно: Стверную, среднюю и полу-денную, а сій полосы на Наміспинчества, которых в внутренное разпоряжение установлено въ 1775 году; въ савдствие чего каждое Намъстничество разположено на округи или увады. нъкопорыямъ изъ нихъ по общирности своей раздълены на области, и наименованы почти всь по городамь, въ коихъ учреждены судебныя мъста для управленія оными. Нынь Россія содержить въ себъ 44 Губернии или Намъстничества и одну управляемую по образу Губерній Область, сверхі коихі есть еще земли приобретенныя от Туреціи, такъже и земли соспавляющія жилища Донскихъ и Черноморских Козаковъ, въ въдение Намъстничествъ невошедшія. Намъстничества же сін, каждое особо, вь следующемь порядке представля-JOTICA.

Въ Съеврной лолосъ.

С. Петербургская Губ. Новогородское Нам.

Архангельское Нам.

Олонецкое Выбургское

Ревельско**е**

Рижское Псковское

Тверское

Вологодское

Ярославское

Костромское Вятское

Пермское

Тобольское

Въ Средней полосъ.

Московская Губ. Рязанское Нам. Смоленское Нам. Владимирское

Полотское Нижегородское

Могилевское Казанское Минское Синбирское Черниговское Пензенское

Новогородское-СъверскоеТамбовское

 Харьковское
 Воронежское

 Курское
 Саратовское

Орловское Уфимское Калужское Колыванское

Тульское Иркупское

Въ Полуденной полосъ.

Кіевское Нам. Жилища Донских В Браславское Козаков Б

Изъяславское Таврическая Область Екатеринославское Жилища Черномор-

Новопріобръщенная об- ских Б Козаков Б ласть, лежащая между Кавказское Нам.

Буга и Днъстра

Сокращенія:

Н. или Нам. - Намъсш- кр. - кръпость

р. - - ръка укр. - укръпленный городъ

ир. - широша мал. - заливъ долг. - долгоша

пр. – присшань С. п. 6. – Санкшпешер-Съв. – Съверный бургъ

Г. или Губ. - Губернія Обл. - Область

САНКТПЕТЕРБУРГСКАЯ ГУБЕРНІЯ.

Ошкрыпа въ 1780 году.

Лежить въ Съверной полосъ, и состоить подъ ведениемъ Губернского правления, въ которомъ предсъдательствуеть Губернаторъ, а вь отсутстви Двора, подь распоряжениемь Главнокоммандующаго въ С. п. 6; Окружается къ Сверу Финскимъ заливомъ, Выбургскимъ и Олонецкимъ Нам.; къ Востоку граничить съ Новогородскимъ Нам. и съ Ладожскимъ озероиъ; къ Полудию съ Псковскимъ Нам., а къ Западу сь Чудскимъ озеромъ, Ревельскимъ Нам. и финскимъ заливомъ. Примъчашельнъйшее въ ней изъ озерь Яадожское озеро, а изб ръкь Нева, со инотими ея протоками, какъ то Малая Нева, Малая Невка, Мойка и Фонтанка, Волхово, Сясь, Паша, Свирь, Госна, Ижора, Луга и Нарова. Губернія сія раздълена на 10 округь или увздовь, изь коихь каждый называется по имени города въ немъ заключаемаго, и отъ котораго жители того увзда судомъ и расправою зависять: города сій суть сабдующіе:

т Санкшпетер- Губернскій и столичный городь, Порть, Крыпость, Адиралтейство и Верфь, при усть в рыки Невы, впадающей в финскій заливь, подь 59°, 56′, 23″ широты и 47°, 59′, 30″ долготы: оть Москвы 728 версть.

кръпость на ръкъ Невъ, при 2 Шлиссельсамомъ ея испокъ изъ ЛабургЪ дожскаго озера, 58 вер. отъ Санктпетербурга. при приводномЪ каналѣ изЪ з Софія Таицкихъ ключей, 22 вер. опъ С. п. 6. при ФинскомЪ заливъ и ръ-4 ОрангенбаумЪ чкъ Коростъ, 39 вер. отъ С. п. 6. 5 РожественЪ при ръкъ Оредишъ, 79 вер. отъ С. п. 6. при ръкъ Лугъ, 121 вер. опъ 6 Ямбургъ С. п. 6. 7 Нарва укръпленный городъ и пристань при ръкъ Наровъ, впадающей в Финскій заливь, 145 вер. от С. п. 6. при ръкъ Гловкъ, 220 вер. отъ 8 ГдовЪ С. п. 6. 9 Луга при ръкъ Лунъ, 133 вер. опъ С. п. 6. то Новая Ладога при ръкъ Волховъ и Ладожскомъ каналъ, 150 вер. опъ С. п. 6.

Сверхъ уъздныхъ городовъ заслуживають примъчантя слъдующтя мъста: Кронитато на островъ Котлиномъ въ Финскомъ заливъ, городъ, военный Портъ, Кръпость, Адмиралтейство, Верфь и купеческая пристань: увеселитель-

ные загородные Дворцы: Петергофб, Царское-Село, Пелла, Сессма, Гаттина и Павловское; Фарфоровой, Стеклянной и Фаянсовой Заводы, Колпина, Саратовка и Систербекб. Отправляющійся въ Санктиетербургъ торгъ весьма знатенъ, поелику внутреннія произведенія изъ дальнъйшихъ мъстъ, водянымъ путемъ въ оной доставляются, а ради отвращенія всякой опасности судоваго хода по Ладожскому озеру, отъ ръки Волхова, начиная отъ города Новой Ладоги, вдоль по Южному берегу Ладожскаго озера до ръки Невы, проведенъ славный Ладожскій каналь, разстояніемъ на 104 версты, шириною въ 10 а глубиною 1½ сажени. Сясскій каналь есть продолженіе Ладожскаго канала для соединенія ръки Волхова съ ръкою Сясью.

Сїя Губернія, прежде Інгермаландією называвшаяся, завоевана у Шведові віз 1702 году, и трактатомі, віз Нейштаті заключеннымі, утверждена за Россією віз 1721 году. Сельскіе жители оной окромі Россіяні, суть Финог и Унгры, производящіе небольшое клібопашество и скотоводство, чему послідуюті и иностранные колонисты здісь поселивтісся.

Во всей Губерніи земля вообще ровная, низкая, песчаная, въ иныхъ мъстахъ болотистая, а въ другихъ глинистая и иловатая, для хлъбопашества малоудобная, и немогущая продовольствовать хлъбомъ поселянъ.

Духовенство состоить поль управлениемь Митрополита Новогородскаго и Санктпетербургскаго, а Епархия С. п. б. учреждена вы 1742 году, и состоить вы первомы классы сы 1764 г.

Тисло жителей обоего пола въ сей Губ.

простирается до 367200 душЪ.

Гербо Санкиппетербургскій представляеть въ красномъ поль два серебряные якоря, положенные крестообразно, и на нихъ золотый Скипетръ.

Мундиро: кафпанъ свъплосиняго сукна, лацкены, ворошникъ и обшлага черные бархашные, подбой черный, камзолъ бълый, пуговицы желпыя.

АРХАНГЕЛЬСКОЕ НАМЪСТНИЧЕСТВО.

Открыто въ 1784 году.

Лежить вь Съверной полось, и витстъ съ Олонецкимъ Намъстничест. состоить подъ управлентемь одного Генераль - Губернатора. Окружается къ Съверу Съвернымъ Океаномь и Бълымъ моремъ; къ Востоку граничить съ Тобольскимъ Нам.; къ Полудню съ Вологодскимъ и съ Олонецкимъ Нам., а къ Западу съ симъ послъднимъ и съ Шведскою и Дацкою Лапландіею. Примъчательнъйштя въ немъ ръки суть Съверная Доина, Вага, Оньга, Мезень, Удорб, большая Петора, Пинега, Уга и Ельма. Оно раздълено на 7 округъ или уъздовъ, въ коихъ суть слъдующте города:

з Архангельскъ Главный Намъстичества городь, Порть, Адмиралтейство и Верфь, подъ 64°, 33′, 40′′ широты и 56°, 39′, 15′′ долготы, при ръкъ Съвер. Двинъ, въ 30 верстахъ отъ ея устья, впадающаго въ Бълое море: отъ С. п. б. 1145, отъ Москвы 1236 верстъ.

2 Холмогоры - при ръкъ Съвер. Двинъ, 84 вер. ошъ Архангельска.

3 Шенкурскъ - при ръкъ Вагъ, 388 вер. от А.

4 Пинъта - при р. Пинътъ, 230 вер. от А.

5 Онъта – пристань при ръкъ Онътъ, впадающей въ Бълое море, 231 вер. отъ А.

6 Кола - - пристань при устыв реки Колы, впадающей въ Съверный Океанъ, 1021 вер. отъ А.

7 Мезень - - при р. Мезени, 517 вер. от А.

Сверхъ сихъ заслуживають примъчанія слъдующія мъста: Кевроль, Пустозерско, Соловки или Соловецкій М. на острову Соловецкомъ и крепость Ново-Двинская, въ коей учреждена таможня.

Вь семь Намѣстничествѣ, окромѣ Россіянь, обитають два народа: 1) Яапландум или Яопари въ Кольскомъ уѣздѣ, которые и называются Россійскими Лапландуами, нѣкоторые

изъ нихъ исповъдують Христанскую въру, живуть всъ въ шалашахъ, имъють большая стада оленей, коихъ мясомъ и молокомъ питаются; 2) Семояды, странствующай, многолюдный, идолопоклонническай народъ, начинающайся оть города Мезеня и простирающайся за Енисейскъ и даже до ръки Лъны, живущай въ шалашахъ, и питающайся оленями, а наиболье рыбою семгою, сть чего въроятно и названае Семгоядовъ или Семоядовъ получили; они платять ясакъ, собираемый въ Пустозерскъ.

Новая земля, безплодный, каменистый, необитаемый островь на Съверномь Океанъ, отдъляемый оть матерой земли Вейгатскимь проливомь, принадлежить къ сему Намъстничеству, на которой Архангелогородцы вздять для ловли Моржей, Песцовъ и Бълыхъ Медвъдей, получая оть сего промысла немалую себъ прибыль.

Съверная часть сего Намъстничества весьма гориста, въ Южной же части хороште луга, удобные весьма для скотоводства: Холмогорсктй рогатый скоть отмънною крупносттю своею славснь. По ръкъ Пинътъ ростеть много самой лучшей лиственницы, которая съ великою вытодою на корабельное строенте употребляется. Въ округъ Холмогорской имъется партикулярная верфь, а въ Онъжской множество соляныхъ варниць. По причинъ малоудобныхъ здъсъ къ жлъбопашеству мъсть и суровости климата,

жители большою частію довольствуются привозным хльбомь, а сами упражняются вы китовомы промысль, рыбных и звъриных доволяхь и собираніи Гагачьяго пуха, отвыжая для сего вы Бълое море и Съверный Океаны даже до Шпицбергена.

От Архангельскаго порта отпускается въ чужие краи жлъбъ, пенька, люнъ, лъняное и конопляное масло, юфшь, пушный поварь, моржовые зубы и кожи, пиоленьи кожи, смола, дегошь, ворвань и сало, а изъ города Онъги ошпускается знатное количество мачтоваго и другаго льсу. Жители города Арангельскаго славятся, изъ костей разнаго сорта, токарною работою, коею они въ объихъ столицахъ и въ другихъ городахъ промышляють. На острову Соловецкомъ ломають чистую слюду, которою снабжаются сосъдственныя мъста.

Духовенствомь управляеть Епископь Архангельскій и Олонецкій, начальникь сей Епархій, которая учреждена вы 1672 году, и состоить въ третьемь классъ.

Тисло жителей обоего пола въ семъ Нам.

простирается до 170300 душь.

Гербо Архангельскій представляеть въ
золотомь поль щита, летящаго Архангела,
вооруженнаго пламеннымь мечемь и щитомь,

и поражающаго поверженнаго діавола.

Мунапро: кафтань свъплосиній, воротникь, лацкены, обшлага, сь пятью по разрызу пуговицами, подбой и камзоль малиновые, путовины желимя.

олонецкое намѣстн.

Открыто въ 1784 году.

Аежить въ Съверной полосъ, и вмъстъ съ Архангельскимъ Нам. состоить подъ управлентемь одного Генералъ-Губернатора. Граничитъ къ Съверу съ Архангельскимъ Нам.; къ Востоку съ Архангельскимъ же и Вологодскимъ Нам. и съ Бълымъ моремъ; къ Полудно съ Новогородскимъ Нам., Санктпетербургскою Губернтею и съ Ладожскимъ озеромъ, а къ Западу съ Выбургскимъ Нам. и Швецтею. Изъ озеръ имянитьйтя въ немъ суть Онъжское, Кунто, Сигъ, Водло и Лага, а изъръкъ Онъга, Свиръ и Вага. Оно разлълено на 8 уъздовъ, или округъ, въ коихъ суть слъдующте города.

	Петроза- водскЪ	Главный Намъстничества го- родь, подъ 61°, 43′ широ-
	· · · · · · · · · · · · · · · · · · ·	ты, и 51°, 51' долготы, при
		Онъжском в озеръ и ръчкъ Ло-
		сосинкъ: отъ С. п. 6. 430, отъ Москвы 1024 версты.
2	ОлонецЪ -	При ръкахъ Мегрегъ, Верь-
	en e	жовкъ и Олонкъ, 151 вер. отъ Петрозаводска.
3	Вышегра -	пристань и верфь при ръкъ
	•	Вышегръ, 217 вер. от П. з.
4	Повънецъ -	присшань при озерь Онъж-

5 Каргополь

скомъ, 136 вер. отъ П. з.

при р. Онътъ, 342 в. отъ П. з.

- 6 Пудога или при ръкъ Водлъ, 240 вер. Пудожъ отъ Петрозаводска.
- 7 Кемь или Кеми при усть в ръки Кемы на Бъломъ моръ, 455 вер. от В П. з.
- 8 Ладейное поле верфь при ръкъ Свиръ, 215 вер. от П. з.

Въ горахъ между озеръ Ладогою и Онъимъется разноцвътный мраморъ, также свинцовые и золотые пріиски, жельзныя и мьдныя руды, кошорыя на шамошних в заводах в выплавливаются; въ городъ Петрозаводскъ есть жельзные и оружейные заводы, на коихо про-изводится литье чугунных в пушек в и другихъ военныхъ и морскихъ снарядовъ, кошорые шакъ какъ и мраморъ, въ большихъ кускахъ, или савланных в на мъстъ столбах в, чрезвозеро Онъгу, ръку Свиръ, Ладожскій каналь и Неву привозятся в С. п. б. Къ Съверу от в Петрозаводска имъюшся цълишельныя воды. Въ городь Вышегрь для привозимаго, съ Волги по Шексиъ и чрезъ Бъло-Озеро, жельза и хльба находятся анбары, откуда развозятся оные въ города по Онъжскому озеру лежащие, а иногда и въ Санкшпетербургъ: тутъ также имъюшся Равендучныя фабрики и содяные Заволы.

Въ семъ Намъсшничествъ, по причинъ каменистаго грунта, горъ и Съвернаго положенія, занимаемаго большою частію болотами и лъсами, пошва земли весьма неплодородна, а по Г 2 тому жители болье половины года собственмый своим хльбом продовольствоваться не могуть; ръки и озера изобилують рыбою, а лъса звърями разнаго рода. Промыслъ жителей состоить по большой части въ рыбной ловль, плотничьей и каменотесной работь, для исправлентя которой отходять они въ сосъдственныя Намъстничества, и наипаче въ Санктиетербургь. Какъ тамошнтя мъста изобилують мачтовымь и другимь строевымь льсомь, то сверхъ отправлентя онаго къ Санктиетербургскому порту въ бревнахъ, брусьяхъ и пильныхь доскахъ, жители упражняются въ строенти, по ръкъ Свиръ и другимь, впадающимъ въ Онъжское озеро, мореходныхъ и ръчныхъ Судовь.

ДуховенствомЪ управляетъ Епископъ Архангельскій и Олонецкій.

Тисло жителей обоего пола въ семь Нам. просширается до 206100 душъ.

Гербо Олонецкій представляєть вы золотомь поль выходящую изь облакь руку, держащую голубой щить, а подь рукою на цепяхь четыре пушечныя ядра, лежащія кресто-образно.

Мундиро: кафшанъ свъщлосиній, ворошникъ, лацкены и обшлага, съ четырьмя по разръзу пуговицами, палевые бархатные; подбой, камзолъ и пуговицы бълые.

выбургское намфстн.

Опкрыто въ 1784 году.

Лежить въ Съверной полосъ, и состоить подъ управлентемъ своего Генераль-Губернатора. Граничить къ Съверу съ Швецтею и Олонецкимъ Нам.; къ Востоку съ нимъ же и Ладожскимъ озеромъ; къ Полудню съ Санктпетербургскою Губ. и Финскимъ заливомъ, а къ Западу съ Швецтею, отъ которой отдъляется ръкою Кюменью. Примъчательнъйште въ немъ изъ озерь суть Ладожское, Сайма, Янешь, Утрусъ и Киви, а изъ ръкъ Кюмень и Вокса. Оно раздълено на 6 уъздовъ или округъ, въ коихъ суть слъдующте города.

- т Выбургь Главный Намъсшничества городь, Порть и Кръпость при Финскомь заливъ, подь 60°, 41′ широты и 46°, 29′ долготы: отъ С. п. 6. 140, отъ Москвы 868 верстъ.
- 2 Фридрихстамъ укръпленный городъ и пристань при Финскомъ заливъ, 136 вер. опіъ Выбурга.
- 3 Вильмансшрандъ- укрыпленный городъ при рыкы Воксы и озеры Саймы, 50 верь отъ Выбурга.
- 4 Кексгольмъ укрыпленный городъ при ръкъ Воксь и озеръ Ладожскомъ, 130 вер. ошъ В.

5 Нейшлоть - укръпленный городъ при озеръ Утрусъ, 250 вер. отъ В.

6 Сердоболь - при озеръ Ладожскомъ, 238 вер. от Выбурга

Намъстничество сте состоить изъ части Карелін, издревле принадлежащей кЪ Россіи. которою предшественники Карла XII Короля Шведскаго во времена ложных Димипріев завладъли, но въ 1710 году оная обратно завоевана, и практатами при Нейштать в 1721, и при Абовъ въ 1743 году заключенными, утверждена за Россією. Жители сей страны Финов, что знаменуеть жителей болотныхъ мъстъ, они же называются Сухонцами или Маймистами, и говорять особливымь языкомь, разнствующимь оть всьхь извъстныхь коренныхь, пишуть Готическими буквами и исповъдують Лютеранскій законь; деревни и домы строять на горахъ въ далекомъ одинъ отъ другаго разстояніи, имъя при каждомъ дворъ пашни и луга. Здъсь поселились изъ давныхъ временъ, Шведве и Явмуве, а по завоевании много и Россіянъ.

Земля въ семъ Намъстничествъ, по причинъ болоть, озеръ, каменистато грунта и Съвернаго положентя, къ клъбопашеству мало способна, по чему жители собственнымъ своимъ клъбомъ никакъ продовольствоваться немогутъ и часто питаются клъбомъ невъяннымъ или смъщаннымъ съ сосновою корою. Лъсу сосноваго и еловато здъсь много, по чему и отпра-

вляется въ Выбургъ знатный торгъ лъсными товарами, а наиболье досками и смолою. Рыбный промыслъ довольно прибыточенъ. При Сердоболь и Рускольскъ находится мраморъ сърый, и сърый съ желтыми жилками, коего тамъ есть и ломни.

Россійским В Духовенством В управляеть Митрополить Новогородскій и Санктпетербургскій, а Финское Духовенство состоить под враспоряженіем выбургской и Фридрихсгамской Консисторіи.

Сисло жителей обоего пола въ семъ Нам.

простирается до 186500 душЪ.

Гербо Выбургскій представляеть щить разделенной на две части золотою полосою: вы верхней части щита вы голубомы поль три Короны, вы нижней вы голубомы поль литеру W, а нады щитомы два Ангела.

Мундиро: кафпамъ свъплосиній съ чернымъ бархапнымъ ворошникомъ и разръзными обшлагами, съ двумя по разръзу пуговицами, косыми карманами и желпыми по объимъ поламъ пуговицами, кои поставлены гнъздами, подбой и каизолъ палевые.

РЕВЕЛЬСКОЕ НАМЪСТН.

Открыто въ 1783 году.

Лежить въ Съверной полосъ, и вмъстъ съ Рижскимъ Нам. состоить подъ управлениемъ одного Генералъ-Губернатора. Окружается къ

Сфорум Финскимъ заливомъ; къ Востоку граничить съ Санктпетербургскою Губ.; къ Западу окружается Балтійскимъ моремъ, а къ Полудню прикосновенно Чудскому озеру и Рижскому Нам. Примъчательнъйтя въ немъ ръки суть Пернова, Пайда и Падисб. Оно раздълено на 5 уъздовъ или округъ, въ коихъ суть слъдующе города.

- т Ревель
- Главный Намъспничества городь, Порть и Кръпость при Финскомь заливъ подь, 59°, 26′ 22″ шир. и 42°, 27′, 30″ долготы: оть С. п. б. 340, оть Москвы 1070 вер.
- 2 Вейсенштеинь при р. Пайль, 84 вер. от Р. 3 Габсаль пристань при Балтійскомь

ль - пристань при Балтійском в морь, 95 вер. от Ревеля.

4 Вейсенбергь или при ръчкъ впадающей въ Везенбергь Финскій зал., 80 вер. опъ Р.

5 Балшійскій -Поршь Финскій зал., 80 вер. от Р. прежде Роггервиком вназывавшійся, пристань при усть в ръки Падиса, впадающей вы Балтійское море, 44 в. от ВР.

Сверхъ сихъ примъчанія заслуживаеть мъетечко Голсбургв, съ изрядною пристанью при Финскомъ заливъ; пакже Дагер-ортв и Паденв на островъ Даго, острова, Вормсв, Вулфв, Наргенв, Врангель и Рогге, населеные Шведами, на коихъ имъстся хорошее хлъбопащество и сънокосы. Сте Нам. есть бывшее Герцогство Эстаяндское, часть коего издревае принадлежала къ Россти: предшественники Короля Шведскаго Карла XII въ смутныя времена ложныхъ Димитртевъ завладъли оною, но въ 1710 году, все Герцогство сте отъ Шведовъ завоевано, и трактатомъ въ 1721 году, въ Нейштатъ заключеннымъ, за Росстею утверждено. Древнте жители онаго назывались Судсю, а по томъ поселились туть Установ, Шведов и Датсанов, которые какъ и природные Эстаяндцы, исповъдуютъ Лютеранскій законъ: сти послъднте говорять особымъ языкомъ, съ Финскимъ весьма сходнымъ.

Земля въ семъ Нам. по большой части ровная, низкая и влажная, которая однако чрезь осущение сдълана къ хлъбопашеству удобною, такъ что сверхъ продовольствования жителей, отпускается хлъбъ въ большомъ количествъ за границу; скотоводство также вобще прибыточно. Изъ камня, по морскому берегу лежащаго, жгутъ известь, которою снабжаются сосъдственныя мъста. Изъ Ревеля отпускается за море хлъбъ, пенька, ленъ, льняное и конопляное съмя, воскъ, парусита и кожи.

Россійское Духовенство состоить подь управленіемь Митрополита Новогородскаго и Санктиетербургскаго, а Лютеранское подь въденіемь своихь Консисторій.

Тисло жителей обоего пола въ семъ Нам. просширается до 202300 душь.

Гербо Ревельскій представляеть вы золотомь поль три голубые съ коронами Льва, щить увънчанный шлемомь съ короною, и на ономь стоящую дъвицу въ бъломь одъяній, имъющую на головъ корону же.

Мундиро: кафтанъ свътлосинти, съ таковымъ же воротникомъ и общлагами, съ двумя по разръзу пуговицами; подбой, каизолъ и пуговицы желтыя.

РИЖСКОЕ НАМЪСТН.

Открыто въ 1783 году.

Лежить въ Съверной полосъ, и вмъстъ съ Ревельскимъ Нам. состоить подъ управлентемъ одного Генераль-Губернатора. Граничить къ Съверу съ Ревельскимъ Н.; къ Востоку смежно съ Чудскимъ озеромъ и Псковскимъ Нам.; къ Полудню съ Полотскимъ Н. и съ Герцогствомъ Курляндскимъ, а къ Западу окружается заливомъ Балтійскаго моря, Рижскимъ называемымъ. Примъчательнъйштя въ немъ изъ озеръ суть Вириб-Эрге, Мартенбургское и Буртнекъ, а изъ ръкъ Западная Двина, Эмбахъ, Пернова, Феллинъ, Яа или Грейдеръ-Ла, Эвестъ, Огеръ и Салисъ. Оно раздълено на 9 уъздовъ или округъ, въ коихъ суть слъдующте города.

г Рига Главный Намѣсшничесшва городь, Порть и Крипость при р. Западной Авинъ, вЪ 14 вер. от в ея устья, впадающаго въ Балшійское море, подъ 56°, 56' широты и 41°, 40' долгошы, от С. п. б. 545, опъ Москвы 957 вер.

2 ВенленЪ при ръкъ Аа, 80 вер. отъ Р.

з ВолмарЪ при ръкъ Аа, 112 вер. отъ Р.

4 ПерновЪ крвпость и пристань при устьь рыки Перновы, впадающей въ Балпійское море, 72 вер. отъ Риги.

5 ВалкЪ при р. Педдель, 149 в. от Р.

6 Дерптъ, по Руски ЮрьевецЪ

> при р. Эмбахъ, 226 в. отъ Р. Ливонскій -

при озерь Феллинской, 241 7 Феллинъ вер. от Р.

при Чудскомъ озеръ, 230 в. 8 Верро опъ Р.

9 Аренсбургъ пристань на островъ Эзель при Валтійском в море, 238 вер. от Риги.

Сверхъ сихъ примъчанія заслуживаеть Динаминдская кубпость, гдъ собирается съ судовъ пошлина. Аренсбургскую округу составаяющь острово Эзель и небольше острова Монд, Руно и другія, изь коихь последній

населенъ Шведскими крестьянами, гдъ и понынъ говорять по Шведски. Островь Эзель простирается въ длину около 80, а въ ширину до 40 верстъ, пошву имъетъ каменистую но довольно плодородную.

Сїє Намісшничество заключаєть ві себі преждебывшеє Герцогсшво Лифляндское, завоеванное от Шведові віз 1710 году, и трактатомі віз Нейштаті заключеннымі за Россією утверждено віз 1721 году. Древніє обитатели онаго суть Якфляндцеї, Эстляндцеї, и Леттої. Дерптскій, Феллинскій, Перновскій и Аренсбургскій уізды населены почти одними Эстляндцами, гді и говоряті до ныні Эстляндскимі языкомі; Леттої живуті віз Рижскомі Венденскомі, Волмарскомі и Валкскомі уіздахі, и суть одного рода сіз Литовнами и Курляндіами, сіз коими и до ныні одинакимі языкомі говоряті; Лифляндцеї же живуті при рікі Салисі.

Естественное состояние земли въ семъ нам. вообще сходствуеть съ Ревельскимъ, но жлъбопашество здъсь пространнъе и лучше, по чему и отправляется изъ здъшнихъ морскихъ пристаней, а особливо изъ Риги въ чужія земли въ большомъ количествъ хлъбъ, также ленъ, конопляное и льняное съмя и масло, воскъ, мачты, брусья, доски, холсть, поташъ и кожи. Неподалеку отъ Риги въ разныхъ мъстахъ ломаютъ известную плиту и гипсъ. Выгоднъйшій однако промыслъ здъсъ

винокуренный. Рыбная ловля въ Балтійскомъ моръ, озерахъ и ръкахъ довольно прибыточна. Отсюда внутрь Россіи отпускается много лошадей и рогатаго скота.

Россійское Духовенство состоить подь управленіемь Архіепископа Псковскаго и Рижскаго, а Лютеранское подъ въденіемь своей Консисторіи.

Сисло жителей обоего пола въ семъ Нам.

простирается до 507150 душЪ.

Гербо Рижскій предсшавляеть вы голубомы поль двы башни, и вороша вы кошорыхы вы верьку жельзная рышетка, а вы низу золошая Львиная голова сы Короною, нады ворошами поды золошою короною й крестомы положенные крестообразно два серебряные ключа, по сторонамы же башены, по половины, черный двоеглавный Орель.

Мундиро: кафшань свытлосиній сь ворошникомь и обшлагами того же цвыта, у обшлаговь вы низу по разрызу по двы пуговицы, камзоль такь какь и подбой у кафшана былый, нуговицы также былыя.

ПСКОВСКОЕ НАМЪСТН.

Открыто въ 1777 году.

Лежить въ Съверной полосъ, и вижстъ съ Смоленскимъ Нам. состоить подъ управлентемъ одного Генералъ-Губернатора. Граничить къ Сформу съ Санкшпеніербургскою Губернією; къ Востоку съ Новгородскимъ, Тверскимъ и Смоленскимъ Намъсшничествами; къ Полудню съ Полошскимъ Нам., а къ Западу съ Полошскимъ же и Рижскимъ Намъсшничествами. Примъчательнъйшіе въ немъ изъ озеръ суть Подзо, Хвато и Полиста, а изъ ръкъ Великая Ловато, Шелоно и Горопа. Оно раздълено на 9 уъздовъ или округь, въ коихъ суть слъдующіе города.

1 Псковъ

Главный Намѣстничества городь при рѣкахъ Великой и Псковѣ, подъ 57°, 40′ широты, 46° 09′ долготы: отъ С. п. 6. 346, отъ Москвы 717 верстъ

2 Островъ -

на острову р. Великой и при ръчкъ Линенкъ, 50 вер. отъ П. на острову ръки Великой, 137

Опочки -Опочки -

вер. от Пскова.

4 Новоржевъ -

при оз. Подзо, Аршо и Рессо, 132 вер. отъ П.

5 Великія Луки - при р. Ловать и рычкь Коломенкь, 230 вер. от П.

6 Торопецъ -

ломенкъ, 230 вер. от В II. при р. Торопъ, 347 в. от В П.

7 ХолмЪ -

при р. 10ропъ, 347 в. опъ п. при ръкъ Ловать и ръчкъ Куньей, 420 вер. отъ П.

8 Порховъ -

при р. Шелони, 80 вер. от П.

9 Печеры -

при р. Пимжъ, 54 вер. от П.

Сверхъ сихъ примъчанія достоинъ древній городь, а нынъ селеніе Узборско.

Въ семъ Намъстничествъ земля большою частію ровная и низкая, коей пошва наиболье изъ глины и песку, однако при надлежащемъ осущеніи и одобреніи довольно жльбородна; лень и конопли особливо хорошо родятся: строеваго льсу и сънокосовъ достаточно: озера и ръки рыбою изобилують. Жители отпускають въ большомъ количествъ свои произведенія, а особливо лень, пеньку, смолу, воскъ, юфть, кожи и льсь въ Нарву, Санктпетербургь и далье.

Духовенство состоить подь управлениемь Архіепископа Псковскаго и Рижскаго, а Епаркія Псковская учреждена вь 1589 году, и состоить во второмь классь.

Сисло жителей обоего пола въ семъ Нам. простираещся до 578100 душъ.

Гербо Псковскій представляеть вы голубомы поль барса и нады нимы изы облакы выжодящую руку.

Мундирв: кафшань свыплосиній сь малиновыми обшлагами, сь премя пуговицами, воропіникомь и подбоемь, камзоль палевый, пуговицы былыя.

ТВЕРСКОЕ НАМЪСТН.

Ошкрыто въ 1775 году.

Лежить, въ Съверной полосъ, и вмъстъ съ Новогородскимъ Н. состоить подъ управлениемъ

одного Генераль Губернатора. Граничить кв Съверу съ Новогородскимъ и Ярославскимъ Нам.; къ Востоку съ Ярославскимъ и Владимирскимъ Нам. и Московскою Губ.; къ Полудню съ Смоленскимъ Нам., а къ Западу съ Псковскимъ и Новогородскимъ Нам. Именитъйтя въ немъ изъ озеръ суть Селигеръ, Волго и Детецъ, а изъ ръкъ Волга, Денна, Мста, Тверца, Молога, Медвъдица и Вазуза. Оно раздълено на 13 уъздовъ или округъ, въ коихъ суть слъдующіе города.

т Тверь .

Главный Намъстничества городъ при ръкахъ Волгъ, Тверцъ и Тмакъ, подъ 56°, 50′ шир. и 53°, 53′, долготы: отъ С. п. 6. 568, отъ Москвы 162 версты.

2 Колязинъ - при ръкъ Волгъ и ръчкъ Жабнъ, 168 вер. отъ Твери.

3 Кашинъ - при ръкъ Кашинкъ, 121 вер. отъ Твери.

4 Вестегонскъ - при ръкъ Мологъ и ръчкъ Ренъ, 241 вер. отъ Т.

5 Красный Холмь-при рачках в Могоча и Неледина, 161 вер. от в Т.

6 Вышній Воло- при ръкахъ Мсть и Тверць, чокъ 134 вер. отъ Т.

7 Бъжецкъ – при р. Мологъ, 107 в. отъ Т.

8 Ржевь Влади- при ръкъ Волгъ и ръчкъ Хамировъ лункъ, 137 вер. отъ Т.

9 Осташковь - при оз. Селигерь, 183 в. от Т.

при ръкахъ Волгъ и Вазузъ, то Зубцовъ 116 вер. от Твери.

при р. Тверцъ, 63 вер. от Т. и ТоржокЪ

при р. Волгь и рычкы Ста-12 Спарица

риць, 73 вер. от Т.

при р. Волгъ и ръчкъ Кор-13 Корчева чевкъ, 82 вер. от Т.

ВЪ семЪ Намъстничествъ, кромъ РоссіянЪ живушь около города Бъжецка Фичег, исповъдующіе Греческій законь. Земля здісь большою часшію плодородна, и производить досшашочно жавбъ и конопаи, досшавляющие жишелямь знашный шоргь, чему способсшвуеть водяное сообщение со многими въ России мъ-Городъ Вышній Волочокъ весною бываеть весьма многолюдень, по причинь проходящихъ барокъ и отправляеть знатный торгъ жавбомв, авномв, пенькою и авсомв; города Бежецкв, Торжокв и Ржевв Владимировь отправляють также нарочитые торги, а особливо изъ сего послъдняго отпускается въ Санктиешербургъ знашное количество жлъба, пеньки и сала. Вышневолоцкій каналь находишся вь семь Намъсш., между ръками Тверцою и Мстою; каналы же Тверецкій и Цнинскій, пособляющіе соединению сихъ двухъ ръкъ, простираются около 42 верств и имъють для накопления запасной воды, въ случав недостатка, разные бейшлошы; ръки Волга и Двина, объ получающь завсь свое начало.

Духовенствомь управляеть Епископь Тверскій и Кашинскій; а Епархія Тверская учреждена вь 1284 году, и состоить вы третьемь классь сь 1764 года.

Сисло жителей обоего пола въ семъ Нам. простирается до 903600 душъ.

Гербо Тверскій представляеть въ красномъ полъ, на зеленой полушкъ, золотую корону.

Мундиро: кафшанъ свъщлосиній съ малиновымь ворошникомь и обшлагами, съ шестью пуговищами, изъ коихъ двъ на обшлагъ, а четыре по разръзу; подбой и камзолъ малиновые, пуговицы бълыя, у кафшана посаженные гнъздами на объ стороны.

новогородское намѣстн.

Открыто въ 1776 году.

Лежить вь Съверной полось, и вмъсть сь Тверскимь Нам. состоить подь управлентемь одного Генераль-Губернатора. Граничить къ Съверу съ Олонецкимь Нам. и Санкппетербургскою Губ.; къ Востоку съ Вологодскимь и Ярославскимь Нам., а къ Западу съ Санкшпетербургскою Губ. и Псковскимь Нам. изъ озерь именитъйштя въ немъ суть Ильмень, Бълосовро, Вожв и Валдайское, а изъ ръкъ Волхово, Шексна, Мста, Молога, Ягагода, Шелонь, Яовать, Слсь, Паша, Свидо и Олто.

Оно раздълено на го уъздовъ или округъ, въ коихъ супь слъдующе города.

1 Новгородь - Главный Намъсшничества городь, при р. Волховь, подь 58°, 22′ шир. и 49°, 15′ долготы: оть С. п. б. 180, оть Москвы 548 версть.

2 Крестцы - при р. Холовъ, 93 вер. от Н.

3 Старая Руса - при р. Полисть, Порусьь и Перерытиць, 120 вер. от в Новгорода.

4 Валдай - при озеръ Валдайскомъ, 150 вер. отъ Н.

5 Боровичи - при р. Мстъ, 183 вер. отъ Н.

6 Тихвинъ - при ръчкъ Тихвинкъ, 210 вер. отъ Новгорода.

7 Устюжна, называемая Жель- при рыкы Мологы, 357 версть зопольская оть Новгорода.

8 Бълозерскъ – при Бълъ озеръ, 624 в. отъ Н.

9 Череповедь - при ръкъ Шекснъ и Ягорбъ, 476 вер. от Н.

10 Кириловъ - между озерами Долгимъ, Сиверскимъ и Луйскимъ, 533 вер. отъ Новгорода.

Въ семъ Намъсшничесшвъ опричь Россіянъ живущъ Фино, а наипаче въ Съверной часщи, тдъ земля низкая, шопкая, болошисшая и просшранными мхами занимаемая, кошорая къ Полудню возвышаешся, довольно плодородна и производишъ много хлъба, льну и коноплей;

льсомь и хорошимь сьномь изобилуеть, имья пошву большою часто глинистую, песчаную, а индь и черноземистую; промыслы здышне наиболье состоять вы хльбь, льнь, пенькы и льсь. Вы разныхы мыстахы около рыкы Шелони и Полисты, а особливо близь города Старой Русы имъются изобильные соляные ключи, гдв для выдвлыванія соли сдвланы градирные домы. По ръкъ Шелони ломается много гипсу и известнаго камня; въ иныхъ изстахъ находится жельзная руда, а особливо вы округь Устюжской, гдь жинпели по большой части промышляють кузнечною работою, имъя множество горновь для дъланія жельза. На ръкъ Мсть находятся славные Боровицкіе пороги, версть на 30 простирающіеся, по которымь однако плаваніе, чрезь посредство искусныхь лоциановъ и по разчищенію каменіевь, нынъ безопасно производишся.

Духовенство Россійское состоить подъ Духовенство Россійское состоить подь управленіемь Митрополита Новогородскаго и Санктпетербургскаго; а вы отсудствій его управляемо Викарнымы Епископомы Старорускимь, Епархія же Новогородская учреждена вы 988 году, и состоить вы первомы классы. Сисло жителей обоего пола вы семы Нам.

простирается до 577500 душь.

Гербо Новогородскій представляеть въ серебряномь поль златыя кресла съ лежащею красною подушкою, на коей поставлены кресто-образно, съ правой стороны скипетръ, а

съ львой кресть; на верху кресель подсвышникъ съ тремя горящими свычами, а по сторонамъ стоящие два медвъдя.

Мундирд: кафшань свышлосиній сь черными бархашными ворошникомь и обшлагами, сь чешырымя по разрызу пуговицами; подбой, камзоль и пуговицы былые.

вологодское намѣстн.

Открыто въ 1780 году.

Лежить въ Съверной полосъ, и вмъстъ съ Ярославскимъ Нам. состоить подъ управленіемъ одного Генераль-Губернатора. Граничить къ Съверу съ Архангельскимъ Нам.; къ Востоку съ Тобольскимъ Нам.; къ Полудню съ Пермскимъ, Вятскимъ, Костромскимъ и Ярославскимъ Нам., а къ Западу съ Новогородскимъ и Олонецкимъ Нам. Изъ озеръ въ немъ примъчательнъйшее озеро Кубинское, а изъ ръкъ, Съверная Двина, Болошая Пегора, Сухона, Вохегада, Вага, Югб, Сосола и Мезенъ. Оно раздъляется на двъ Области, Вологодскую и Великоустюжскую, состоящія изъ 12 уъздовъ или округь, въ коихъ суть слъдующіе города.

Въ Области Вологодской.

1 Вологда - Главный Намастничества городь при рака Вологда, подь 59° 20' шир. и 57°, 30' долг.

оть С. п. 6. 689, оть Москвы 420 версть.

2 Вельскъ - между ръками Вагою и Велью, 280 вер. ошъ Вологды.

3 Топъма - при р. Сухонъ, 200 в. опъ В.

4 Грязовицъ - при ръчкахъ Грязовкъ и Ржавцъ 42 вер. отъ В.

5 Кадниковъ - при ръчкъ Садимъ, 42 вер. отъ В.

Вь Области Великоустюжской.

6 Устогъ Великій - Областный городъ на ръкъ Сухонъ, 474 вер. отъ В.

7 Сольвычегодскъ-при ръкъ Вычегдъ, 558 вер. от Вологды.

8 Лальскъ – при р. Лаль, 649 вер. от В.

9 Никольскъ - при р. Югъ, 632 вер-опів В.

10 Красноборскъ- при ръкъ Съверной Двинъ, 576 версшъ отъ Вологды.

11 Устысысольскы при рака Сысола, 868 вер. от Вологды.

12 Яренскъ – при ръчкъ Вычегаъ и Яренгъ, 722 версты отъ В.

Въ семъ Нам. Вологодская Область гораздо болъе населена нежели Великоустюжская, и земля въ ней плодороднъе, но вообще низкая, болошистая, бористая, состоящая изъ глины съ пескомъ и часто съ гольшемъ, производящая клъбъ посредственно. Жители упражняются въ рыбной ловлъ, обыжновенныхъ крестъянскихъ работахъ и дъланіи деревянной посуды,

также въ лити и макани свъчь, коими по всюду, а особливо къ Санкшпешербургскому и Архангельскому Поршамъ нарочишый шоргъ производить. Вы семь Намъстничествъ заготовляются славные отменною мелкостію рыжики, которые по всюду отпускаются. По выгодному города Вологды положению, бываеть въ немъ складка, какъ Россійскимъ шоварамъ, ошправляемымь водою вь Архангельскь, такь и иновляемымь водою вь Архангельскь, такь и иностраннымь, которые оттуда отвозятся внутрь
Россій; нъкоторые изь купечества торгують
на Китайской границь, и даже на Алеутскихь
островахь; производя же столь общирную торговлю, купечество вообще весьма зажиточно. Изь
устюга Великаго по ръкамь Сухонь, Югу и
Двинь кь Архангельскому Порту производятся
также великіе торги. Въ Великоустюжской
Области окромь Россіянь, по ръкамь Вычегдь,
Сысоль и Вымь живуть Загране, Чудскаго или
Финскаго произхожденія, принявшіе въ 14
стольтій Хоистіанскую вьоу, которые забывь стольти Христанскую въру, которые забывъ свой языкъ, говорять по Руски, образомъ жизни и нравами отъ Россіянъ мало разнствують, упражняющся въ хлабопашества и звариной ловла, а накоторые ходять работать на рудокопные заводы къ Уральскимъ горамъ. Въ семь Намастничества имается довольно соляных варниць, по причинь находящихся вы немЪ изобильныхЪ соляныхЪ колодцовЪ.

Духовенство состоинъ подъ управлениемъ Епископа Вологодскаго и Великоустюжскаго, а Епархія Вологодская учреждена въ 1503 году, и состоить въ третьемъ классъ.

Сисло житслей обоего пола въ семь Нам.

простирается до 556200 душЪ.

Гербо Вологодскій представляеть, въ красномь поль щита, выходящую изъ облакъ руку, держащую золотую Державу съ серебрянымъ мечемъ.

Мундиров: кафшанъ свъплосиний съ черными бархапными круглыми общлагами, лацкенами и ворошникомъ; подбой и камзолъ бълые, пуговицы желпыя.

ЯРОСЛАВСКОЕ НАМВСТН.

Открыто въ 1777 году.

Лежить въ Съверной полосъ, и вмъстъ съ Вологодскимъ Нам. состоить подъ управлентемъ одного Генераль-Губернатора. Граничить къ Съверу съ Новогородскимъ и Вологодскимъ Н.; къ Полудню съ Владимирскимъ Н., а къ Западу съ Тверскимъ и Новогородскимъ Н. Изъ озеръ именитьйшее въ немъ озеро Деро или Ростовское, а изъ ръкъ Волга, Шексна и Молога. Оно раздълено на 13 уъздовъ или округъ, въ коихъ суть слъдующте города.

1 Ярославль - Главный Намъстничества городь при ръкахь Волгъ и Котрослъ, подь 57°, 37′, 36″ пир. и 57°, 43′ долготы: оть С. п. 6. 830 оть Москвы 240 в. 2 Росшовъ – при оз. Неръ, 55 вер. отъ Я. 3 Петровскъ – при ръкахъ Саръ и Печоръ, 77 вер. отъ Ярославля.

4 Борисоглебскъ - при р. Волгъ, 32 вер. отъ Я. 5 Мышкинъ - при р. Волгъ, 126 вер. отъ Я.

5 Мышкинъ – при р. Волгъ, 126 вер. отъ Я. 6 Угличь – при р. Волгъ, 101 вер. отъ Я.

7 Пошехонье - при ръкахъ Согожъ и Согъ,

112 вер. от Ярославля.

Рыбный или при ръкажъ Волгъ и Черемкъ,
 Рыбинскъ 73 вер. отъ Я.

9 Любимь - при ръкахъ Обноръ и Учъ, 100 вер. отъ Я.

то Молога - при ръкажъ Волгъ и Мологъ, по вер. отъ Я.

11 Даниловъ – при р. Пелендъ, 63 вер. отъя. 12 Романовъ – при р. Волгъ, 34 вер. отъя.

Въ семъ Нам. пошва земли большою частію глиниста и песчана, по чему и плодородіе оной вообще умъренно; мъстоположение онаго довольно ровное, жишели по большой части промышляють разными мастерствами, наиболье же каменцичьимъ, стукатурнымъ и гончарнымъ, въ объихъ Сполицахъ и другихь Россійскихь городахь, и славятся разведениемь огородныхь произрастьній, коими снабльвають около лежашія масша. Энапиньйшія вы немь манифактуры суть полошняныя всякаго званія, шерспіяныя, бумажныя и шелковыя, а особливо достойна примъчанія полотняная фабрика, затрапезною называющаяся, на которой дълаются скатерти салфенки преимущественной И

доброты, такъ что неуступая лучшимъ чужестраннымъ, большое количество оныхъ оппускается внъ Государства; въ городъ Романовъ есть также полотняные, шелковые и кожевенные заводы. Въ семъ Намъстничествъ на ръкъ Волгъ производится достаточная ловля хорошихъ стерледей и бълыхърыбицъ, которыя и доставляются въ великомъ количествъ въ объ Столицы.

Духовенство состоить подъ управлениемь Архіепископа Ростовскаго и Ярославскаго, а Епархія Ростовская учреждена въ 992 году, и состоить во второмь классъ.

Сисло жителей обоего пола въ семь Нам. простирается до 740900 душь.

Гербо Ярославскій представляеть вы серебряномы щить Медвыдя стоящаго, и держащаго вы лывой лапы золотую сыкиру на такой же руковяткы.

Мундира: кафтань свыплосиній сь черными бархатными воротникомь, лацкенами и круглыми обшлагами; подбой и камзоль былые, пуговицы тожь былыя.

КОСТРОМСКОЕ НАМЪСТН.

Открыто въ 1778 году.

Лежить въ Съверной полосъ, и вмъстъ съ Владимирскимъ Н.; состоить подъ управлентемъ одного Генераль-Губернатора. Граничипъ къ Съверу съ Вологодскимъ Нам., къ Востоку съ Вятскимъ Нам.; къ Полудню съ Нижегородскимъ

и Владимирскимъ Нам., а къ Западу съ Ярославскимъ и Вологодскимъ Нам. Изъ озеръ примъчательнъйшія въ немъ суть Галицкое и Сухломское, а изъ ръкъ Волга, Ветлуга, Унжа и Кострома. Оно раздълено на двъ Области, Костромскую и Унженскую, состоящія изъ 15 уъздовъ или округъ, въ коихъ суть слъдующіе города.

Въ Области Костролской.

Кострома - Главный Намфетничества городь, при ръкахъ Волгъ и Костромъ, подъ 57°, 25′ шир. и 59°, 15′ долг. отъ С. п. 6. 802, отъ Москвы 306 вер.

2 Нерехта - при р. Нерехтъ, 42 в. опъ К.

3 Плеса или Плесь - при ръкъ Плесъ, 54 вер. отъ К.

4 Лухъ - при р. Лухъ, 112 вер. отъ К. 5 Кинешма - при р. Волгъ, 81 вер. отъ К.

6 Буй - - при ръкахъ Вексъ и Костромъ, 126 вер. отъ Костромы.

7 Соль Галицкая - при ръкъ Костромъ, 206 в. от Костромы.

8 Юрьевець По- при ръкъ Волгъ, 121 верста волгский отъ Костромы.

9 Галичь - при озеръ Галицкомъ, 114 в. omb К.

то Кадый - при ръкахъ Кадыевкъ и Вопгапъ, 148 вер. отъ К.

11 Чухлома - при озеръ Чухломскомъ, 167 версть от Костромы.

Въ Области Унженской.

12 Макарьевь Областный городь при ръкъ на Унжъ Унжъ, 192 вер. от Костроны.

13 Ветлуга - при р. Ветлугъ, 332 в. отъ К. 14 Кологривъ - при р. Унжъ, 254 в. отъ К.

15 Варнавинъ - при р. Ветлугъ, 339 в. отъ К.

Сверхъ сихъ примъчанія достойны селенія Унжа, Судай, Парфеньево и Судиславль.

Вь семь Нам. по причинъ множества людей и малоземелія, хлібопашество и скотоводство средственное. ЛьномЪ и посконью здъсь изобилують, изъ которыхь вь большомь количествъ ткуть разнаго сорта руской холсть. Мъщанъ и крестъянъ, большая часть изъ отечества удаляются для работь въ другіе города наиболье въ судоходствь, и упражняющся столярной и плотничной работахЪ. промышляють здъсь наиболье саломь, дегтемь, цыновками и деревянною посудою, а изв города Юрьевца Поволгскаго отравляется нарочитый торгь хавбомь вы Кострому и вы Ярославль рекою Волгою. Въ некоторых в местах в находишся желізная руда.

Духовенство состоить подь управлениемь Епископа Костромскаго и Галицкаго; а Епаржія Костромская учреждена въ 1745 году, и состоить въ третьемъ классъ.

Сисло жителей обоего пола въ семъ Нам. простирается до 815400 душъ.

Гербб Костромскій представляеть вы голубомы поль оснащенную Галеру сы Императорскимы Штандартомы.

Мундиро: кафтанъ свътлосиній, воротникъ, лацкены и круглые обшлага блъдноголубые бархатные; подкладка и камзолъ того же цвъта, пуговицы желтыя.

ВЯТСКОЕ НАМЪСТН.

Ошкрыто въ 1781 году.

Лежить въ Съверной полосъ, и вмъстъ съ Казанскимъ Нам. состоить подъ управлентемъ одного Генераль-Губернатора. Граничить къ Съверу съ Вологодскимъ Нам.; къ Востоку съ Пермскимъ Н.; къ Полудию съ Уфимскимъ и Казанскимъ Н. а къ Западу съ Вологодскимъ и Костромскимъ Нам. Примъчательнъйтя въ немъ ръки суть Кама, Ватка, Ветлуга, Сосола, Кокшага, Сспца и Молома. Оно раздълено на 13 уъздовъ или округъ, въ коихъ суть слъдующе города.

- вяшка - (боющій Хлогновд,) главный Намьстничества городь при ръкажь Вяткъ и Хлыновиць, подъ 58°, 30′ тир. и 68°, 22′ долг. отъ С. п. б. 1714, отъ Москвы 984 версты.
- 2 Кай или Кай городъ - при р. Кашъ, 246 в. отъ В.

3 Кошельничь - ири ръках Вяшкъ и Весшкъ, 98 верстъ от Вяшки.

4 Слободскій - при р. Вяткъ, 28 в. отъ В.

5 Уржумъ - - при ръкъ Уржумкъ, 163 вер. отъ Вятки.

6 Орловъна Вяткъ - при ръках в Вяткъ, Воробыхъ и Плестихъ, 51 вер. от В.

7 Яранскъ – при р. Яранъ, 202 вер. отъ В. 8Царевосанчурскъ-при ръкахъ Кокшагъ и Старицъ, 253 вер. отъ Вятки.

9 Глазовъ - при р. Чепцъ, 214 в. отъ В.

10 Елабуга - при р. Камъ, 373 вер. отъ В.

и Малмышъ - прир. Шошмъ, 249 вер. от В.

12 Сарапуль - при р. Камъ 510 вер. от В.

13 Ноли или при рѣкахЪ Воѣ и Дубровкѣ, Нелинскъ 112 вер. отъ Вятки.

Сверхъ сихъ примъчанія заслуживаеть Шестаково, мъстечко.

Окромъ Россіянъ въ семъ Намъсшничествъ живутъ Вотяки или Вотог, Суваши и Серемисы, издревле поселившіеся по ръкамъ Вяткъ и Камъ. Поелику они Финскаго произхожденія, то и живуть по Фински: многіе изъ нихъ приняли Христіанскую въру, остальные суть язычники.

Мъстоположение сего Намъстичичества болъе болотистое и гористое, а пошва земли вообще глинистая, выключая мъстъ по луговому берегу Камы, гдъ лежитъ черноземъ, отъ чего и хлъбородие и скотоводство здъсь нарочиты. Главныя онаго произведения суть хлъбъ, медь, воскь, льняное свмя, юфшь и сало, коимь двлается ежегодно великій отпускь кь городу Архангельскому. Вь Слободской округв имьются жельзные и винокурные заводы. Вь округахь Котельнической и Кайгородской находятся два болота, простирающія на нысколько соть версть, изь которыхь вытекають рыки Кама, Вятка и Ветлуга: болоты сіи поросли строевымь льсомь.

Россійскимъ Духовенствомъ управляеть Епископъ Вятскій и Великопермскій, Епарлія же Вятская учреждена въ 1663 году, и состоить въ третьемъ классъ; а пребывающіе въ язычествъ народы состоять подъ начальствомъ своихъ жрецовъ.

Сисло жителей обоего пола въ семъ Нам. простирается до \$17100 душъ.

Героб Вятскій представляеть, вь золотомь поль изь облака выходящую руку, держащую натянутый лукь сь стрьлою, а нады ней вы верхней части щита кресть красный.

Мундиро: кафтань свытлосиній сь во-

Мундиро: кафтанъ свътлосиній съ воротникомъ и обшлагами суконными того же цвъта, на обшлагахъ четыре по разръзу пуговицы; подбой и камзоль палевые, пуговицы желтыя, и на кафтанъ посажены гнъздами на объихъ полахъ.

ПЕРМСКОЕ НАМВСТН.

Открыто въ 1781 году.

Лежить въ Съверной полосъ, и вмъстъ съ Тобольскимъ Нам. состоить поль управлениемъ одного Генераль-Губернатора. Граничить къ Съверу съ Вологодскимъ Нам.; къ Востоку съ Тобольскимъ Нам.; къ Полудно съ Уфимскимъ Нам., а къ Западу съ Вятскимъ Нам. Примъчательнъйштя въ немъ ръки супъ Кама, Вогшера, Гура, Сусовая, Колва, Солга, Пошма и Уфа. Оно раздълено на двъ Области, Пермскую и Екатеринбургскую, состоящтя изъ 15 округъ или уъздовъ, въ коихъ суть слъдующте города.

Въ Области Пермской.

1 Пермь - - Главный Намъсшничества городь, при ръкъ Камъ, подъ 57° 50' шир., и 74°, 10' долготы отъ С. п. 6. 1949, отъ Москвы 1219 верстъ.

2 Кунгуръ

3 Обвъ или Обвинскъ

4 Охань или Оханскъ

5 Соликамскъ -

6 Occa -

сквы 1219 версть. при ръкахъ Сылвъ и Иренъ, 90 версть отъ Пермы.

при ръкахъ Обвъ и Язвъ, 50 верстъ отъ Пермы.

при ръкъ Камъ, 67 версть от Пермы.

при р. Усолкъ, 263 в. отъ П. при ръкажъ Камъ и Осенкъ, 113 верстъ отъ Пермы.

- 7 Красноуфимскъ-при ръкъ Бисертъ, 188 вер. отъ Пермы.
 - 8 Чердынь при р. Колвъ, 364 в. отъ П. Во Области Екатеринбургской.
 - 9 Екатеринбургъ областный городъ, при ръкъ Исети, 358 вер. отъ П.
 - то Шадринъ при ръкахъ Исепъ и Течъ, 556 вер. опъ П.
 - и Далматовъ при р. Исетъ, 510 в. отъ П.
 - 12 Камышловъ при р. Пышмъ, 483 в. опъ П.
 - 13 Ирбишь при ръкахъ Ирбишъ и Ницъ, 572 вер. отъ П.
 - 14 Вермотурье при р. Туръ, 540 вер. от В П. 15 Алапаевъ - при р. Нейвъ, 501 в. от В П.

Здісь кромі Россіянь, Пермяково и Звіряно находятся Вогулиги, живущіе по обінмь
сторонамь Уральскихь горь, питающієся звіриною и рыбною ловлею, и платящіе ясакь
кожами лосей. Пермяки и Зыряне иміють
свой особой языкь, хотя почти всі говорять
по Руски и оть Рускихь мало отличаются.
Намістничество сіе оть Сівера къ Югу разділяется хребтомь Уральскихь горь, сь Восточной стороны коего падающіе источники
водь, посредствомь многихь рікь соединяясь
сь рікою Обью, стекають въ Ледовитое море,
а съ Западной стороны таковыя же воды,
разными ріками собираясь въ ріку Каму, по
соединеній оной съ Волгою, изливаются въ
Каспійское море.

Многіе изобильные слои рудь, содержащів волото, мьдь и жельзо, разных в цвьтовь мраморы, кръпкія каменья и соляныя варницы сосшавляють богатство сего Нам., которое не скудно и хавбопашествомь, скоповодствомь, звъриною и рыбною ловлею: нынъ въ предълахъ Пермскаго Намъст. счисляется казенных в партикулярных в мадиплавильных в и желазных в заводовь 88, а золошопромыващельных в 3, на коих выдылываемые мешаллы отправляются по большой части к С п. б. Порту водяным в сплавомь по ръкъ Чусовой, впадающей въ Каму. Въ округъ Соликамской состоять казенные и паршикулярные соловаренные заводы, изъ которыхь по ръкъ Камъ доставляется соль, называемая Перьмянка, въ разные Россійскіе торода. Изъ мъди въ Екашеринбургъ дълающся деньги, гдъ шакже льюшь якори и другія жельзныя орудія, шлихтують мраморь, яшму, разныя крыпкія каменья и малахишы, находящиеся изобильно въ Гумишевской горъ. Въ городъ Ирбить бываеть ежегодно ярмонка, на которую изъ всего Государства сытажается купечество, гдъ и производится мъна Россійскихъ и привозимыхъ изъ чужихъ краевъ товаровъ на Сибирскую мягкую рухлядь.

Духовенством в управляеть Епископь Вятскій и Великопермскій.

Сисло жителей обоего пола въ семъ Нам. простирается до 798950 душъ.

Герво Пермскій представляеть въ красномь поль серебрянаго медвьдя, на которомь поставлено въ золотомь окладь Евангеліе, а надъ нимь серебряный кресть.

Мундиро: кафшанъ свъплосиній съ малиновыми лацкенами, ворошникомъ и разръзанными обшлагами, съ пятью по разръзу пуговицами и подбоемъ, камзолъ бълый, пуговицы желтыя.

тобольское намѣстн.

Ошкрыто въ 1781 году.

Лежить въ Съверной полосъ, и витстъ съ Пермскимъ Нам. состоитъ подъ управлентемъ одного Генераль-Губернатора. Окружается къ Стверу Ледовишымъ моремъ; къ Востоку граничить съ Иркупскимъ Намъспнич.; къ Полудню съ Иркушскимъ же и Колыванскимъ Нам. и степью Киргисъ-Кайсаковъ, а къ Западу съ Архангельскимъ, Перискимъ и Уфимскимъ Намъсшнич. Примъчашельнъйшія въ немь изъ озерь сушь озера Саны, Пелымское, Яндрей и Гаймурское, а изб ръкв 066, Етсей, Гоболь, Уртонив, Томв, Тулым, Кетв, Вахв, ЯОганв, Тазв, Туруханв, верхияя, средняя и нижияя Тунгуски, Улинмв, Хатанга, Тавда, Тура и Исетс. Оно раздълено на двъ Обласпи, Тобольскую и Томскую, состоящия изъ 16 округь или увздовь, вы коижь сушь слыдующіе города.

Въ Области Тобольской.

- 1 Тобольско Главный Намѣстничества городь, при рѣках в Иртышѣ и Тоболь, подь 58°, 12′, 22″ широты и 85°, 56′, 15″ долготы от в С. п. б. 2881, отв Москвы 2153 версты.
- 2 Тара - при ръкахъ Иртышъ и Аркаркъ, 560 вер. отъ Тобол.
- 3 Ялуторовскъ при ръкъ Тоболъ, 350 вер. отъ Тобольска.
- -4 Тюмень - при ръкажъ Туръ и Тюменькъ, 254 вер. опъ Тобол.
 - 5 Туринскъ при р. Туръ, 405 в. отъ Тоб.
 - 6 Березовъ при ръкъ Вогулкъ, 897 вер. от Тобольска.
 - 7 Сургушъ - при р. Оби, 783 в. отъ Тоб.
 - 8 Омскъ - кръпость при ръкахъ Омъ и Иртышъ, 712 вер. отъ Тоб.
 - 9 Ишимъ - при ръкъ Ишимъ, 380 вер. опъ Тоб.
 - 10 Курганъ - при ръкъ Тоболъ, 414 вер. отъ Тобольска.

Въ Области Томской.

- томскъ Областный городъ, при ръкъ, Томъ, 1424 вер. отъ Тоб.
- 12 Ачинскъ - при ръкъ Чулымъ, 820 вер. отъ Тоб.
- 13 Енисейскъ при ръкъ Енисеъ, 1924 вер. отъ Тоб.

- 14 Туруханскъ (боющая Мангазея) при ръкахъ Енисеъ и Туруханъ, 2972 вер. опъ Тобольска.
- 15 Каинскъ при р. Омъ, на Барабинской степи, 897 вер. отъ Тоб.
- 16 Нарымь - при рікахь Оби, Кеть и Нарымкь, 1834 вер. оть Тоб.

Сверхъ сихъ примъчанія заслуживаеть мъстечко Пелогмо. Здъсь находится Ипилская линія, учрежденная противъ Кочующихъ Киргисъ-Кайсаковъ, простирающаяся на Востокъ отъ ръки Тобола до Омска и состоящая изъ и кръпостей.

Въ семъ Намъсшничествъ, кромъ Россіянъ, живуть Зогране, Вогулиги, Бухарцег, разынахъ родовъ Татарог, Суваши, Семоядог, разныхъ родовъ Остяки и Тунгусы. Нъкоторые изъ сихъ Магометанскаго закона, а прочіе язычники; иные изъ нихъ упражняются въ хлъбопатествъ и скотоводствъ, и живуть на одномъ мъстъ; а другіе питаются единственно звъриною и рыбною ловлями и ведуть жизнъ кочевную. Всъ сїй платять подати больщою частію мъхами.

Намьстничество сте, составляющее часть Сибири, завоевано и присовокуплено къ Россти въ 1584 голу. Съверная часть онаго покрыта дремучими болотистыми лъсами, выключая часть, простирающуюся вдоль Ледовитаго моря, которая не производить никакихъ

деревьевь, по причинъ нетающих в льдовь, составляющих в дно тамошних в болоть; по чему часть стя вообще населена гораздо менье По-луденной. От ръки Оби къ Востоку простираешся до самых В Алшайских В гор Великая равнина, извъсшная подъ именемъ Барабинской степи, которой Съверная часть весьма удобна къ хлъбопашеству и населена выведенными изъ разныхъ мъсть поселянами: полуденная же часть оной не иное что есть какъ степь песчаная или соляная, кЪ земледьлію неспособная, и слъдовательно къ обитанію, кромъ кочевных в народовь, неудобная. Главныя произведенія Намъсшнич. сего суть хльбъ ліонь: а какь оно звърьми дикими, ппицами и рыбою изобилуеть, то и привлекаеть многихъ промышленниковъ, которые какъ рыбою такъ и мягкою рухлядью великіе торги про-. Стікь овем

Ръки Обь и Енисей вміщають вы себя множество рікь побочныхь, которыя будучи велики и столь выгодно расположены, что от самой Китайской границы можно ими привозить, съ малыми издержками, въ Санктпетербургь, всякія тяжести. Плаваніе сіе промізводится по слідующимъ рікамь: ріка Семенга выходящая изъ Китайскихъ преділовь, проходить въ озеро Байкаль, изъ коего истежаеть ріка Ангара, соединяющаяся съ Окого и приемлющая названіе Тунгуски; сія впадаеть въ Енисей; коимь спускаются до Ени-

еейска; изъ Енисейска перевозять товары су-жимъ путемъ чрезъ за версть до Mаковскаго острога на ръку Kет δ , гдъ нагружаются и плуть въ низъ до Нарвима. от коего неподалеку сія ръка впадаеть въ Обь; Обью спускающся до устья ръки Ягтопиа, а сею ръ-кою поднимающся въ верхъ до впаленія въ нея ръки Гобола; Тоболомъ поднимающся до Тобольска и далье, до впаленія вь него ріки Туры, коею илуть въ верхъ до Угрбита, тав хотя воляное сообщение горами Уральскими и прерывается, но перетхавь чрезь сти горы небольшій волокь, опять встръчается новое сообщеніе, ръками Соглвого и Сусового, впадающими въ Каму, а сею и Болгого до самыхъ тъхъ каналовь, которыми проводять къ Санкшиешербургскому Порту. Изъ Ирбита же ходять суда въ Сибирь съ большою трудностію, ибо налобно подниматься въ верхъ Обью, Кетомъ и Ангарою до Иркутска. Россійское Духовенство состоить подъ

Россійское Духовенство состоить подь въденіемь Архіепискога Тобольскаго и Сибирскаго, Епархія же Тобольская учреждена въ 1621 году, и состоить во второмь классь; а прочіе народы подь управленісмь своихь духовныхь начальниковь.

Сисло жителей (боего пода въ семъ Нам. простирается до 51-700 душь. Гербо Тобольски представляетъ въ си-

Герба Тобольскій представляеть въ синемь поль золотую пирамилу съ чоинскою арматурою, знаменами, барабанами и алебардами. Мундиро: кафтанъ свътлосиній съ палевыми бархатными лацкенами, воротникомъ и разръзными общлагами, съ пятью по разръзу пуговицами, такого же цвъта подбоемъ и камзоломъ, пуговицы бълыя.

Средняя полоса.

московская губернія.

Открыта въ 1782 году.

Лежить въ средней полосъ, и состоить подь управлентемь Главнокомандующаго въ Москвъ и Губернскаго правлентя. Граничить къ Съсверу съ Тверскимъ Нам.; къ Востоку съ Владимирскимъ и Рязанскимъ Нам.; къ Полудню съ Рязанскимъ, Тульскимъ и Калужскимъ Нам.; а къ Западу съ Смоленскимъ Нам. Примъчательнъпштя въней ръки суть Ока, Москва, Клязма и Пахра. Оно раздълено на 15 округъ или уъздовъ, въ коихъ суть слъдующте города.

- т Москва Губернскій и столичный городь, при р. Москвъ, Яузъ и Неглинной, подъ 55°, 45', 45" тир. и 55°, 12', 45" долготь С. п. 6. 728 верстъ.
- 2 Воскресенскъ при ръкъ Истръ, 42 версты от Москвы.
- 3 Богородскъ при ръкъ Клязмъ, 48 вер. опъ Москвы.

при ръкъ Москвъ, 51 вер. 4 Бронницы ошь Москвы. при р. Рузъ, 88 вер. отъ М. **5** Руза при ръкахъ Москвъ и Коло-6 Коломна менкъ, 100 вер. отъ М. пои откахъ Окъ Наоъ, 88 7 СерпуховЪ вер. отъ М. при ръкъ Пахръ, зг вер. 8 Никитскъ отъ Москвы. при р. Пахръ, 33 вер. ошъ 9 Подоль или ПолольскЪ Москвы. при рект Москве, 45 вер. 10 ЗвенигородЪ отъ М. при ръкахъ Москвъ и Можайті МожайскЪ къ, 99 вер. отъ М. при ръкъ Ламъ, 101 12 ВолоколамскЪ ошЪ М. 13 КлинЪ при ръкъ Сестръ, 82 вер. ошЪ М. при ръкахъ Яхромъ и Бере-14 ДмитровЪ зовкъ, 62 вер. отъ М. при рака Прошва, 98 вер. 15 Верея онъ Москвы.

Сверхь сихь примычанія заслуживають Императорскіе дворцы Коломенское село и Царицоно, также Преображенское, Семеновское и Измайловское селог, и Гроицкая Сергіева лавра.

Въ сей Губерни земледъл вообще и скотоводство въ довольно изобильномъ состоянии. доставляющемъ большия выгоды жителямъ,

которые окромъ того упражняются работою на разных в заволах в и фабриках в, отв чего, равно какъ и от производимато великато торга, они вообще зажиточны; отправляющийся въ городъ Москвъ торгъ весьма знатень, ибо помощию водянаго сообщения по ракамъ Москва, Окъ, Волгъ, Гжашъ, Вазузъ и Шошъ, съ знатнъйшими городами оный производить. Въ городъ Коломнъ и его округъ жишели по больтой части промышляють продажею рогатаго скота, который скупають они вы низовыхы тородахь; лучшимь былымь камнемь снабжается сія столица из дворцовой Мячковской волости и изъдачь села Дубровиць. Гороль Можайскъ отправляеть торги свои на Гжатскую пристань; округа его лъсомъ весьма изобильна, а въ Амитровской округъ имъется фарфоровый заволь.

Духовенство состоить поль управленіемь Митрополита Московскаго и Калужскаго, а вы отсудствій его управляемо Викарнымь Епископомь Дмитревскимь; Епархія же Московская учреждена вы 1303 - 1742 году, и состоить вы первомы классь.

Тисло жителей обоего пола въ сей Губ. простирается до 853400 лушь.

Гербо Московскій представляеть Святаго Георгія на конь, противь тогожь какь вы срединь Государственнаго герба, вы красномы поль поражающаго копьемы чернаго зміл.

Мундиро: кафтань красный съ воротникомь и общлагами жельзнаго цвъта, подкладка и камзоль бълые, пуговицы желтыя, петли у кафтана шитыя золотыя, общлага съ двумя пуговицами, по наружному боковому шву петли золотыя, таковыяжь двъ пуговицы и петли у кафтана близь общлага на томъ же шву двъ.

СМОЛЕНСКОЕ НАМЪСТН.

Открыто въ 1775 голу.

Лежить въ средней полось, и вмъсть со Псковскимь Нам. состоить подь управлентемь одного Генераль-Губернатора. Граничить къ Съверу съ Псковскимь и Тверскимь Нам; къ Востоку съ Московскою Губ. и Калужскимъ Нам.; къ Полудию съ Орловскимъ, Новогородскимъ Съверскимъ и Могилевскимъ Нам., а къ Западу съ Полотскимъ Нам. Примъчательныйштя въ немъ ръки суть Дибиро, Западная Двина, Десна, Сожб, Межа, Каспля, Угра, Вязяма, Гжато и Вазуза. Оно раздълено на 12 уъздовъ или округъ, въ коихъ суть Слъдующте города.

г Смоленскъ - Главный Намъстничества городъ при р. Днъпръ и ръчкахъ Рачевкъ, Гуриловкъ и Городенкъ, полъ 54°, 45′ шир. 50°, 32′ долг. отъ С. п. б. 777, отъ Москвы 364 вер.

2 Рославль -	между ръчекъ Спамбовки и
	Глазомойки, 16 вер. от См.
з Дорогобужь -	при ръкъ Днъпръ, 87 верств
	оть Смоленска.
4 Поръчье -	при р. Каспав и рвчкв Гобзв,
	78 вер. отъ С.
5 Визьма -	при р. Вязьмі, и річкі Бебри,
	163 вер. от С.
6 Сычевскъ -	при ръкъ Вазузъ, 229 вер.
·	ошъ Смоленска.
7 Бълой -	при ръкъ Обшъ, 110 вер.
	отъ Смоленска.
8 Ельня -	при р. Деснъ, и ръчкахъ Го-
	родчанкъ и Бъломойкъ, 89
•	ве р. отъ С .
9 Гжать или	пристань при ръкъ Гжатъ,
ГжашскЪ	224 вер. отъ С.
10 Духовщина	при р. Хвостцъ и Царевичъ,
	50 вер. отъ С.
11 Красной -	при ръкахъ Свиной и Мерей-
	къ, 46 вер. отъ С.
12 Юхновъ -	при ръкажъ Угръ и Кунавъ,
	22 4 вер. от С.

Сверхъ сихъ примъчанія достойно мъстечко Яндруссово. Намъстничество сїє возвращено отъ ве-

Намѣсшничесшво сїе возвращено от великаго Княжества Литовскаго въ 1654 году, и въ силу Андруссовскаго и Московскаго мирныхъ постановленій вѣчно за Россією утвердено.

Вь семь Намъсшничествъ земля большою частію плодородна и производить довольно жавба, льну, коноплей, и для скотоводства весьма удобна; пошва оной вообще иловата, а вънъкоторыхъ мъстахъ песчана и черноземиста. Главныя онаго произведенія супь хльбь, мыжія вь разныхь видахь крупы, лень, пенька, мель, воскъ, кожи, сало, щешина, и ошмънной доброты тканые ковры, строевый и мачтовый аьсь, которые отпускаются вы разные Россійскіе шорговые города, а особливо въ Ригу оъкою Касплею, впадающей въ Двину, и въ С. п. б. ръкою Гжашью и Вазузою, впадающей Вь Намъстничествъ семъ есть въ Волгу. мъдныя и жельзныя руды, и для вырабощыванія последних в построены заводы.

Духовенство состоить подь управленіень Епископа Смоленскаго и Дорогобужскаго, а Епархія Смоленская учреждена въ 1128 году, и состоить въ третьемъ классъ.

Тисло жителей обоего пола въ семъ Нам. простирается до 892300 душъ.

Гербо Смоленскій представляеть въ серебряномь поль черную пушку на золотомь лафеть, а на пушкъ Райскую птицу.

Мундиров: кафшанъ красный, съ песочными лацкенами, ворошникомъ и разръзными обшлатами, съ пяшью по разръзу пуговицами, щажого же цвъща подкладкою и камзоломъ; путовицы бълыя.

полотское намѣстн.

Открыто въ 1778 году.

Лежить вы средней полось и вытсты сы Могилевскимъ Нам. составляетъ Бъло-Руссію, и управляется однимь Генераль-Губернаторомь, Граничить къ Съверу съ Рижскимъ и Псковскимъ Нам.; къ Востоку съ Смоленскимъ Нам.; къ Полудню съ Польшею и Могилевскимъ Нам.; а къ Западу съ Курляндіею и Рижскимъ Нам., ощдъляясь, какь оть Польши, такь и оть Курляндій рікою Двиною. Примічательнійшіе въ немъ изъ великаго числа озеръ супъ \mathfrak{I} 10банв, Усьятв, Себъжское, и Иевельское, а изъръкъ Западная Двина, Дрисса, Каспля, Межа, Евеств и Горопа. Оно раздълено на и увздовь или округь, вы коихы сущь следующіе города.

и Полошскъ Главный Намъсшничества городь при ръкахъ Западной Двинъ и Полошъ, подъ 55°, 29' широты, и 46°, 19' дол-готы: отъ С. п. 6. 650, отъ

Москвы 670 верств.

2 Дриза или **Дни**кио I.

71 вер. от Полотска. 3 Себежъ при озеръ Себежскомъ, об верств от Полотска.

4 Невель при озеръ Невельскомъ и ръчкъ Эменкъ, 100 вер. от Пол.

при ръкахъ Двинъ и Дризъ,

- 5 Динабургъ при ръкъ Двинъ и ръчкъ Шуницъ, 173 вер. от Пол.
- 6 Ръзица - при ръчкъ Ръзицъ, 182 вер, отъ Полотска.
- 7 Люцинъ - при ръчкъ Лужъ или Луцъ, 156 вер. отъ Полотска.
- 8 Вишебскъ при ръкакъ Двинъ и Вишъбъ, 109 вер. отъ Полотска.
- 9 Велижь - при ръкъ Двинъ и ръчкъ Велижкъ, 180 вер. отъ Пол.
- то Городецъ или при ръчкъ Городцъ, 144 вер. Городокъ отъ Полотска.
- и Суражь - при ръкахъ Двинъ, Касплъ, и Суражкъ, 149 вер. ошъ Пол.

Намъстничество сте, составляющее часть Въло-Руссти, прежде сего къ Россти принадлежащее, присоединено очть Польши паки къ Россти по заключенному шрактату въ 1772 году. Жители онаго суть Поляки и Яитва, Римскокатолическаго закона, изъ которыхъ малое число Греческаго исповъдантя, прочте Унтяты: здъсь есть токже и Жидві.

Наместничества сего местоположение вообще есть ровное, пошва земли большою чаетйю глинистая, песчаная и иловатая, которая однако при надлежащем удобрени бывает в
довольно плодородна, выключая болотных в и
льсистых высть. Конопли и лень, родятся
здёсь особливой доброты и вы великом количествь, которые какы и рогатый скоть, медь,

воскъ и пошащь, сосшавляють главныйшія произведенія. Льсу, особливо липоваго, имъется довольно, въ коемь водятся кабаны, дикія козы и бобры. Вь ныкоторыхь мыстахь находять желыную руду.

Россійское Духовенство состоить подь управленіемь Архіепископа Псковскаго и Рижскаго: Католицкое подь віденіемь Архіепископа Біло-Русскаго, управляющаго всіми ві Россій Католицкими церьквами, пребывающаго ві Могилеві: Уніятское поді управленіемь Полотскаго Уніятскаго Архіепископа, живущаго ві Полотскі; а Жиды управляются Равинами, предсідающими ві Кагалахі, состоящих ві разных вістахі Біло-Руссій, гді находятся и ихь Синагоги.

Тисло жителей обоего пола въ семъ Нам. простирается до 620600 душъ.

Гербо Полошскій представляеть щить разръзанный на двое, вы верхней части онаго половина Государственнаго Россійскаго герба, а вы нижней части старый Полотскій гербы, всадникы вы серебряномы поль на конь.

Мундирд: кафтанъ красный съ палевыми бархатными лацкенами, воротникомъ и круглыми общлагами; подбой палевый, камзолъ бълый, пуговицы также бълыя.

МОГИЛЕВСКОЕ НАМЪСТН.

Открыто въ 1778 году.

Лежить въ средней полось, и вмъсть съ Полотскимь Нам. составляя Бъло-Руссію, управляемо однимь Генераль-Губернаторомь. Граничить къ Съверу съ Полотскимъ Нам.; къ Востоку съ Смоленскимъ и Новогоролскимъ-Съверскимъ Нам.; къ Полудню съ Черниговскимъ Нам., а къ Западу съ Польшею, отъ которой отдъляется ръками Днъпромъ и Друицомъ. Примъчательнъйшее въ немъ изъ озеръ Сънное озеро, а изъ ръкъ Западная Деина, Днъпръ, Друпцъ, Сожь, Бесеть, Улуть и Лугоса. Оно раздъляется на 12 уъздовъ или округъ, въ коихъ суть слъдующе города.

- Могилевъ Главный Намъстничества городъ при ръкъ Днъпръ, подъ 53°, 54′ широты, и 48° 4′ долготы: отъ С. п. 6. 751, отъ Москвы 504 версты.
- 2 Чаусы - при ръчкъ Басъ, 43 в. отъ Мог. 3 Старый Быховъ - при р. Дніпръ 38 в. отъ Мог.
- 4 Орша - при ръкахъ Днъпръ и Оршицъ, 69 вер. отъ Могилева.
- 5 Бабиновичи прир. Лучосъ, п в. от Мог.
- 6 Копысъ при р. Днъпръ, 49 в. отъ Мог.
- 7 Сънной - при озеръ Сънномъ и ръчкъ Кривинъ, 151 вер. отъ Мог.
- 8 Мещиславль при р. Вехръ, 94 в. от Мог. Ж

9 Чериковъ – - при р. Сожъ, 82 в. отъ Мог. 10 Климовичи – при ръчкъ Остръ и Тапкъ, 128 вер. отъ Могилева.

11 Рогачевъ - при ръкахъ Днъпръ и Друйцъ, 102 вер. отъ Мог.

12 Бълицы - - при ръчкъ Бълицъ, 194 вер. от Могилева.

Сверхъ сихъ примъчанія заслуживають слъдующія мъста Шклово, Дубровна, Кригево, Сегерско, Гомель и Гологинд.

Намъстничество сїе, составляющее часть Бъло-Руссіи, прежде сего къ Россіи принадлежащее, присоединено от Польши паки къ Россіи по заключенному трактату въ 1772 году. Жители онаго суть Поляки и Литеа, исповъдующіе Римско-католицкій, Греческій и Уніатскій законь: здъсь есть также и Жидея.

Мъстоположение сего Намъстничества больтою частию ровное, пошва земли иловата, а
въ иныхъ мъстахъ песчана и глиниста, но
нъсколько плодороднъе нежели въ Полотскомъ
Намъстничествъ, имъя въ себъ менъе болотъ.
Конопли и ленъ, особливой доброты, изобильно родятся. Скотоводство весьма прибыточно.
По ръкамъ Бесети, Ипути, Сожу, Днъпру и
Друицу ростетъ много хорошаго лъсу, коего
въ Ригу довольное количество весною сплавливается, также и по Днъпру снабжаются
онымъ Росстискте Порты. Близъ Орши много
имъется известнаго камня, а въ Бълицкой

округѣ находишся нѣсколько желѣзныхЪ и стеклянныхЪ заводовЪ. ГородЪ МогилевЪ имѣетЪ знатный торгЪ сЪ Ригою, МемелемЪ, КенигсбергомЪ и ГданскомЪ, куда дѣлаетЪ большё отпуски своихЪ произведеній, какЪ то рогатаго скота, лѣсу, хлѣба, пеньки, льну, масла коноплянаго, меду, поташа, воску, юфти, кожи и сала, а оттуда получаетЪ вина, Ишпанскую соль, шелковыя матеріи и галантерейныя вещи; вЪ Шкловѣ производится также знатный торгЪ, гдѣ и бываютЪ многолюдныя ярмонки.

Россійское Духовенство состоить подь управленіемь Архієпископа Могилевскаго, Мстиславскаго и Оршанскаго, Епархія же Могилевская учреждена вы 1774 году, и состоить во второмы классь: Католицкое, поды выденіемы Архієпископа Было-Русскаго, управляющаго всыми вы Россій Католицкими церьквами, пребывающаго вы Могилевы: Уніатское поды управленіемы Полотскаго Уніатского Архієпископа, живущаго вы Полотскы; а Жиды управляются Раввинами, предсыдающими вы Кагалахы, состоящихы вы разныхы мыстахы Было-Руссій, тай находятся и ихы Синагоги.

Тисло жителей обоего пола въ семъ Нам. простирается до 662500 душъ.

Гербо Могилевскій представляеть щить разрыванный на двое: вы верхней части онаго половина Государственнаго Россійскаго герба, вы нижней же части старый Могилевскій гербы, всадникы на коны вы красномы поль.

 $\mathbf{X} = 630409$

Мундир3: кафтанъ красный съ палевыми бархатными лацкенами, круглыми обшлагами и воротникомъ; подбой и камзолъ палеваго цевта, пуговицы бълыя.

ЧЕРНИГОВСКОЕ НАМЪСТН.

Открыто въ 1782 году.

Лежить вы средней полось, и вмість сы Кієвскимы и Новогородскимы Сіверскимы Нам. составляеть Малороссію, и управляемо однимы Генераль-Губернаторомы. Граничить кы Сіверу сы Могилевскимы Н.; кы Востоку сы Новогородскимы Сіверскимы и Харьковскимы Нам. кы Полудню сы Екатеринославскимы и Кієвскимы Нам., и сы Польтею, оты которой отдыляется ріжою Дніпромы. Примічательнійтія вы немы ріжи суть Дніпро, Деспа, Спово, Осторо, Псіоло, Сула и Ворскла. Оно разділено на 11 уйздовы или округь, вы коихы суть слідующіє города.

- и Черниговъ -
- 2 Городня или Городницкъ
- 3 Березинь или Березна
- Главный Намъстничества городь при ръкахь Деснъ и Стрыжнь, подь 51°, 24′ шир. и 49°, 13′ долг., от С. п. 6. 1156, от Москвы 837 вер. при ръкъ Городнъ, 50 вер. от Чернигова. при ръкъ Березъ, 34 версты

оть Чернигова.

при р. Борзнъ, 121 в. отъ Ч. 4 Борзна 5 НъжинЪ при р. Остръ, 74 в. отъ Ч. при р. Удав, 140 в. опів Ч. при р. Сулв, 210 в. опів Ч. 6 Прилуки 7 ГлинскЪ -8 Роменъ или при ръкахъ Суль и Ромнь, 234 вер. отъ Чернигова. Ромны при ръкахъ Лохвицъ и Сулъ, о Лохвица 270 вер. отъ Чернигова. при р. Пслъ, 291 в. отъ Ч. 10 Гадячь и Зеньковъ при р. Грунъ, 323 в. отъ Ч.

Намъстничество сте въ одной половинъ изобильно краснымъ лъсомъ, изъ коего на Деснъ строются суда и отправляется знатный торгь по ръкамъ Деснъ и Днъпру; а въ другой половинъ хлъбопашество и скотоводство нарочитое. Въ уъздъ Роменскомъ съется и вывозится великое количество табаку; въ садахъ разводять здъсь черносливъ, виноградъ, лучте яблоки и грути. Въ городъ Нъжинъ сверхъ Малоросстянъ и Великоросстискихъ купповъ живуть множество издавна поселившихся Грековъ, которые производять великте торги въ Турецтю, Польшу и Силезтю. При бълой Вежъ имъется также Колонтя населенная иностранцами.

Духовенство состоить подь управлениемь Епископа Черниговскаго и Нъжинскаго, а Епаржія Черниговская учреждена вь 992 году, и состоить во второмь классь.

Сисло жителей обоего пола въ семъ Нам. простирается до 741850 душъ.

Гербо Черниговскій представляеть въ серебряномь поль одноглаваго чернаго увънчаннаго золотою Короною Орла, держащаго въ лъвой когти позлащенный крестъ.

Мундиро: каф тан в красный съ черными бархатными воротником в и косыми об тагами, съ четырьмя по разръзу пуговицами; подбой и кам золь бълые, пуговицы также бълыя, на каф тан в посаженныя на объих сторонах в гнъздами, карманы косые.

НОВОГОРОДСКОЕ-СЪВЕРСКОЕ НАМ.

Открыто въ 1782 году.

Лежить въ средней полосъ, и виъстъ съ Черниговскимъ и Кіевскимъ Намъстничествами составляеть Малороссію, и управляемо однимь Генераль-Губернаторомъ. Граничить къ Съверу съ Могилевскимъ и Смоленскимъ Нам. къ Востоку съ Орловскимъ, Курскимъ и Харьковскимъ Нам.; къ Полудню съ Черниговскимъ Нам., а къ Западу съ тъмъ же и Могилевскимъ Нам. Примъчательнъйшія въ немъ ръки суть Десна, Бесеть, Упуть, Судость, Сула, Сеймъ и Сновъ. Оно раздълено на 11 округъ или уъздовь, въ коихъ суть слъдующёе города.

и Новгородъ-Съверский

Главный Намъстничества городь при ръкъ Деснъ, подъ 51°, 54′ широты, и 51°, 3′ долг., отъ С. п. б. 1150, отъ Москвы 570 верстъ.

- 2 Спародубь при ръчкъ Бабинцъ, 73 вер. от В Новгородъ-Съверска.
- 3 Погаръ при ръкъ Судоспи, 64 вер.
- 4 Мглинъ - при ръкахъ Судинкъ и Молошьковкъ, 153 в. ошъ Н. с.
- 5 Глуховъ при ръкъ Есманъ, 66 вер. отъ Н. с.
- 6 Кролевець при р. Доброй Водъ, 64 в. опъ Н. с.
- 7 Коропъ - при р. Коропъ, 80 в. отъ Н. с.
- 8 Сосница при ръкахъ Деснъ, Сеймъ и Убедъ, 94 вер. опъ Н. с.
- 9 Коношопъ при р. Езучъ, 115 в. отъ Н. с. при ръкъ Ипути, 162 вер. отъ Н. с.
- ті Суражичи или при ръкъ Ипуши, 140 вер. Суражъ отъ Новгородъ-Съверска.

Сверх в сих в примъчан в достойно мъстечко Ватупино.

Намъстничество сте имъетъ пространныя поля, изобилующтя хлъбомъ всякаго рода, знатная часть изъ оныхъ оставляется для пастьбы скота, котораго тамъ множество содержится; оно изобилуетъ лъсомъ какъ строевымъ такъ и дровянымъ, коими производитъ торгъ, также угольемъ, дегтемъ, известкою, кожами, холстомъ и горячимъ виномъ; но главнъйтя онаго произведентя суть хлъбъ, пенька, ленъ, медъ, воскъ, поташъ и известь. Въ

садахЪ эдъсь разводять разныя плодовитыя деревья и овощи.

Духовенствомъ управляетъ Епископъ Новогородскій-Съверскій и Глуховскій, а Епархія Новогородско-Съверская учреждена въ 1785 году, и состоитъ во второмъ классъ.

Сисло жителей обоего пола въ семъ Нам.

, простирается до 742000 душь.

Гербо Новогородскій-Съверскій представияеть въ зеленомь поль часть стыны городскія съ воротами, надъ которыми башню со звъздою, а по сторонамъ копье и саблю золотыя.

Мундиро: кафшанъ красный съ блъднозелеными бархашными лапкенами, ворошникомъ и разръзными обшлагами, съ четырьмя по разръзу пуговицами; подбой и камзолъ такого же цвъта, пуговицы желтыя.

ХАРЬКОВСКОЕ НАМЪСТН.

Открыто въ 1780 году.

Аежить въ средней полось, и вмъсть съ Екатеринославскимъ Нам: и Таврическою Областію состоить поль управленіемъ одного Генераль-Губернатора. Граничить къ Съверу съ Курскимъ Нам.; къ Востоку съ Воронежскимъ Нам.; къ Полидню съ Екатеринославскимъ Н., а къ Западу съ Клескимъ, Черниговскимъ и Новогородскимъ-Съверскимъ Нам. Примъчатель-

нъйшія въ немъ ръки суть Донець, Осколь, Уда, Ворскла, Пстоль и Сула. Оно раздълено на 15 округь или уъздовъ, въ коихъ суть слъдующіе города.

- 1 Харьковь Главный Намъспиничества городь, при ръкахъ Харьковъ и Лопанъ, подь 49°, 59′, 20″ шир. 53°, 55′ долготы: отъ С. п. 6. 1408, отъ Москвы 680 версть.
- 2 Чугуевъ - при р. Донцъ, 35 в. отъ X.
- 3 Волчанскъ при ръчкъ Волчей, 70 вер. отъ Харькова.
- 4 Золочевъ - при р. Уль, 37 вер. отъ X.
- 5 Валки - при р. Мжъ, 52 вер. отъ X.
- 6 Ахтырка при ръкахъ Ахтыркъ и Мошенкъ, 110 вер. отъ X.
- 7 Красный Кутъ
 или Красно- при
 кутскъ отъ

или Красно- при ръчкъ Мерлъ, 85 вер. купскъ отъ Харькова.

- 8 Богодуховь при рычкъ Мерлъ, 57 вер отъ Харькова.
- 9 Сумы - при ръках в Пслъ и Сумъ, 180 вер. от в Харькова.
- 10 Мирополье при р. Пслъ 156 гер. отъ Х.
- 11 Бълополье при р. Крыгъ. 212 в. отъ X.
- 12 Лебідичь при р. Ольшаной 67 в. отъ Х.
- 13 Недригайловь при ръкахъ Сулъ и Недригай ловкъ, 216 вер. отъ X.
- 14 Хошмышскъ при р. Ворскат, 72 в. ошъ Х.

15 Изюмь - - при ръкахъ Донцъ и Изюмцъ, 120 вер. опъ Харькова.

Здъсь находятся селенія, устроенныя изъ прежде-бывшихъ казачьихъ слободскихъ, по-томъ гусарскихъ, что нынъ украинскіе лег-коконные полки, а имянно: Острогожскій, Ахтырскій, Харьковскій, Сумскій, Украинскій и Изюмскій.

Земля въ семъ Намъстничествъ большою частію ровная, плоская, для скотоводства и для кльбопашества весьма удобная. Большихъ льсовъ въ немъ нътъ, однако ростеть по ръкъ Донцу много дуба, который отправляется въ низъ по Дону въ Черное море, для корабельнаго строенія. Здъсь имъются селитренные заводы.

Духовенством управляет Епископ Бълоградскій и Курскій.

Сисло жителей обоего пола въ семъ Нам. простирается до 782800 душь.

Гербо Харьковскій представляеть вы зеленомь поль положенные крестообразно рогь изобилія, сь находящимися вы немь плодами и цвытами, и кадущею или Меркурієвь жезль.

Мундиро: кафтанъ красный съ свътлозелеными круглыми обшлагами, воротникомъ, подбоемъ, камзоломъ и бълыми пуговицами.

КУРСКОЕ НАМЪСТН.

Открыто въ 1779 году.

Лежить въ средней полосъ, и вмъстъ съ Орловскимъ Нам. состоить подъ управлениемъ одного Генералъ-Губернатора. Граничинъ къ Съверу съ Орловскимъ Нам.; къ Востоку съ Воронежскимъ Нам.; къ Полудно съ Харьковскимъ Нам., а къ Западу съ Новогородскимъ-Съверскимъ Намъстнич. Въ немъ примъчательнъйшия ръки суть Сеймъ, Псюло, Ворскла, Донецъ, Осколо и Свопа. Оно раздълено на 15 округъ или уъздовъ, въ коихъ суть слъдующие города.

- 1 Курскь Главный Намъстничества городь приръчкахь Сеймь, Курь и Тускорь, подь 51°, 43′, 30″ шир. и 54° 4′ долготы: оть С. п. 6. 1218, оть Москвы 494 версты.
- 2 Бългородъ между ръкъ Съвернаго Донца и Везелки, 132 вер. отъ К.
- 3 Обоянь - при ръкахъ Пслъ и Обоянкъ 59 вер. опъ Курска.
- 4 Стар. Осколь при ръкъ Осколъ, 130 вер. отъ Курска.
- 5 Рыльскъ при ръкахъ Сеймъ и Рылъ, 116 вер. опъ К.
- 6 Пушивль при ръкахъ Сеймъ и Пушивлъ, 180 вер. отъ К.

7 Новый Осколь - при ръкъ Осколъ, 174 вер. отъ Курска.

8 Короча - при ръчкъ Корочъ, 130 вер. отъ Курска.

9 Суджа - при ръчкахъ Сужнъ и Олешнъ, 91 вер. опъ К.

10 Богатый - при р. Пень, 16 вер. от К.

и фатежь - при ръкахъ Усожъ и фатежъ, 45 вер. отъ К.

12 Щигры - при ръчкахъ Щиграхъ и Въсовой плотъ, 50 вер. отъ К.

13 Тимъ – при р. Тимъ, 64 вер. отъК. 14 Дмитр тевъ что

на Свопъ при р. Свопъ, 99 вер. от БК. 15 Льговъ – при р. Сеймъ, 71 вер. от БК.

Сверхъ сихъ заслуживаеть примечанія Коренная Пустонь, въ которой бываеть славная ярмонка и куда съвзжаются не токмо Россійскіе, но и чужестранные купцы, привозя множество товаровъ Россійскихъ, Немецкихъ и Азіатскихъ, где также бываеть великій торгь и лошадьми.

Въ семъ Намъстнич, которое вообще состоитъ изъ гористыхъ мъстъ, пошва земли будучи большою частію черноземистая, весьма плодородна и для хлъбопашества и скотоводства отмънно удобна, также изобильно производитъ конопли, ленъ, разные плоды и овощи, которыми жители, сверхъ продовольствованія своего, нарочитый торгъ производятъ въ сосъдственныя мъста, на Гжатскую пристань и въ Херсонъ. Лъсу здъсь по разнымъ мъстамъ имъется довольно. Въ семъ Намъстничествъ множество однодворцовъ и Малороссіянь, упражняющихся въхлъбопашествъ.

Духовенство состоить подъ въдентемь Епископа Бълоградскаго и Курскаго, а Епарктя Бълоградская учреждена въ 1072 году, и состоить въ третьемъ классъ.

Сисло жителей обоего пола въ семъ Нам. простирается до 92000 душъ.

Гербо Курскій представляеть вы серебряномы поль синюю полосу и на оной трехы летящихы куропатокы.

Мундиро: кафпанъ красный съ голубымъ ворошникомъ и косыми обшлагами, съ чепырьмя на разръзъ пуговицами; подбой камзолъ и пуговицы бълыя.

ОРЛОВСКОЕ НАМЪСТН.

Открыто въ 1779 году.

Лежить въ средней полосъ, и виъстъ съ Курскимъ Нам. состоить подъ управлентемъ одного Генераль-Губернатора. Граничить къ Съверу съ Калужскимъ и Тульскимъ Нам., къ Востоку съ Тамбовскимъ и Воронежскимъ Н., къ Полудню съ Воронежскимъ и Курскимъ Н., а къ Западу съ Новогородскимъ Съверскимъ и Смоленскимъ Н. Примъчательнъйштя въ немъ изъ ръкъ суть Донб, Ока, Десна, Зуша, Орелб, и Сосна. Оно раздълено на 13 округъ или уъздовъ, въ коихъ суть слъдующе города.

т ОрелЪ Тлавный Намѣсшничесшва городь, при ръкахъ Окъ Орликъ, подъ 52°, 66′, 40″ широты и 53°, 37" долготы: отъ С. п. 6. 1095, отъ Москвы 367 верстъ. 2 Съвскъ при ръкъ Съвъ и озеръ Мориць, 145 вер. отъ Орла. 3 ЕлецЪ при р. Соснъ, 184 в. опъ О. 4 Брянскъ при ръкахъ Деснъ и Аболовъ, 138 вер. опъ Орла. 5 КарачевЪ при р. Снежити, 84 в. от ВО. 6 Кромы при ръкахъ Кромъ и Неднъ, 36 вер. отъ О. 7 МценскЪ при ръкахъ Зушъ и Менцъ, 53 вер. отъ О. 8 БолховЪ при ръкахъ Нугръ и Болховкъ, 54 вер. отъ О. 9 Трубчевскъ при ръкахъ Деснъ и Нерусъ, 169 вер. отъ О. 10 Ливны при рыках В Соснъ и Ливенкъ, 128 вер. от Орла. и Дмитровскъ при ръчкъ Нерусъ, 84 вер. оть Орла. 12 ДешкинЪ при рака Ока, 58 вер. от О. 13 Малый Архан- прирычкъ Куликовой Ржавцъ, гельскЪ 70 вер. отъ Орла.

Мъстоположение сего Намъстнич. почти вообще ровное, пошва земли черноземистая,

Лугань.

Сверхъ сихъ примъчанія достойно селеніе

по чему и родишся здёсь изобильно всякаго рода хлъбъ, конопли, ленъ, сало, щешина, пенька, медь и воскь, которыми жители отправляють водою великте торги въ Москву, Гжатскую пристань и Астрахань. Около Брянска рубять мачтовый льсь, доставляя оный въ Ригу и въ низъ по Деснъ и Дныпру въ Черное море, куда отпускають также холсть, бечеву, канапы, чугунь, жельзо, рогожи, лубья, известь, алебастрь и деготь; округи Труб-чевская и Карачевская изобилують также льсомь. Вь городъ Брянскъ, по выгодному онаго для плаванія положенію, прежь сего было заведено Адмиральшейство, но теперь существуеть одинь только Литейный заводь, и вь семи верстахь от города заводь оружейный; вь городь Болховь имьются кожевенные заводы. Въ нъкоторыхъ мъстахъ находять жельзную руду, гдь и учреждены заводы плавильные: пакже есть винокуренные, конскіе а стеклянные заводы.

Духовенством управляет Епископъ Орловскій и Съвскій, а Епархія Орловская учреждена въ 1786 году, и состоить въ третьемъ классъ.

Тисло жителей обоего пола въ семъ Нам. простирается до 968300 душъ.

Гербо Орловскій представляеть вы синемы поль былой городы, а на воротахы городовыхы чернаго одноглаваго Орла съ золотою на голозы короною.

Мундиро: кафшанъ красный съ голубыми лацкенами, круглыми обшлагами, ворошникомъ и подбоемъ; камзолъ и пуговицы бълыя.

КАЛУЖСКОЕ НАМВСТН.

Открыто въ 1776 году.

Лежить въ средней полосъ, и вмъстъ съ Тульскимъ Намъстнич. состоить подъ управлентемь одного Генераль-Губернатора. Граничить къ Съверу съ Смоленскимъ Намъстн. и Московскою Губ.; къ Востоку съ тою же и Тульскимъ Нам.; къ Полудню съ Тульскимъ и Орловскимъ Нам., а къ Западу съ Смоленскимъ Намъстнич. Изъ озеръ въ немъ примъчательнъйшее озеро Дегонское, а изъ ръкъ Ока, Болва, Жиздра, Угра и Протва. Оно раздълено на 12 уъздовъ или округъ, въ коихъ супъ слъдующте города.

- Калуга Главный Намѣсшничесшва городъ, при р. Окѣ, подъ 54°,
 30′ шир. и 53°, 47′ долгошы:
 ошъ С. п. 6. 888, ошъ Мо-
- сквы 160 версть.

 2 Козельскъ при ръкъ Жизаръ и Драгункъ, 60 вер. отъ Калуги.
- 3 Переиышль при р. Окъ, 29 вер. отъ К. 4 Малой Яросла-
- вець - прир. Лужь, 52 вер. отъ К.

- 5 Лихвинъ при ръкахъ Окъ и Лихвинкъ, 45 вер. опъ Калуги.
- 6 Мещовскъ при ръчкъ Туреъ, 64 в. отъ К.
- 7 Серпейскъ при ръчкъ Серпейкъ, 84 вер. отъ Калуги.
- 8 Мосальскъ при ръчкъ Можайкъ, 77 вер. отъ К.
- 9 Таруса при ръчкъ Тарусъ, 60 вер. отъ К.
- 10 Медынь при ръчкъ Медынъкъ, 54 вер. опъ К.
- 11 Боровскъ при р. Протвъ, 72 в. отъ К.
- 12 Жиздра при ръкахъ Жиздръ и Бреднъ, 156 вер. опіъ Калуги.

Сверхъ сихъ примъчанія достойно мъстечко Воротогнско преждебывшій городъ, а нынъ Государственное Селеніе.

Въ семъ Намасшнич. плодородіе земли не весьма велико, однакожь для прокормленія его достаточно. Мастоположеніе онаго довольно ровное, но пошва земли не везда одинаковой доброты; ласами оно нарочито изобилуеть, что не мало способствуеть къ содержанію въ предалахь его находящихся желазныхь заводовь, съ которыхь отпускается желазо по ражамь Десна и Днапра въ Малороссію и другія маста, по симь ракамь лежащія. Въ Калуга и разныхь округахь сего Намастничества имаются полотняныя, парусныя, суконныя, шелковыя, сахарныя и бумажныя фабрики, и заводы виножуренные, кожевенные и другіе. Главный же

онаго торгъ состоить въ пенькъ, конопляномъ маслъ, жлъбъ, славномъ грешневомъ тестъ, салъ и рогатой скотинъ.

Духовенствомъ управляетъ Митрополитъ Московскій и Калужскій.

Тисло жителей обоего пола въ семъ Нам. простирается до 784500 душъ.

Гербб Калужскій представляеть на голубомь поль горизонтально извитый серебряный перекладь, означающій рыку Оку, протекающую подль сего города, и вь верхней части щита Императорскую златую корону.

Мундиро: кафшань красный сь свышлоголубыми бархашными лацкенами, круглыми обшлагами и ворошникомь; подбой и камзоль шакого же цвыша, пуговицы былыя.

ТУЛЬСКОЕ НАМВСТН.

Открыто въ 1777 году.

Лежить въ средней полось, и вмъстъ съ Калужскимъ Нам. состоить подъ управлентемъ одного Генераль-Губернатора. Граничить къ Съверу съ Московскою Губ.; къ Востоку съ Рязанскимъ, Тамбовскимъ и Орловскимъ Нам.; къ Полудно съ Орловскимъ Нам.; а къ Западу съ Калужскимъ Нам. Избозеръ примъчательнъйшее въ немъ озеро Уванб, а изъ ръкъ Ока,

Донд, Упа, Остерд, Мета и Зуша. Оно раздълено на 12 уъздовъ или округъ, въ коихъ сушь слъдующе города.

Главный Намъстничества го-1 Тула родъ при реке Упе и речке Тулица, подъ 54°, 11' шир. и 54°, 55' долготы: отъ С. п. 6. 912, от Москвы 182 версты. при ръкъ Окъ, 52 вер. отъ Т. 2 АлексинЪ прир. Окъ, 100 вер. от Тулы. 3 Кашира при ръкъ Веневкъ, 48 вер. **4** ВеневЪ оть Тулы. 5 БогородицкЪ при ръчкъ Упертъ, 49 вер. оть Тулы. при ръкъ Донъ, 84 вер. отъ Т. 6 Епифань - при р. Мечъ, 127 вер. от Т. 7 ЕфремовЪ при р. Зушъ, 169 в. отъ Т. 8 Новосиль при ръчкъ Черни, 107 вер. 9 Чернь оть Тулы. при ръкъ Плавъ, 46 верстъ 10 Кропивна ошь Тулы. при р. Упъ, 49 вер. опъ Т. 11 ОдоевЪ при р. Окъ, 120 вер. опъ Т. 12 БълевЪ

Сверхъ сихъ примъчанія достойны селеніи Дедилово и Гремясево.

ВЪ сеиЪ Намъсшничествъ хлъбъ и пенька родятся посредственно и скотоводство- так-же не весьма прибыточно, лъсу мало, съна

изобильно. Сельскіе жишели шакъ какъ и однодворцы упражняются въ хльбопашествъ плотничествъ и гончарствъ, иные же изъ нихъ торгують своими произведентями, а наиболъе хлъбомъ и пенькою по разнымъ приста-Въ городъ Тулъ нахонямь Россійскимь. дишся славный жельзный и оружейный заводь, снабжающій оружіемь всю Россійскую армію, и вниманія заслуживающій по весьма искусной работь, которая лучшей иностранной неуступаеть, по чему купечество онаго и отправляеть нарочитые торги всякаго рода жельзными и спальными вещьми при Санкппепербургскомъ и другихъ портахъ, въ Польшъ и на Китайской границъ. Ръка Донъ беретъ свое начало въ здъшнемъ Намъсшничествъ изъ озера Ивана.

Духовенство состоить подь въдентемь Епископа Коломенскаго и Тульскаго.

Сисло жителей обоего пола въ семъ Нам. простирается до 876200 душъ.

Героб Тульскій представляеть, вь червленомь поль, горизонтально положенный на двухь серебряных в шпажных в клинках в, лежащих в наподобіе Андреевскаго креста, концами вь низь, серебряный стволь, въ верху же и вь низу по одному молоту золотому.

Мундиро: кафшань красный сь жельзнаго цвыта лацкенами, ворошникомы и общлагами, сь четырымя по разрызу пуговицами; подбой и камзоль жельзнаго же цвыта, пуговицы стальныя.

РЯЗАНСКОЕ НАМЪСТН.

Открыто въ 1778 году.

Лежить въ средней полосъ, и вмъстъ съ Тамбовскимъ Нам. состоить подъ управлениемъ одного Генераль-Губернатора. Граничить къ Съверу съ Московскою Г., и Владимирскимъ Нам.; къ Востоку и къ Полудно съ Тамбовскимъ Нам., а къ Западу съ Тульскимъ Нам. Примъчательнъйшія въ немъ изъозерь суть Вемское, Великое и Щенинское, а изъ ръкъ Ока, Циа, Донб, Осетрб, Пра, Проня, Пара, Яфсной и Полной Воронежб. Оно раздълено на 12 уъздовъ или округь, въ коихъ суть слъдующіе города.

- 1 Рязань, бывшій Главный Намѣсшничесшва го-Переяславль Ря- родь, при прошокъ р. Оки, занскій Трубежемь называемомь и при ръчкъ Лебъдъ, подь 54°, 55' шир. и 56°, 15' долгошы: ошь С. п. 6. 910, ошь Москвы 184 версшы.
- 2 Зарайскъ при ръкъ Остръ, 56 вер. отъ Рязани.
- 3 Михайловъ при ръкъ Пронъ, 70 вер. отъ Рязани.
- 4 Пронскъ при ръкъ Пронъ, 58 вер. отъ Рязани.
- 5 Скопинъ при ръкъ Вердъ, 158 веротъ Рязани.

при р. Донъ, 158 в. опів Р. 6 ЛанковЪ пои оъкъ Хуптъ, 110 вер. 7 РяжскЪ отъ Рязани.

при ръкъ Машкъ, 120 вер. 8 СапожокЪ отъ Р.

при р. Окъ, 47 вер. отъ Р. 9 СпасскЪ при ръкахъ Окъ, Бабинкъ и 10 КасимовЪ Съверкъ, 130 вер. отъ Р.

и Ранинбургъ или Ораніен-6yprb 12 ЕгорьевскЪ -

ковпость при рвчках В Рясв и Ягодной, 169 вер. отъ Р. при ръкъ Гуслинкъ, 123 вер. оть Рязани.

Сверхъ сихъ примъчанія достойно мъстечко Петерниково преждебывшій городь.

Мъстоположение сего Намъстничества большою частію плоское, и кЪ Съверу льсами и болотами наполненное, около же ръкъ Дона, Прони и Осетра есть мъста гористыя и каменистыя, пошва земли по большой части состоить изъ чернозема, по чему и родится эльсь довольно хльба и скотоводство изрядное. Жители упражняются въ обыкновенныхъ крестьянских вработах в великое количество разводять мълкихь яблокь имянуемыхь Рязань, коими производить нарочитый торгь. Вы семь Намыстничествы имыются винокуренные и стеклянные заводы. Въ городъ Зарайскъ купечество промышляеть закупкою въ Малороссійскихь городахь скота, которой и сгоняеть на продажу

вь объ Столицы и другія мъста. Въ Пронской округь находится нъсколько жельзныхъ заводовъ. Въ городъ Касимовъ живущіе издавна Татара производять изрядные торги въ Оренбургь и Астрахань съ разными Азїатскими народами, у которыхъ вымъненные товары развозять на продажу по разнымъ Россійскимъ городамъ.

Духовенство состоить подъвъдентемь Епископа Рязанскаго и Шатскаго, а Епархія Рязанская упреждена вы 1305 году, и состоить во второмы классы.

Сисло жителей обоего пола въ семъ Нам.

простирается до 869400 душЪ.

Гербо Рязанскій представляеть въ золотомь поль стоящаго Князя, держащаго въ правой рукь мечь, а въ львой ножны, на немь епанча червленая, а платье и шапка зеленая, обложенныя соболями.

Мундиро: кафтанъ красный съ бархатнымъ воротникомъ, и косыми общлагами, съ четыръмя по разръзу путовицами, блъднозеленаго цвъта; подбой и камзолъ палевые, путовицы желтыя, на кафтанъ карманы косые.

владимирское намѣстн.

Открыто въ 1778 году.

Лежить въ средней полосъ, и виъстъ съ Костромскимъ Нам. состоить подъ управленіємь одного Генераль-Губернатора. Граничить кь Стверу сь Ярославскимь и Костромскимь Нам.; кь Востоку сь Нижегородскимь Нам.; кь Полудню сь Тамбовскимь и Рязанскимь Нам., а кь Западу сь Московскою Губ. и Тверскимь Нам. Примъчательный п вы немь изь озерь суть озера Плещьево и Свято а изь рыкь Ока, Клязсма, Большая Перль, Судогда, Геза, Колокша и Грубежб. Оно раздылено на 14 округь или уфздовь, вь коихь суть слыдующіе города.

- Владимиръ Главный Намъстничества городъ при ръкъ Клязъмъ, подъ 55°, 55′ шир. и 58°, 12′ долг. отъ С. п. 6. 902, отъ Москвы 175 верстъ.
- 2 Суздаль при ръчкъ Каменкъ, 34 вер. от Владимира.
- 3 Переславль За- при р. Трубежь и оз. Плельсскій щьевомЪ, 125 вер. опіЪ В.
- 4 Юрьевь Польскій при ръках в Колокшт и Снакзъ, 64 вер. от в В.
- б Шуя - при р. Тезъ, 113 вер. отъ В.
- 6 Гороховець при ръкъ Клязьмъ, 158 вер. опъ Владимира.
- 7 Муромъ при ръкахъ Окъ и Муромкъ, 120 вер. опъ В.
- 8 Александровъ при ръкъ Сърой, 122 вер. отъ Владимира.
- 9 Киржачь при ръкъ Киржачъ, 112 вер. опъ Владимира.

 10 Покровъ
 при ръчкъ Шишкъ, 76 вер. отъ Владимира.

 11 Судогда
 при ръкъ Судогдъ, 37 вер. отъ В.

 12 Ковровъ
 при ръкъ Клязьмъ, 63 вер. отъ В.

 13 Вязники
 при ръкъ Клязьмъ, 122 вер. отъ Владимира.

14 Меленки - при ръкажъ Унжъ и Меленкъ, 138 вер. отъ В.

Въ семъ Намъстничествъ хлъбопашество изрядное, скотоводство посредственное. Мъстоположение онаго довольно ровное, пошва земли от части песчаная, смътенная съ черноземомь, а части состоить изъ болотистыхъ мъсть. Жители наиболъе упражняются въ разведени вишневыхъ садовъ, коими нарочитый производять торгъ, также мыломъ, поташемъ и строевымъ и дровенымъ лъсомъ, коимъ Намъстничество сте изобилуетъ.

Духовенство состоить подь управлениемь Епископа Суздальскаго и Владимирскаго, а Епархія Суздальская учреждена въ 1213 году, и состоить въ третьемъ классъ.

Тисло жителей обоего пола въ семъ Нам. простирается до 871050 душъ.

Геров Владимирскій представляеть, вь красномь поль стоящаго на заднихь лапахь Льва, имъющаго на головь желтую корону и держащаго въ передней правой лапь длинный серебряный кресть.

Мундирд: кафтань красный, сь такимь же ворошникомь и разрызными обшлагами, съ пятью по разрызу пуговицами; подбой и камзоль палевый, пуговицы былыя.

нижегородское намъстн.

Открыто въ 1779 году.

Лежить въ средней полось, и вмъсть съ Пензенскимъ Нам. состоить подъ управлениемъ одного Генераль-Губернатора. Граничить къ Съверу съ Костромскимъ Н.; къ Востоку съ Казанскимъ и Синбирскимъ Нам.; къ Полудню съ Пензенскимъ и Тамбовскимъ Нам.; а къ Западу съ Тамбовскимъ же и Владимирскимъ Нам. Примъчательнъйшія въ немъ ръки суть Волга, Ока, Ветлуга, Сура, Кержеуб, Узола, Теша, Пояна, Сенежа и Ялаторъ. Оно раздълено на 13 округь или утздовъ, въ коихъ суть слъдующіе города.

1 Нижній Нов- Главный Намістничества гогородь родь, при рікахі Волгі и Окі, поді 56°, 20' шир. и 61°, 40' долготы: оті С. п. 6. 1118, оті Москвы 390 версть.

2 Горбатовъ - при р. Окъ 70 вер. отъ Н. Н.

3 Арзамась - при ръкахъ Тешъ и Шалкъ, 107 вер. отъ Н. Н.

4 Макарьевь - при р. Волгь, 80 вер. от В.Н.

- 5 Починки при ръкъ Руднъ, 212 вер. отъ Нижняго Новгорода.
- 6 Ардашовъ при ръкъ Лемешъ, 152 вер. отъ Н. Н.
 - 7 Лукояновъ при ръкахъ Тешъ и Хвощовкъ, 167 вер. отъ Н. Н.
 - 8 Сертачь при ръкъ Сергачкъ, 138 вер. опів Н. Н.
 - 9 Перевозъ при р. Пьянъ, 90 в. отъ Н. Н. при ръкахъ Княгининкъ и Имзъ, 96 вер. отъ Н. Н.
 - 11 Балахна при ръкахъ Волгъ и Узолъ, 32 вер. опъ Н. Н.
 - 12 Василь при ръкажъ Волгъ и Суръ, 144 вер. отъ Н. Н.
 - 13 Семеновъ при ръкъ Сахтанкъ, 60 вер.

Окромъ Россіянь вы семь Намъстичествъ живуть Суваши и Мордва, изы коихы большая часть Христане. Земля здъсь весьма плодородна и производить много всякаго рода жлъба, конорый отпускается во многія мъста, по стектимся здъсь судоходнымы ръкамы Окъ и Волть, на каковый конець учреждень и для Столиць здъсь запасный хлъбный магазейны. По онымы ръкамы ростеть много дубоваго лъсу, отпускаемаго повсюду. Близь Арзамаза находится хорошій мраморы и ломаюты много известнаго камня, а по ръкъ Суръ имъстся и гипсь. Вы Арзамазъ есть мыльные, кожевенные

и красильные заводы, а въ Нижнемъ Новъгородъ знашная канашная фабрика. Въ городъ Макарьевъ ежегодно бываешъ славная ярмонка, на кошорую съ разными шоварами съъзжающся великое множесшво купцовъ изъ всего Государсшва.

Духовенство состоить подь управлениемь Епископа Нижегородскаго и Алаторскаго, а Епаржія Нижегородская учреждена въ 1672 году, и состоить въ претьемь классъ.

Сисло жителей обоего пола въ семъ Нам. простирается до 816200 душъ.

Гербо Нижегородскій представляеть вы быломы поль краснаго Оленя, имьющаго рога и копыты черные.

Мундира: кафшанъ красный съ песочными круглыми обшлагами, ворошникомъ, подбоемъ и камзоломъ, пуговицы желшыл.

КАЗАНСКОЕ НАМЪСТН.

Открыто въ 1781 году.

Лежить въ средней полосъ, и вмість съ Вятскимь Нам. состоинь подь управленіемь одного Генераль-Губернатора. Граничить къ Съверу съ Вятскимь Н.; къ Востоку съ Вятскимь же и Уфимскимь Н.; къ Полудню съ Синбирскимь Н., а къ Западу съ Синбирскимь же и Нижегородскимъ Н. Примъчательнъйшія въ немь ръки суть Волга, Кала, Сура, Кок-

шага, Свіяга, Большій Серемшано и Большая Цовенль. Оно разділено на 13 округо или утядовь, во коихо суть слідующіе города.

- х Казань Главный Намѣстничества городъ, при ръкъ Казанкъ, впадающей въ ръку Волгу, подъ 55°, 43′ 58″ шир. и 67°, 02′ долгоны: отъ С. п. 6. 1463, оть Москвы 735 версть. 2 ЛаишевЪ при р. Камъ, 57 вер. опъ К. 3 СпасскЪ при р. Безднъ, 208 в. отъ К. при р. Камъ, 134 в. отъ К. 4 Чистополье при ръкахъ Вяшкъ и Ошлъ, 5 МамадышЪ 177 вер. от Б Казани. при р. Казанкъ, 55 в. опъ К. 6 АрскЪ 7 Царевококшайскъпри р. Кокшагъ, 130 в. отъ К. при ръкахъ Волгъ и Чебок-8 Чебоксары саркъ, 131 вер. от Казани. 9 Кузьмодемьпри ръкъ Волгъ, 181 вер. отъ янскЪ Казани. **То ЯдринЪ** при р. Суръ, 185 вер. отъ К. и Цивильскъ при ръкахъ большой и малой
- Окромъ Россіянъ здъсь живушь Татары, Серемисы, Суваши и Мордва, изъ коихъ мноте упражняющся въ хлъбопашествъ и пчеловодствъ. Сельскіе жишели вообще весьма къ

12 Тепноши

13 СвіяжскЪ

Цывиляхъ, 100 вер. отъ К. при р. Волгъ, 147 в. отъ К.

при р. Свїягь, 30 вер. от К.

земледълію прилъжны. ИзБ сего Намъстничества отпускается много льсу для корабельнаго строенія, шакже хліба, юфши, меду, воску, мыла и кожь; вь разныхь містахь ростеть довольно коноплей, гді и быють конопляное, при томь и оріжовое масло. Близь Кузьмодемьянска и Тіттющей по рікі Волгі ломають алебастірь, а около Болгарь варять селитру. Вь Казані имітт ющся превосходные юфщенные и сафьянные заводы, также и кожевенные, мыльные и суконные, и новоучрежденный Государственный запасный жавбный магазейнь, а близь города при ръчкъ Казанкъ находишся казенная верфъ для сшроенія морскихъ военныхъ судовъ, кошорые и ошправляющся Волгою въ Каспійское море. Купечество зажшнее производить знатные тор-ги въ Москву и къ Санктпетербургскому, Архангельскому и Асшраханскому поршамь, вы Оренбургь, вы Сибиры и вы Малороссію, а осо-бливо юфшью и сафыянами. Вы Царевококшай-ской округь росшешь очень хорошій дубовый лъсЪ.

Россійское Духовенство состоить подь управленіемь Архієпископа Казанскаго и Свіяжскаго, Епархія же Казанская учреждена вь 1555 году, и состоить во второмь классь; Татары Магометанскаго закона имьють своихь Мулль или Абызовь, а язычники состоять подь распоряженіемь своихь жрецовь.

Сисло жителей обоего пола вы семь нам.

Сисло жителей обоего пола въ семъ Нам. простирается до 763300 душъ.

Тербо Казанскій представляеть въ бъломь поль змъя чернаго съ красными крыльями, подъ Короною золошою Казанскою.

Мундиро: кафшанъ красный съ черными бархашными ворошникомъ и обшлагами, съ чешырьмя по разръзу пуговицами; подбой черный, камзолъ бълый, пуговицы желшыя.

СИНБИРСКОЕ НАМЪСТН.

Открыто въ 1780 году.

Лежить въ средней полосъ, и вмъстъ съ Уфимскимъ Нам. состоить подь управлентемъ одного Генераль-Губернатора. Граничить къ Съверу съ Казанскимъ Нам.; къ Востоку съ Уфимскимъ Н.; къ Полудню съ Уфимскимъ же и Саратовскимъ Н., а къ Западу съ Нижегородскимъ и Пензенскимъ Нам. Примъчательнъйтия въ немъ ръки суть Волга, Сура, Свіяга, Ялатогръ, Пъяна, Большій Серемшанъ, Барошиз, Сокъ, Самара и Кинель. Оно раздълено на 13 увздовъ или округъ, въ коихъ суть слъдующіе города.

г Синбирскъ - Главный Намъсшничества городь и пр. при ръкъ Волгъ, подъ 54°, 24' шир. и 66°, 21' долг. отъ С. п. 6. 1492, отъ Москвы 764 версты.

пр. при ръкахъ Волгъ, Сенэ СентильсвЪ гильйкь и Тушевкь, 55 вер. отъ Синбирска. при ръкахъ Болгъ и Самаръ, з Самара 204 вер. отъ С. кр. при протокъръки Волги, 4 Ставрополь Кунья Волошка называемомЪ, 131 вер. отъ С. 5 Канадей при ръкахъ Зызранъ и Канадъевкъ, 207 вер. отъ С. пр. при ръкахъ Сызранъ и 6 Сызрань Крымзъ, 209 вер. отъ С. при ръкахъ Панзыркъ и Та-7 Тагай гайкъ, 50 вер. опъ С. 8 Карсунь при ръкахъ Барышъ и Карсункъ, 94 вер. отъ С. пои откахъ Сурт и Горенкъ, `9 КотяковЪ 114 вер. отъ С. при ръкахъ Суръ и Алатыръ, то Алашырь 156 вер. опъ С. при ръкъ Алашыръ, 178 вер. и Ардатовъ на отъ Синбирска. Алатыръ при ръкахъ Суръ и Курмыш-12 КурмышЪ къ, 315 вер. отъ С. при ръкъ Карлъ, 89 верстъ 13 БуїнскЪ отъ Синбирска.

Въ предосторожность бывшихъ набъговъ Татарскихъ начато было здъсь укръпленте границъ, и построено нъсколько кръпостей.

Кромъ Россіянь, *Татард*, Сувашд, Морд-вы и Серемисд, живуть вы Ставропольскомы увзять крещеные Калмыки, отправляющіе казацкую службу и пишающиеся наиболье скошоводсшвомъ. Хлъбопашесшво и рыбная ловля, составляють вы семь Намьстничествь главное и прибышочнъйшее для жишелей упражнение. Изъ Синбирска и Сызрани оптускается по Волгь знатное количество разнаго клаба. По рака Самаръ земля весьма плодоносна и производить отмънной доброшы праву, бывающую иногда вышиною въ человъка, гдъ Самарские Казаки содержать для скотоводства хуторы; по сейже ръкъ разводять много арбузовь, также и Гищпанскій перець. Мъстоположеніе сего Нам. состоить наиболье изъ равнинь, изключая отраслей холмовь, отдълившихся оть Уральскаго жребта и сопровождающих в нагорный берегь - Волги. Лъсу здъсь изобильно. Около Сърнаго городка находятся стрные заводы, также кртпкій, подобный алебастру, гипсовый камень. Завсь имъюшся мъдные, жельзные, кожевенные и винокурные заводы.

Духовенство состоить подь въденіемь Архієпископа Казанскаго и Свіяжскаго, а народы Магометанскаго исповъданія и язычники состоять подь распоряженіемь своихь духовныхь начальниковь.

Сисло жителей обоего пола въ семъ Нам. простирается до 731000 дущъ.

Гербо Синбирскій представляеть вы синемь поль на бъломь сполпь золошую Ко-

рону.

Мундирб: кафтань красный съ голубыми ворошникомъ и косыми общлагами, косыми карманами, и бълыми по объ спороны пуговицами, полбой и камзоль былые.

ПЕНЗЕНСКОЕ НАМВСТН.

Открыто въ 1780 году.

Лежить вы средней полось, и выбсть сы Нижегородскимъ Нам. соспюшть подъ управленіемь одного Генераль-Губернатора. чить къ Схоеру съ Нижегородскимъ Нам.; къ Востоку съ Синбирскимъ Нам.; къ Полудню съ Саратовскимь Нам., а къ Западу съ Тамбовскимъ Нам. Примъчательнъишія въ немъ ръки сушь Сура, Мокша и Ворона. Оно раздълено на 13 округь или увздовь, вь коихъ сушь слѣдующіе города.

- Главный Намъсшничества гоі Пенза родь, приръкахъ Пензъ, Мойкъ и Шелаховкъ, подъ 53°, 30', шир. и 63°, 18', долг.: оть С. п. 6. 1394, оть Москвы 660 версть.
- 2 Верьхній Ломовь при рака Ломова, 106 вер. ошЪ Пензы.

- 3 Нижній Ломовь при ръкъ Ломовъ, 96 вер. от Пензы.
- 4 Керенскъ - при ръкахъ Керендъ и Вадъ, 135 вер. отъ Пензы.
- 5 Наровчать при ръках в Шелдайст и Лопыжевкт, 125 вер. отв Пен.
- 6 Троицкъ - при ръкахъ Мокшъ и Сеземкъ, 135 вер. отъ Пен.
- 7 Краснослободскъ при ръкъ Мокшъ, 173 вер. опъ Пензы.
- 8 Інсара при ръкахъ Інсаръ, Иссъ и Лапшайкъ, 89 вер. отъ Пен.
- 9 Ченбарь или при ръкъ Ченбаръ, 129 вер. Чембарь отъ Пензы.
- оть Пензы.
- 11 Городищо при ръкахъ Юловъ и Кичкелейкъ 46 вер. опъ Пен.
- 12 Саранскъ при ръкажъ Інсаръ и Сарангъ, 124 вер. отъ Пен.
- 13 Шешкъевъ при ръкахъ Шешкъевкъ и Кальмъ, 147 вер. от Пензы.

Въ семъ Намъстничествъ, окромъ Россіянь, живуть много Мордвог, изъ коихъ большая часть крещены и упражняются въ хлъбопаществъ и пчеловодствъ, что составляеть главный промыслъ всъхъ сельскихъ жителей сего Намъстничества, въ коемъ земля вообще черноземъ и тучная, а по тому весьма хлъбородная, мъстоположеніемъ же большою частію ровная.

По причинъ великаго изобилія въ хлъбъ, множество имъется затьсь винокурень, а особливо въ помъщичьихъ селеніяхъ. Въ ръкъ Суръ ловится весьма много рыбы: недалеко отъ сей ръки въ разныхъ мъстахъ ломають хорошіе жерновые камни. Въ семъ Намъстнич. находятся поташные, суконные, желъзные, купоросные, красильные, мыльные, кожевенные и стеклянные заводы; въ Троицкой округъ находится множество желъзной руды.

Духовенство состоить подь управлениемь Епископа Тамбовскаго и Пензенскаго.

Сисло жителей обоего пола въ семъ Нам. простирается до 640700 душъ.

Гербо Пензенскій представляеть въ зеленомь поль три снопа, пшеничный, ячменный и просяный

Мундиро: кафтанъ красный съ блёднозелеными лацкенами, ворошникомъ, общлагами, съ четырьмя по разрезу пуговицами, и такого же цвъта подбоемъ; камзолъ палевый, пуговицы желтыя.

ТАМБОВСКОЕ НАМВСТН.

Открыто въ 1779 году.

Лежишь въ средней полосъ, и виъсшъ съ Рязанскимъ Нам. состоить подъ управлениемъ одного Генераль-Губернатора. Граничить къ Сфору съ Владимирскимъ и Нижегородскимъ Нам.; къ Востоку съ Нижегородскимъ, Пензенскимъ и Саратовскимъ Нам.; къ Полудню съ Саратовскимъ и Воронежскимъ Нам., а къ Западу съ Воронежскимъ, Орловскимъ, Тульскимъ и Рязанскимъ Нам. Примъчательнъйшія въ немъ ръки суть Ока, Донб, Мокша, Вадб, Цна, Вонша, Ворона, Яфеной и Полной Воронежъ, Битюго и Хоперв. Оно раздълено на 12 округъ или уъздовъ, въ коихъ суть слъдующіе города.

- Тамбовъ Главный Намъстничества городъ, при ръкъ Цнъ, подъ 52°, 43′, 44″ шир. и 50°, 27′, 15″ долготы: отъ С. п. б. 1306; отъ Москвы 576 вер.
- 2 Шатскъ при ръкъ Шать, 130 верстъ отъ Тамбова.
- 3 Козловъ при ръкъ Лъсномъ Воронежъ, 72 вер. опъ Т.
- 4 Темниковъ при ръкъ Мокшъ, 291 вер. ошь Тамбова.
- 5 Лебъдянъ при р. Донъ, 177 вер. ошъ Т. 6 Усманъ - при ръкъ Усмани, 158 вер. ошъ Тамбова.
- 7 Борисога в бскъ при рікахъ Воронъ и Хопръ, 152 вер. отъ Т.
- 8 Елашьма при ръкъ Окъ, 264 в. опъ Т.
- 9 Кирсановъ при ръкъ Пурсовкъ, 88 вер. от Тамбова.

то Морша или пристань при р. Цнъ, 99 вер. Моршанскъ отъ Тамбова.

11 Спаскъ – при ръчкъ Студенцъ, 207 вер. отъ Т.

12 Липецкъ – при ръкъ Воронежъ, 149 вер. отъ Тамбова.

Сверхъ сихъ примъчанія достойны селенія Демшинско и Доброй.

Большая часть сего Намъстничества состоить изв плоских в ровнинь, покрыпых в черноземомь, для кавбопашества и скотоводства весьма удобнымь, въ Съверной же части снаго по ръкамъ Мокшъ и Цнъ имъюшся лъса; въ разных округах в эдъсь учреждены фабрики суконныя, бумажныя и канашныя, также и заводы винокуренные, квасцовые, купоросные и жельзные, а въ Липецкъ находится казенный зав. для лишія чугунных в пушек в и других в военных в снарядовь. Въ городъ Лебъдянъ бываетъ ежегодно знашная ярмонка, на кошорой великій торгь лошадьми производится. Сельскіе жишели и однодворцы упражняю ся въ хлъбопашествъ и скотоводствъ, чъмъ и производять нарочитый торгь; не малая же оныхъ часть, а наиболле туть поселенных В Малороссіянь промышляють перевозомь соли и друтихъ тягостей на волахъ въ сосъднія мъста.

Духовенство состоить подь управлениемь Архиепископа Тамбовскаго и Пензенскаго, Епархія же Тамбовская учреждена вы 1758 году, и состоить вы третьемы классы. Сисло жителей обоего пола въ семъ Нам. простирается до 887000 душъ.

Гербо Тамбовскій представляеть на лазоревомь поль Улей, стоящій на земль и нады нимь три золотыя пчелы.

Мундиро: кафтанъ красный съ свътлоголубымъ воротникомъ, косыми обшлагами, подбоемъ и камзоломъ; пуговицы желтыя, на кафтанъ поставленныя по объ стороны, и карманы косые.

воронежское намѣстн.

Опкрыто въ 1779 году.

Лежинъ въ средней полосъ, и вмъстъ съ Саратовскимъ Нам. состоинъ подъ управленіемъ одного Генераль-Губернатора. Граничитъ къ Съверу съ Орловскимъ и Тамбовскимъ Нам.; къ Востоку съ Тамбовскимъ же и Саратовскимъ Нам.; и съ землею Донскихъ Казаковъ; къ Полудню съ Екатеринославскимъ, а къ Западу съ Харьковскимъ и Курскимъ Нам. Примъчательнъйшія въ немъ ръки суть Донб, Сосна, Битього, Осколо, Яженой и Полной Воронежо и Укорецо. Оно раздълено на 15 округь или увзловь, въ коихъ суть слъдующіе города.

1 Воронежь - Главный Намъстничества городь при р. Воронежь поль 51°, 40′, 30″ шир.; и 56°, 55′, 15″ долг. опів С. п. б. 1212, оть Москвы 484 вер.

- 2 Задонскъ при р. Донъ, 90 вер. отъ В.
- 3 Бобровь - при ръкъ Бишюгъ, 45 вер. отъ Воронежа.
- 4 Землянскъ при ръкъ Землянкъ, 90 вер. отъ Воронежа.
- 5 Нижнедъвицкъ при ръчкъ Дъвицъ, 54 вер. ошъ Воронежа.
- 6 Бирючь - при рѣкѣ Соснѣ, 127 вер. отъ Воронежа.
- 7 Ливенскъ при ръкахъ Валуъ и Валуйчикъ, 173 вер. опъ В.
- 8 Калишва - при ръкахъ Донъ и Калишвъ, 91 вер. отъ В.
- 9 Волуйки - при ръкъ Осколъ, 223 вер. опъ В.
- 10 Беловодскъ при реке Деркуле, 315 вер. отъ В.
- 11 Купенскъ при ръкахъ Осколъ и Купенкъ, 293 вер. отъ В.
- 12 Богучаръ при ръкъ Богучаръ, 245 вер. от В.
- 13 Павловскъ или Новопавловская при ръкахъ Донъ и Усердъ Кръпость 150 вер. отъ Воронежа.
- 14 Острогожскъ при ръкахъ Острогожкъ и Тихой Соснъ, 102 вер. отъ В.
- 15 Корошоякъ при ръкахъ Донъ и Корошоякъ, 80 вер. ошъ В.

Сверхъ сихъ достойны примъчанія *Тавровб*, Кріпость, бывшая Верфь и Адмирадтейство на рікі Воронежі, и селенія Ольшанско, Ко-стянско, Урозво, Гвазда, Верьхососенско, и Икорецкая Верфь. Въ семъ Намісшничестві земля большою

частію ровная, черноземистая и изобильно всякаго рода хльбъ производящая, скотоводство также здъсь нарочитое, и садовые овощи, какъ то виноградъ, арбузы и другіе, весьма корошо родятся. Купечество довольно зажиточно и произведеніями своими отправляєть съ сосъдственными мъстами нарочитые торги. Здъсъ есть конские, овечьи и шерстяные заводы. Между жишелями находяшся как однолворцы такъ и Малороссіяне, поселенные слободами, а около Острогожска живуть нъсколько Колонистовь Аугсбургскаго исповъданія.

Духовенствомъ управляетъ ЕпископЪ Воронежскій, а Епархія Воронежская учреждена въ 1682 году, и состоить въ третьемъ классъ.

Сисло жителей обоего пола въ семь Нам.

простирается до 80,600 душь.

Гербо Воронежскій представляеть щить раздъленный на двое, въ верхней части онаго въ золотомь поль двуглаваго чернаго Орла, а въ нижней части въ красномь поль опрокинушый на косорогь сосудь, изъ котораго изтекаеть ръка Воронежь.

Мундиро: кафтанъ красный съ черными бархатными ворошникомъ и разръзными об-шлагами, съ четырьмя по разръзу пуговицами; подбой и камзоль палевые, пуговицы желшыя.

CAPATOBCKOE HAMBCTH.

Открыто въ 1780 году.

Лежить въ средней полосъ, и вмість съ Воронежскимь Нам. состоить подь управленіемь одного Генераль-Губернатора. Граничить къ Сверу съ Пензенскимъ и Синбирскимъ Нам. къ Востоку съ Уфимскимъ и Астраханскимъ Нам.; къ Полудню съ Астраханскимъ же Нам., а къ Западу съ жилищемъ Донскихъ Казаковъ, Тамбовскимъ и Воронежскимъ Нам. Примъчательнышие въ немъ изъ озеръ супъ Елтонское и Баскунгатское, а изъ ръкъ Волга, Сура, Хоперб, Медевациа, Илавля, Терешка, Яхтуба, болеши Иргисъ, Ерусланъ, дев Узени и Сарпа. Оно раздълено на 11 округъ или уъздовъ, въ коихъ супъ слъдующе города.

- г Саранювь Главный Намъстничества городь при рыкь Волгы подь 51°, 31′, 28″ шир. и 63°, 40′ долг., оть С. п. 6. 1630, оть Москвы 902 версты.
- 2 Хвалынскъ при ръкъ Волгъ, 197 версть отъ Саратова.
- 3 Волскъ - нри ръкъ Волгъ, 124 версны отъ Саратова.
- 4 Кузнецкъ при ръкъ Труевъ, 197 вер. отъ Саратова.
- 5 Ашкарскъ при ръкахъ Ашкаръ и Мелвъдицъ, 79 вер. отъ Сар

- 6 Петровскъ при ръкъ Медвъдицъ, 100 в. отъ Саратова.
- 7 Сердобъ - при ръкъ Сердобъ, 175 вер. опъ Саратова.
- 8 Балашовъ при ръкъ Хопръ, 220 версыть онгъ Сарашова.
- 9 Камышинъ при ръкахъ Волгъ и Камыиенкъ, 175 вер. отъ Сар.
- 10 Новохоперскъ Кръпость, бывшее Адмиралтейство и Верфь, при ръкъ Хопръ, 340 вер. отъ Сар.
- 11 Царицынъ при ръкахъ Волгъ, и Царицъ, 355 вер. отъ Саратова.

Сверхъ сихъ достойны примъчанія Ду-бовскій городоко, отъ коего Дубовскіе Казаки отделивитеся въ 1764 году отъ Донскихъ, получили свое названіе, переселившіеся нынъ въ Кавказское Намістничество; и находящаяся при ръкъ Сарпъ колонія Сарепта, Гернгутскаго закона, которая вы весьма цвытущемь состояніи. Между раками Медвадицею и Илавлею и по объимъ сторонамъ Волги, также находишся разных в націй селеніи числом в 60лье 100, изь коихь вь главныхь построены школы. Промыслъ Колонистовъ церькви и состоить въ хлабопашества, скотоводства, съяни табаку Американских в съмянь, котораго великое множество собирають, также въ ремеслахъ и фабрикахъ разнаго рода. По ръкъ большому Иргису поселены немалыми слободами выходцы изъ за границы Польской, между которыми находятся четыре скита мужескихь и одинъ женскій, своей въры служеніе отправляющихъ. Во всъхъ почти уъздахъ находятся поселившіеся служивые Татары. Отъ города Царицына простирается къ Съверо-Западу до ръки Дона Царицынская линія, такъ же и отъ Царицына къ Юго-Востоку по Волтъ лежатъ нъсколько кръпостей.

Населенная часть сего Намъстничества, лежащая на Западной сторонъ ръки Волги, Нагорною называющаяся, весьма плодородна, а Восточная луговая сторона, которая пространствомь своимь вы двое больше нагорной, лежить впусть, опричь нъскольких в старообряд-ческих в скитов в и поселенных в иностранцовъ Чтожь касается до свойства пространныхь земель, заключающихь въ себъ множество торьких и соляных в озерв, грязей и ръчекв, то от ръки Иргиса кв Полудню на 500 верстахь, весьма мало сыщется мьсть удобныхь къ хавбопашеству. Главныя произведентя сего Намъстничества суть хльбь, пенька, конопляное масло, кожи, сало, солодковый корень, коими жишели шоргующь вь низовыя мьста, промышляя также доспаточно скотоводствомъ и рыбною ловлею. Елтонское озеро производить много соли, и снабжаеть Саратовское и Камышинскіе магазейны, доставляющіе оную во все Государство. На ръкъ Ахтубъ раступь туповыя или шелковичныя деревья, и для

того въ тамошнихъ селеніяхъ имъется для дъланія шелку заводь, кь которому для работь приписано поселенных на Ахтубъ не помнящих в родства до наскольких в соть человъкъ. По объимъ берегамъ ръки Иргиса ростеть дубовый льсь на 150 версть. зенных вемлях близ Царицына, имающся минеральныя воды под именем Сарепшских в, к в которым в в латнее время бывает великий съвздь. Ошь ръки Илавли къ вершинъ ръчки Камышинки, во времена Государя Петра Великаго начать, и уже вырыть быль на 3 версты, широкій и глубокій каналь для соединенія Волги съ Дономъ, но намъренте осталося неисполненнымъ, по причинъ, что въ семъ мъспть Лонъ выше Волги на 50 саженъ, и слъдовашельно всв слюзы наполняемы бышь должны изЪ Дона, который и безЪ того бываетЪ мелокъ.

Россійским Духовенством управляеть Архіепископъ Астраханскій и Ставропольскій, а прочіе разных в испов даній поселяне состоять подь распоряжениемь своихь духовныхь начальствъ.

Сисло жителей обоего пола въ семъ Нам.

простирается до 624000 душь.

Гербо Саратовскій представляеть вь голубомь поль трехь стерлядей.

Мундиро: кафтань красный сь свытлоголубыми обшлагами, воротникомь, подбоемь и камэоломь и желшыми пуговицами.

уфимское намѣстн.

Ошкрышо въ 1782 году.

Лежить въ средней полосъ, и виъстъ съ Синбирским Нам. состоить под управлением в одного Генераль-Губернатора. Граничить къ Съверу съ Вяшский и Пермскимъ Нам., къ Востоку съ Тобольскимъ Нам. и степью Киртись-Кайсацкою, оть которой отдыляется рыками Ураломь и Уемь; кь Полудню съ степью же Киргисъ-Кайсацкою и Кавказскимъ Нам., а къ Западу съ Саратовскимъ, Синбирскимъ и Казанским Нам. Примъчательнъйште въ неив изь озерь супь Каменное, Сернопадо и Сарыкуль, а избръкь Уралв, Кама, Гоболв, Бълая, Сакмара, Уфа, Уй, Самара, Кинель и Міясь. Оно раздълено на двъ Области, Уфиискую и Оренбургскую, состоящія изъ 13 округь или увздовь, вь коихь супь савдующие города.

Въ Области Уфилиской.

- т уфа - Главный Намъспіничества городь, при ръкахь Бълой, уфъ и Сутолокъ, подь 54°, 52′, 45″ шир., и 73°, 43′, 30″ долг.: оть С. п. 6. 1911, оть Москвы 1183 версты.
- 2 Вирскъ - при р. Бълой, 105 в. отъ У.
- 3 Мензелинскъ при р. Мензелъ, 240 в. отъу.
- 4 Бугульма при ръкъ Бугульмъ, 219 вер. отъ Уфы.

- 5 Бугурусланъ при р. Кинелъ, 300 в. отъ у.
- 6 Челябинскъ при р. Міясъ, 400 в. отъ У. 7 Бълебей – при ръкъ Бълебев, 162 вер.
- 7 Бълебей - при ръкъ Бълебев, 162 вер. от Уфы.
- 8 Стерлитамакъ при ръкахъ Бълой и Стерлъ, 111 верстъ отъ Уфы.

Вь Области Оренбургской.

- 9 Оренбургъ кр. и областный городъ, при ръкъ Уралъ, 319 в. отъ У.
- 10 Верьхоуралскъ-при вершинъ Урала, 213 в. отъ Уфы.
- и Бузулукъ кр. при ръкахъ Самаръ и Домашней, 300 вер. опъ У.
- 12 Сергіевскъ при р. Сокъ, 349 вер. от У.
- 13 Троицкъ при р. Уъ, 352 вер. отъ У.

Вь предосторожность от набъговь Киргись-Кайсацких разположены здъсь кръпости и редупы по простирающимся линіямь вдоль ръкь Самары, Урала, Сакмары и Уя, а сверхы того по разнымы мъстамы внутри сего Намъстничества имъются и другія кръпости, коихь всъхь числомы около 50.

ВЬ Съверной части сего Намъстничества, кромъ Россіянь, живуть Гатары, Мордва, Серемисы, Суващи, Вотяки, Башкирцы и Гептери, которые наиболье населяють берега ръкъ Бълой, Міяса, Течи и Синоры, упражняясь большою частію въ земледъліи, скотоводствъ

и пчеловодствъ; въ Южновосточныхъ же часстяхъ сего Нам. обитають Мещеряки, Калмоски и Киргисъ Кайсаки, кочующе народы Масгометанскаго исповъданея.

Съверная часть сего Намъстнич., лежащая за поясомь Уральскихь горь гориста, въ долинахъ же имъешся много лъсу и хлъбопашенной земли, а горы изобилують издною и желъзною рудою, по чему и построены тамъ многіе заводы, коихъ произведенія отвозятся къ С. п. 6. Порту: часть же сего Намъстнич. простирающаяся от Уральских горъ въ По-лудню до границъ Киргисъ-Кайсацкихъ есть ровная и степная. Около Илецкой крепостцы, лежащей при ръкъ Илекъ, добывается великое количество самородной горной соли, разполо-женной въ землъ слоями на великую глубину. Вь Оренбургъ и въ Троицкъ производится знашный торгь и мъна Бухарцами, Хивинцами, Киргисъ-Кайсаками и другими народами, привозящими разныя Индъйскія шелковыя и бумажныя шкани, золошый песокЪ, лошадей и прочая, гдъ для взяшія пошлинь и учреждены таможни.

Киргисъ-Кайсацкая степь граничить къ Съверу съ Уфимскимъ, Тобольскимъ и Колыванскимъ Намъстничествами и простирается между ръки Урала, Каспійскаго и Аральскаго морей и вдоль по границъ Россійской до Китая. Мъстоположеніе сей общирной степи составлено изъ равнинъ, во многихъ мъстахъ

оппрослями Уральских в горъ занимаемых в; чтожь касаепся до пошвы земли, то оная почти во всемъ подобна степи, лежащей между Волгою и УраломЪ, наполнена будучи множесшвомъ соленыхъ озеръ и солончаками. Пасбичныя мъста около ръкь и ръчекь въ сей степи находящіяся, по жаркости климата выгарають, по чему Киргисцы малой Орды и принуждены бывають кочевать у самаго Урала. Знатнъйшія въ сей степи озера суть Харгалджинд, Аксакалд, Наурзом, Тайсуганд, Каракуль и Унгерское, а ръки Эмба, Согрд, Ургисд, Тургай и Ушимд. Киргисъ-Кайсаки раздъляются на три Орды; большая Орда кочуетъ между большою Бухарією и Калмыцкою землею, и Россіи совсемь неподвластна; средняя Орда кочуеть при Ишимской линіи, а малая Орда, нынъ гораздо многочисленные прочихЪ, кочуеть въ Западной части спепи, граничущей съ Уфимскимъ Намъсшничествомъ. Объ сіи послъднія Орды хошя не плашять Россіи дани и имъющь своихь собственныхь Хановь, но Ханы сіи присягають ей на свое подданство, находятся подъ ея защитою и получающь нъкоторое жалованье, а вы поручищель-ство своей върности дающь от себя амана-товь. Подобно Калмыкамь живуть они вь кибишкахъ; богашство ихъ состоить въ верблюдахь, лошадяхь и овцахь, коими, равно какъ кожами, мерлушками и салоиъ, въ Оренбургь, Троинкь и других в изстамъ производять

нарочиный шоргь; однакожь при всемь шомь на разбой и на грабишель шво вздишь не пересшающь: сшоль сильна ихь кь сему привычка сь молодыхь льшь приобрышенная. Всъ сушь Магомешане, но сшоль несвъдущи во всемь, чшо и о законь своемь едва поняште имъюшь.

Россійское Духовенство управляется Епископомь Вятскимь и Великопермскимь, а прочіе народы состоять подь распоряженіемь своихь духовных в начальствь.

Сисло жителей обоего пола въ семъ Нам. просширается до 355598 душъ.

Гербо Уфимскій представляеть бытущую

куницу въ серебряномъ полъ.

Мундирв: кафшанъ красный съ шакими же ворошникомъ и косыми общлагами, съ чешырьмя по разръзу пуговицами; подбой, камзолъ и пуговицы бълыя: на кафшанъ карманы косые и пуговицы по объимъ сторонамъ гнъздами.

КОЛЫВАНСКОЕ НАМЪСТН.

Ошкрыто въ 1783 году.

Лежить въ средней полось, и вмъсть съ Иркутскимъ Нам. состоить подъ управлениемъ одного Генераль-Губернатора. Граничить къ Съверу съ Тобольскимъ Нам; къ Востоку съ Иркутскимъ Нам; къ Полудню съ Китаемъ, а а къ Западу съ степью Киргисъ-Кайсацкою, отъ которой отдъляется ръкою Иртышемъ. Примьчащельный шія вы немы изы озеры суть Санон, Тылецкое или Алтонно озеро, Карасуко, Маджаро и Амогшевское, а изы рікы Обо, Енисей, Иртогшо, Толю, Абакано, Туба, Біл, Катуил, Кано, Сумогшо и Яулей. Оно раздылено на 5 округы или уыздовы, вы коихы суть слыдующіе города.

- Колывань (болошій Берскій острого),
 главный Нам. городь, при р. Оби, подъ 54°, 48′ шир. и
 99°, 35′ долготы: отъ С. п. б. 4835, отъ Москвы 4107 вер.
- 2 Семипадашный крыпость при рыкь Иртышь.
- 3 Бійскъ - кръпость при ръкахъ Біи и Катунъ, 260 вер. отъ К.
- 4 Кузнецкъ при ръкахъ Томъ и Кондомъ.
- Б Красноярскъ при ръкахъ Енисев и Качъ, 1981 вер. отъ Колывани.

Въ семъ Нам. состоить Иртышская линія разположенная по ръкъ Иртышу, на коей имъещся 4 кръпости и нъсколько форпостовъ, оная по томъ продолжается во внутрь по разнымъ ръкамъ до города Бійска имъя 3 кръпости и нъсколько защитъ и маяковъ.

Въ сеиъ Нам., окромъ Россіянъ, живушъ Телеуто, Яринцов и Татаров, которые по разнымъ мъстамъ, селеніямъ и ръкамъ различно имянуются, иные изъ нихъ кочуютъ, а другіе живуть на одномъ мъстъ. Выключая

весьма малаго между ими числа крещеных вони Магометане или язычники; не многіе извихь упражняются вы земледыліи, а питаются они наибольше скотоводствомы, звыриною и рыбною ловлею. Почти со всыхы сы нихы сбираются подати. Здысь находятся преизобильные золотые и серебреные рудники, по чему и построены туть многіе золото и серебро плавильные заводы, которые особеннымы попеченіемы управляющаго оными, господиномы Генераль-Порутчикомы Соймоновымы приведены ныны вы наилучшее состояніе. Знатныйти изы сихы заводовы есть Барнаульской, гды сы самаго открытія по ныны находится и Губернское правленіе Колыванскаго Намыстничества и горное начальство.

Намѣстничество сте, составляющее полуденную часть Сибири, изобилуеть лѣсами, въ коихъ ростеть и кедръ; хлѣбопашество и скотоводство по разнымъ мѣстамъ довольно изобильно. Главное упражненте жителей состоить въ звѣриной и рыбной ловлѣ, также въ возкѣ и работѣ рудъ. Въ Ямышевскомъ озерѣ садится наилучшая и весьма чистая соль, которую развозятъ по всей Иртышской линти. Близъ города Семипалатнаго поселивштеся Поляки упражняются прилъжно въ земледѣлти.

Россійским духовенством управляеть Архіепископь Тобольскій и Сибирскій, а прочіе народы и поселяне состоять под распоряженіемь своих духовных рачальниковь.

Сисло жителей обоего пола въ семъ Нам. простирается до 170000 душъ.

Гербо Колыванскій еще не учреждень.

Мундирв: кафтань красный сь голубыми бархатными лацкенами, воротникомы и общлагами, сь двумя по разрызу пуговицами; подбой и камзоль лосиннаго цвыта, пуговицы былыя.

ИРКУТСКОЕ НАМВСТН.

Открыто въ 1783 году.

Лежить вы средней полосы, и вывств сы Колыванскимъ Нам. состоитъ подъ управлентемъ одного Генераль-Губернатора. Окружается къ Сфверу Ледовишым моремь; къ Востоку Ледовишымь же моремь и Восточнымь Океаномь, ошделяясь от Америки Беринговым проливомь; къ Полудню граничить съ Китаемъ, а къ Западу съ Тобольскимъ и Колыванскимъ Нам. Примъчашельнъйшія ві немь изб озерь суть Байкалв, по пространству своему моремь называемое, Гарей, Еравна, Кронотсков и Курильское, а изъ ръкъ Лена. Колыма, Индигирка, Оленско, Алдано, Вилюй, Селен-га, Шилка, Яргуня, Янгара, Яна, Хрона, Битимо, Ялазея, Олекма, три Гунгуски, Ока, Ингода, Ононо, большая Галба, Янадыро, Камгатка, Большая, Гигиль и Явага. раздълено на 4 Области, Иркутскую, Нерчинскую, Якутскую и Охотскую, состоящія изЪ 17 округь или увздовь, вы коихы сушь следуюціїе города.

Въ Области Иркутской.

1 Иркупскъ – Главный Намъстничества городъ, при ръкахъ Ангаръ и Иркупъ, подъ 52°, 18′, 15″ шир., и 122°, 13′, 30″ долг.: отъ С. п. 6. 5821, отъ Москвы 5093 версты.

2 Верхній Удинскъ при ракахъ Уда и Селенга, 295 вер. от Иркутска.

3 Нижній Удинскъ при р. Удъ, 475 вер. отъ И. 4 Киренскъ – при ръкахъ Ленъ и Киренъ, 945 вер. отъ Иркутска.

Въ Области Нергинской.

- 5 Нерчинскъ обласшный городъ, при ръкъ Нерчъ, впадающей въ ръку Шилку, 961 вер. отъ И.
- 6 Доронинскъ при р. Ингодъ, 871 в. отъ И.
- 7 Баргузинъ при ръкъ Баргузинъ, 524 в. опъ Иркупска.
- 8 Стрътинскъ при ръкъ Шилкъ, 1043 вер. от Иркутска.

Въ Области Якутской.

- 9 Якушскъ областный городь, при ръкъ Ленъ, 2846 вер. от И.
- 10 Олекминскъ при ръкахъ Ленъ и Олекиъ, 1931 вер. отъ Иркутска.
- и Оленскъ - при р. Оленскъ, 3486 в. отъ И.
- 12 Жиганскъ при р. Ленъ, 3302 в. отъ И.

13 Зашиверскъ - при ръкъ Індигиркъ, 3369 в. опъ Иркупска.

Въ Области Охотской.

14 Охошскъ - областный городъ и порть, при ръкъ Охошъ, впадающей въ Охошское море, 3436 в. отъ Иркутска.

15 Ижигинскъ - при ръкъ Ижигнъ, 4484 вер. отъ Иркутска.

16 Акланскъ - при ръкахъ Акланъ и Пенжъ, 4674 вер. отъ Иркутска.

17 Нижній на полуостровъ Камчаткъ, Камчатскъ при ръкъ Камчаткъ, 5876 в. отъ Иркутска.

Сверхъ сихъ примъчанія заслуживають въ
Дркутской Области: селенія Ялимско, Селененнско, Клхта торговая слобода, и Кръпость Петропавловская, гдъ нагружаются
суда, на которыхь въ Россію отправляются
Китайскіе товары, по чему и учреждена здъсь
таможня. Отть Клхты къ Западу и къ Востоку разположены кръпости и караулы, состоящіе изъ Казаковь и Мунгаловь, отправляющихъ Казацкую службу. Въ Нергинской Области по ръкамь Онону и Аргунъ находятся
также кръпости и нъсколько форпостовь, маяковь и карауловь. Вь Охотской Области примъчанія заслуживають Явага или городь и
Порть С. Петра и Павла и Большерфцкій
Порть и острогь.

Въ семъ Намъстничествъ, окромъ Россіянъ, живуть многіе народы; а именно: Мунгалог, Гунгусог, Буретог или Братскіе Гатарог, Якутог, Ускагирог, Стокти, Коряки и Калетадалог, изъ которыхъ иные кочують, а другіе неподвижно живуть на одномъ мъсть. Малое число изъ нихъ приняли Христіанскую въру, но большая часть держатся Ламайской въры или управляемы Шаманами, иные же находятся въ наигрубъйшемъ суевъріи и невъжествъ. Всъ почти питаются звъриною, рыбною и тюленьею ловлею, кореньями, травою, дичью и насъкомыми, и живуть въ юртахъ; богатство ихъ состоить въ оленяхъ, лошадяхъ, овцахъ, или собакахъ. Они всъ признають себя подданными Россійскими, но не всъ плациять подать.

Намъстничество сіе, составляющее Восточную часть Сибири, по пространству своему менте встхв населено. Областа Пркутская содержить въ себт плодоносныя равнины, производящія изобильно хльбв и овощи. Въ городт Иркутскт жители весьма зажиточны, по причинт производимых ими на Кяхтт знатных вобмтных в торгов св Китайцами, Бухарцами и Мунгалами, гдт ради того состоять двт слободы, Россійская и Китайская, разстояніем одна от другой во 120 саженяхь. Въ Иркутскт имтются кожевенные и стекляные заводы; въ слободт Усольской нажодятся казенные соляные ключи, изъ коихъ большое количество соли вырывается; а близь Селенгинска ростеть ревень въ большомъ количествъ. Изъ Россти отпускаются къ Кипайцамъ и Бухарцамъ, морскіе бобры, лисицы, волки, соболи, куницы, горностаи и бълки; сей торгъ весьма выгоденъ для Россіи, ибо шамъ принимають худые мъха безъ раз-бору, также простыя Рускія сукны и холсть; оть Кипайцовь же получаемь мы, чай раз-ныхь сортовь, самый лучшій ревень, сырый шелкь, разные шелковые и бумажные товары, фарфорь, и другія Кипайскаго рукодълія вещи. Вь Нергинской Области Даурическія горы заключають въ себъ много золота и серебра, тдъ и основаны разные сереброплавильные заводы, состоящие подъвъдомствомъ казеннымъ, на которыхъ работають поселенные тамъ крестьяне, вольные работники, и каторжные; живущіе же въ отдаленности отъ заводовъ креспівяне, упражняются въ хлабопашества и доставляють хавбь на заводы. Число всьхъ рудниковъ и пріисковъ щитается около 90. Здісь находится множество соляных о озерь, из которых всі сосідственныя міста сна-бдіваются солью. Якутская Область насе-лена очень мало, и выключая диких народовъ, по лъсамъ и морскимъ берегамъ живущихь, почти пуста; хльба вь ней совсемь не родишся, а доставляется оный изъ верьховых вых высть. Въ округъ Якутской при ръкахъ Вишимъ, Олекмъ, Алданъ и Удъ ловять наи-

лучшихъ и самыхъ дорогихъ соболей. Область сія вообще изобилуетъ рогатымъ скотомъ, звърями и рыбою, въ чемъ главный промыслъ жишелей и состоить. Охотская Область, и принадлежащій къней полуостровъ Камчатка, также мало населены, а обитаемы кочующими народами, какъ то, Коряками, Сюкгами и Камгадалами. Купцы отправляющиеся въ Камчашку, обыкновенно вздять туда моремь изъ Охопскаго Порша, пристають въ Большеръцкій Порть. Полуостровъ Камчатка, изобилуеть всякими наилучшими эвърьми, особливо самыми дорогими лисицами и соболями. Около верхняго и нижняго Камчашских в остротовъ, есть мъста, гдъ хлъбъ и овощи родятся. ВЪ Камчаткъ находятся три огнедышущія горы, самая большая, изъ коихъ называется Горълою, а другія Толбочинскою и Авачинскою сопками. На семъ полуостровъ, равно какъ и около Байкала и въ Алшайскихъ горахъ, бывають часто сильныя землетрясенія.

Россійское Духовенство состоить подь управленіемь Епископа Иркутскаго и Нерчинскаго, Епархія же Иркутская учреждена вы 1707 году, и состоить вы третьемы классь; а прочіе народы имьють своихь духовныхь начальниковь.

Сисло жителей обоего пода въ семъ Нам. простирается до 375150 душъ.

Гербо Губернскаго города Иркушска старой, Бабръ несущий Соболя въ рошу.

ВЪ Якушскъ, Орелъ парящій, держишъ Соболя въ кохшяхъ.

ВЬ Охопскъ, Корабль идущій на парусахь. Въ Нерчинскъ, Орель съ распросшершыми крелами. Все сїи Гербы употребляются и нынъ. Мундиро: кафтань красный съ голубыми бархатными лацкенами, ворошникомъ и общла-

тами, съ пяшью по разръзу пуговидами; подбой и камзоль лосиннаго прыша, пуговицы былыя.

КУРИЛЬСКІЕ ОСТРОВА.

Курплеские острова, могущие причислить-ся къ Иркупскому Намъсшничеству, простираются по Восточному Океану, от полуденной оконечности Камчатки къ Юго-Западу до Японіи на 1300 версть; оные по покореніи Камчашки сшали бышь извъсшны и къ Россіи мало по малу присовокупляемы, которых в нына числомь 21 считается. Накоторые изъ нихъ населены народомъ, сходствующимъ во многомъ съ Камчадалами, однакожъ оппличающимся от нихь, такь какь и от другихь Сибирских диких народовь, тыт что имыють большія черныя бороды и сушь обходишельнъе и добронравнъе. Курильцы издавна производянь торгь съ Японцами; питаются они мясомь и жиромь морскихь рыбь и звърей, которых в кожами себя одъвають. Къ синъ оспровамЪ посылающся Россійскія суда чрезь

два или три года, для собиранія съ нихъ ясака выдрами, лисицами, и другою мягкою рухлядью: на нъкоторыхъ изъ нихъ есть огнедышущія горы, покрытыя пепломъ, на коихъ нъть ни лъсу, ни воды, ни жителей: на обитаемыхъ же островахъ, почти на всъхъ, водятся разнаго рода звъри, и ръчки изобилующія рыбою и дичью.

AAEYTCKIE OCTPOBA.

Ялеутские острова лежать по Восточному Океану на Востокь от Камчатки; изь коихь ближайшие суть острова Берингово или Командорский и Мфанвий, лежащие около 200 версть от устья рыки Камчатки; за сими далые кь Востоку находятся средние Алеутские или Янареяновские острова, доходящие до 210 градуса долготы; а къ Востоку от сихъ послыднихь, даже до Американскихъ береговъ, простираются дальные Алеутский острова, Янсенли называемые, которые общирные, больше населены, и важные для Российскихъ промышленниковъ, нежели всы прочие. Всы си острова лежать между 51 и 57 градуса Сыверной широты, и всы между собою сходны въ разсуждени гористыхъ и каменистыхъ береговъ и недостатка въ лысы: на ныкоторыхъ изъ нихъ есть быстрыя рычки, озера, огнедытущия горы, и горячия ручьи. Народъ обитаю-

щій на сихъ островахь, сходствуеть, въ разсужденій вида, языка, нравовь и образа жизни, съ Американскимъ народомъ Эскимо называемымъ и съ Гринландцами, и кажется какъ будто съ ними одноплеменный. Числа жителей на сихъ островахъ достовърно опредълить невозможно, однако оные населены довольно и почти всъ платять ясакъ. Многія изъ нихъ разумъють по Руски, научась отъ Россійскихъ промышленниковъ, живущихъ между ими года по три и по четыре. Они всъ идолопоклонники.

ВЪ Южной полосъ.

KIEBCKOE HAMBCTH.

Открыто въ 1782 году.

Лежить въ Полуденной полост, и витстт съ Черниговскимъ и Новогородскимъ-Съверскимъ Нам: составляеть Малоросстю, и управляется однимъ Генералъ-Губернаторомъ. Граничить къ Съверу съ Польшею и съ Черниговскимъ Нам.; къ Востоку съ Черниговскимъ и Екатеринославскимъ Нам.; къ Полудню съ Екатеринославскимъ же Н.; а къ Западу съ Польшею, отъ коей отдъляется ръкою Днъпромъ и впадающими въ него ръчками Иртнемъ и Стугною. Примъчательнъйштя въ немъ ръки суть Плъпро, Деска, Остро, Сула, Пстоло,

 $\mathcal{F}_{py\delta e x\delta}$ и $\mathcal{X}_{opo x\delta}$. Оно раздълено на 10 округь или уъздовъ, въ коихъ сушь слъдурийе города.

г Кїєвь - Главный Намістничества городь и Кріпость при рікі Дніпрі, поді 50°, 27 шир. и 48°, 47', 30" долготы: отб С. п. б. 1307, оті Москвы 852 версты.

2 Остерь - при ръкъ Остръ, 90 вер. отъ Кіева.

3 Козелець - при ръкъ Остръ, 72 вер. отъ Кїева.

4 Переяславдь - при ръкажъ Трубежъ и Алшъ, 78 вер. опъ К.

5 Пирятинъ - при ръкъ Удаъ, 162 в. отъ К.

6. Лубны - при ръкъ Сулъ, 189 вер. отъ К.

7 Миръ-Городъ при ръкъ Хоролъ, 245 вер. отъ К.

8 Хороль - при рѣкъ Хоролъ, 230 вер. отъ Кіева.

9 Золошоноша при ръкъ Золошоношъ, 138 в. отъ К.

10 Голшва - при ръкахъ Пслъ и Голшвъ, 283 вер. опъ Кіева.

Сверхъ сихъ достойно примъчанія мъстечко Васильково, гдъ содержится пограничная таможня, а близь Кіева и Остра находится нъсколько поселенныхъ Нъмецкихъ Колонистовъ Въсихъ прехъ Намъстничествахъ, составляющихъ Малороссію, которая отошла къ Польшъ от Россіи въ 1320, а от оной обратно возвращена къ Россіи въ 1654 году, находятся селенія бывшихъ Малороссійскихъ казацкихъ, нынъ же регулярныхъ карабинерныхъ полковъ, а именно: Кіевскаго, Черниговскаго, Съверскаго, Лубенскаго, Стародубскаго, Переяславскаго, Глуховскаго, Софійскаго и Тверскаго, и новоучреждаемаго изъ бывшихъ монастырскихъ, а нынъ экономическихъ крестьянъ, Малороссійскаго гранодерскаго.

Намъстничество большою частію степное,

Намѣсшничесшво большою часшію сшепное, а по шому и скошоводсшво, равно какъ и жлѣбопашесшво въ немъ наилучшее; пчельные, шелковые, шерсшяные, овечьи и кожевенные заводы, шакже и плодовые сады находяшся во множесшвъ; въ лѣсу прешерпъваешся великій недосташокъ, ради чего большая часть сельскихъ жителей живуть въ мазанкахъ и шопять камышемъ, хворостомъ, соломою и навозомъ. Главнъйшія произведенія суть пенька, ленъ, пошашь, конопляное и льняное масло, шабакъ Американскихъ растеній, медъ, воскъ, шерсть, сало и хлѣбное вино: лошадей и всякаго скота довольно, а особливо быковъ, которыми въ Санктиетербургъ, а паче въ Силезію знатный шоргъ жители отправляютъ.

Духовенствомь управляеть Митрополить Кїєвскій и Галицкій, имьющій Коадьютора или Викарнаго Епископа Переяславскаго и БорисьПольскаго, управляющаго Греческим Духовенствомь во всей Польшь, и живущаго въ городъ Слуцкъ за границею; а Епархія Кіевская учреждена въ 982 году, и состоить въ перьвомъ классъ. Сисло жителей обоего пола въ семъ Нам.

простирается до 795800 душь.

Гербо Кіевскій представляеть вы голубомы полъ Архангела Михайла въ серебряной одеждъ.

Мундирб: кафшанъ шемновишневый съ свъшлоголубыми бархашными лацкенами, ворошникомъ и общлагами, съ четырымя по разръзу пуговидами и свъплоголубымь подбоемь; камвых в и пуговицы бълыя.

ЕКАТЕРИНОСЛАВСКОЕ НАМЪСТН.

Опкрыто въ 1784 году.

Лежишъ въ Полуденной полосъ, и выъсшъ съ Таврическою Областію и Харьковскимъ Н. состоить подь управлениемь одного Генераль-Губернатора. Граничить къ Съверу съ Поль-шею, Клевскимъ, Черниговскимъ, Харьковскимъ и Воронежскимъ Нам.; и жилищами Донскихъ Козаковь; кь Востоку сь оными же жилищами кь Полудию сь Таврическою Обласшію, сь Азовскимъ моремъ, и съ Кавказскимъ Нам.; а къ Западу съ Польшею и Бессарабіею Молдавіею, оть которыхь отделяется рекою Днъстромъ. Примъчательнъйштя въ немъ ръки суть Дигиро, Донд, Псчоло, Ворскла, Орель, Донець, Бугь, Дивстрь, Самара, Ингуль, Умгулець, Міусь, Калміусь, и Синоха. Оно раздълено на 15 округь или увздовь, вы коихы сущь слъдующе города.

Екатерино-Главный Намѣсшничесшва гославъ родЪ при ръкъ Дивпрв, при первомъ онаго порогъ, подъ 48°, 4' широппы и 53°, 20' долгоны: отъ С. п. б. 1596, отъ Москвы 868 вер. 2 Градище или при ръкъ Днъпръ, 136 вер. ГрадижскЪ опів Екатеринослава. при ръкажъ Ворскав и Полз Полтава тавкъ 171 вер. отъ E. (большій Торб) при ръкахъ Д СлавянскЪ Торцъ и Донцъ, 225 вер. отъ Екатеринослава. 5 Маріуполь при устыв рвки Калміуса при Азовскомъ моръ, 321 вер. отъ Екатеринослава. 6 ХерсонЪ Порть, Крапость и Адмиралтейство при р. Днъпръ, 30 верств выше устья, 200 вер. отъ Е. при ръкъ Бахмутъ, 368 вер. 7 БахмушЪ оть Екатеринослава. 8 ПавлоградЪ при ръкъ Волчей, 202 вер. оть Екатеринослава. при ръкъ Висъ, 288 вер. отъ 9 НовомиргородЪ оть Екатеринослава.

10 Елисаветь градь (бывшая крыпость С. Елисаветы) при р. Інгуль, 211 вер. оть Екатеринослава.

и Новомосковскъ (болешая крѣпость Старосамарская) при р. Самаръ, 18 вер. отъ Е.

12 Константино- (боющая кр. Білевская) при градь рікахь Орели и Берестовой 227 вер. оть Е.

13 Алексополь - при ракъ Орели, 115 вер. оптъ Екаптеринослава.

14 Донецкъ - при ръкъ Донцъ, 443 вер. отъ Екатеринослава.

15 Александрія - при ръкъ Інгульцъ, 184 вер. ошъ Екашеринослава.

Сверх в сих в примъчанія достойно Азовов Кръпость; Гаганрого, Кръпость, Портв и Адмиралтейство; Св. Димитрія Ростовскаго Кръпость; Перевологна Кръпость, Инкополь, Оловіополь, Бериславо, Нахигувано, равномърно и Кременгуго, бывшій городь а нынъ селеніе в в Градижском в уъздъ, и Николаево также и Богольленско наръкъ Бугъ, гдъ строются суда. Не менъе того достопамятны новостроющіеся города при Днъстръ Дубосары и Григоріенполь. По простирающимся в в сем в Намъстничествъ линіям в Днъпровской и Украинской, расположены Кръпости, коих в числом 22.

Здъсь находятся селенія, въ коижъ расположены устроенныя изъ пикинерныхъ и гусарскихъ полковъ, въ легкоконные, подъ названіемь Екатеринославской конницы. Вь разныхь містахь здісь поселены Сербог, Болгарог, Молдавцог, Волохи, Греки, Ялбанцог, Ярнаутог и Ярмяне.

Намъстничество сте большою часттю стетное, клъбопашество и скотоводство въ немъ
нарочито, а особливо округа Бахмутская весьма плодородна; Жители упражняются больтою часттю въ рыбной ловлъ, и въ разведенти
пчелъ и прибыточныхъ садовыхъ и овощныхъ
растенти, наиболъе же дынь и арбузовъ.

Россійским В Духовенством В управляет В Архієпископ В Екатеринославскій и Херсониса Таврическаго, в в небытность же его правит Викарный Епископ В Оеодосійскій и Маріупольскій; а Екатеринославская Епархія учреждена в в 1775 году, и состоит во втором в класст, а прочіе разных в исповъданій поселяне состоять под в расторяженіем в своих в духовных в начальств в.

Сисло жителей обоего пола въ семъ Нам. простирается до 744550 душъ.

Тербо Екашеринославкій еще не учреждень. Мундиро: кафшань шемновишневый сь зелеными бархашными лацкенами, ворошникомь и обшлагами, зеленымь подбоемь, и былымы камзоломь, пуговицы желшыя, пешли у кафшана шишыя золошыя, обшлага сь чешырымя по разрызу пуговицами и золошыми пешлями: шишье на мундирахь полагается штабь-офицерскимы и вышнимы чинамь, прочіе же и мижніе чины онаго не имьють.

Късему Намъстничеству присоединена Новопріобретенная въ 1701 году, отъ Порты Оттоманской Область, обмывающаяся съ Восточной
стороны ръкою Бугомъ а съ Западной Днъстромъ,
къ Съверу ограниченная ръками Кодимою и
Яурликомъ, (Егорликъ) а къ Полудню чернымъ
моремъ обмываемая: въ ней знатнъйшія ръки,
сверхъ вышеозначенныхъ, суть Делиголь, Куяльнико и Кугургано; главнъйшіяжъ селеніи:
Отаково, Дажибей, Дубосары и Грігоріополь.
Вся площадь сей Области содержить въ себъ
20 тысячь квадратныхъ верстъ.

ТАВРИЧЕСКАЯ ОБЛАСТЬ.

Открыта въ 1787 году.

Лежить вы Полуденной полось, и вмьсть съ Екатеринославскимы и Харьковскимы Нам. состоить поды управлентемы одного Гепераль-Губернатора. Граничить кы Съверу съ Екатеринославскимы Нам.; кы Востоку съ Азовскимы моремы и Кавказскимы Нам.; а кы Полудню и кы Западу окружается Чернымы моремы. Примычательныштя вы ней рыки суть Яльма, Кага, Кабарта, три Ундала, Салгиры, Бузуксу и Карасу. Она раздылена на 7 округы или уыздовы, вы коихы суть слыдующее города. 1 Симферополь (бывший Яхмегеть), главный

городь при рікт Салгирт, подь 45°; 12 шир. и 52°, 47 долг. ошь С. п. 6. 2187, ошь Москвы 1459 версшь.

2 Өеодосія - (боюн ая Кефа) на Черномъ моръ.

3 Евпаторія - (бысшій Козлово или Гезлеве) при Черномі морь, 60 в. оть Симферополя.

4 Перекопъ - на перешейкъ между Чернымъ и Гнилымъ морями, 140 вер. опъ Симферополя.

5 Дивпровскъ - при ръкъ Дивпръ, 300 вер. отъ Симферополя.

6 Мелишополь - при Молочных водах вер. от в Симферополя.

7 Фанагорія - (боющій Тамано) на острові Тамань, при Еникальскомь проливь, 240 вер. от Симферополя.

Сверхъ сихъ примъчанія достойны Севастополь (боющій Яхтіарів) Кръпость, Алмиралтейство и главный Порть, Балаклава Порть, Інкерманв, Бахгисарай, Карасубазарів, Левкополь (боющій Эски-Кроімів), Ярабатів, Яфиней (боющій Судаків), Воспорів, Керть, вникаль и Кинбурнів Кръпость, Гемуюків, Ягуевів, и Копослів лежащія между ръки Кубани и Азовскаго моря, на земляхів принадлежащихів Черноморскимів Козакамів.

Какъ Область сія не давно еще присоединена къ Россіи, то почитаю за нужное показать здъсь вкратив и древность оной, почеринутую изъ разныхъ повъствованій. Еще во время Аргонаушовь, за 1400 льшь до Рождества Христова, полуостровь сей быль не только извъстень но и славень; обитатели онаго были Киммеры, изъ коихъ живущіе въ горахъ назывались Таврами, отъ чего въ послъдстви временъ и весь полуостровъ Тапослъдствии времено и весь полуострово Таврическимо проименовано. Западные и южные берега онаго населены были Греческими переведенцами изъ Милеты, которые основали городъ Херсоно, вы наскольких верстах вы Юго-Западу от нынашняго Севастополя, превосходящий вы свое время могуществомы всь прочіе города; Восточною же стороною до ріки Дона владіли Самовластцы Воспорскихь Грековь, называвшихся симь именемь от города Воспора, что нынь Керчь, который вы древныйт времена Пантикапеумь назывался; внутреннія части полуострова обладаемы были Скивами, которыхь набыти на Греческій селенія, заставили Грековь призвать на помощь Митридата, Царя Понтійскаго: сей вытнавь Скивовь изь Херсонеса Таврическаго, основаль Воспорское Царство, заключавшее вы себь Восточную часть полуострова, сь противулежащею на Востокь землею даже до Кавназскихь горь: Запалная часть была обладаевсь прочіе города; Восточною же стороною до казских в горь; Западная часть была обладаема Херсонесцами, имъвшими частыя брани съ Воспорцами. Въ Царство Діоклитіана, завладъли сими мъстами Сарматы, потомъ Аланы и Готфы, а въ послъдующія времена властвовали въ оныхъ Греческіе Цари, однако же Гунны

и Венгры, а по нихъ Козары, и наконецъ Половцы имъли въ томъ участе. Подъ исходъ 12 въка, Генуезцы овладъвъ Понтомъ и всъии его пристанями, поселились по берегамъ Херсонеса Таврическаго: въ 13 столъти оный отнять у Половцовъ Мунгалами или Татарами, которые назвали бывшй тогда въ немъ городъ Солгатъ Крымомъ, означающимъ по Татарски Кръпость; полуостровъ же Крымъ, какъ нъкоторые думаютъ, получилъ назване отъ Греческаго слова Киммерія, бывшаго древъъ имени сей страны. Генуезцы въ сте время въ своихъ селентяхъ столь усилились, что мя въ своихъ селеніяхъ столь усилились, что Мунгалы не могли отнять у них в гаваней и построенных в ими морских в кры остей, ибо они продолжали владыть городом в Кефою до 1475 года, в в который Турки завоевав оный, весь полуостров покорили. В 1774 году посредством Россти Крымскіе Татары сдылались независимыми, а въ 1783 году весь по-луостровъ Крымъ присоединенъ къ Россіи и наименованъ по прежнему Херсонесомъ ТаврическимЪ.

Плоская часть Области сей, неимъющая нигдъ лъсу, довольно способна къ хлъбопашеству и скотоводству, на коей множество соленыхъ озерь, въ горной же части, въ иныхъ мъстахъ горы покрыты лъсомъ; въ долинахъ гдъ протекають множество ръкь, ручьевъ и ключей, земля весьма плодородна и изпещрена садами, въ коихъ изобильно ростуть абри-

косы, персики, вишни, сливы, черешня, шелковица, миндаль, гранашы, фиги, грецкіе и воложские оръхи, квишы, груши, яблоки, виноградъ разнаго рода, дыни и арбузы. Въ ръдкихъ странахъ свъта можно найти столько разных в совокупленных вывств совершенствь, как в в сей горной части Таврической Области, которая и в разсуждени климата одарена от натуры всеми лучшими свойствами, не имеющими никаких в себе вредностей, изключая мъстъ лежащихъ по близости Сиваща. Звъри въ лъсахъ большою частію одинакаго рода съ находящимися въ другихъ по-луденныхъ странахъ Россіи, выключая Медвъ-дей, коихъ въ Таврической Области со всемъ нъпъ. Ръки и окружающія моря изобилуюпъ всякаго рода рыбой и черепокожными. Островъ Тамань, принадлежащій сей Области, отдълень ошь оной Еникальскимь проливомь, разстояніемь менье 10 верств, льсу ни ръкв на немь ньть: изв всъхв естественных в в семь островь достопамятностей суть пучины выбрасывающія соляный иль, и ключи соляные, черную нефть содержащие. Главныя произве-дения Таврической Области суть пшеница, проса, ячмень, виноградное вино, шабакъ, соль, медь, воскъ, шерсть, мыльная глина, киль называемая, кожи, овчины, бурки, сърыя и черсоленая рыба, икра и клей.

Россійское Духовенство управляемо Архівпископомъ Екатеринославскимъ и Херсонисо-Таврическимъ и Викарнымъ Епископомъ Өеодосійскимъ и Марсупольскимъ, а народъ Магометанскаго исповъданія состоитъ подъ распоряженіемъ своего Духовнаго начальства.

Сисло жителей обоего пола въ семъ Нам.

простирается до 100000 душЪ.

Героб Таврическій представляеть вы золотомы поль двуглаваго Орла, вы груди онаго вы голубомы поль золотый осмиконечный кресть, означающій что крещеніе во всю Россію чрезы Херсоны произошло: кресты же поставлены вы Государственномы геров для того, что и оный присланы оты Греческихы Императоровы вы Россію тогда, когда воспріято Великими Князьями крещеніе.

Мундиров: кафшань шемновишневый съ зелеными бархашными лацкенами, ворошни-комь съдвумя, и обшлагами, съ чешырымя по разръзу пуговицами, подбой зеленый, камзоль и пуговицы бълыя; на кафшанъ пешли вездъ обведены серебрянымъ плешешкомъ съ кисточкою.

ЧЕРНОМОР. КОЗАКОВЪ ЖИЛИЩА.

Начал. съ 1792 года.

Состоять на островъ Таманъ, въ Таврической Области, и простираются, между

ръки Кубани и Азовскаго моря, до Ейскаго городка, состоящаго при ръкъ Еи, и от оной до устья ръки Лабы.

Войска Черноморскаго состоить нынь до 15 тысячь, раздъленных в на курени коими управляють куреные Атаманы, состояще подъ повельнем Кошеваго Атамана, которой посношению съ Таврическимъ Губернаторомъ, состоить ввъдени главнаго военнаго начальства.

Жищелей обоего пола накодищся до 20 тысячь.

Духовенсиво состоить подь управлениемь Архіепископа Екатеринославскаго.

донскихъ козаковъ жилища.

Начал. съ 1570 года.

Сверхъ вышеписанныхъ Губерній и Намъстничествъ, имъются земли, содержащія жилица Донскихъ Козаковъ, состоящихъ подъначальствомъ войсковаго Атамана, и гражданскаго правленія, распоряжаемаго непремънными судьями, коимъ подсудны Атаманы станичные; верьховное же надъ всемъ войскомъ въденіе, поручено Главно-управляющему Иррегулярными войсками Генералу. Жилища Донскихъ Козаковъ граничатъ къ Съверу съ Саратовскимъ Нам.; къ Востоку съ нимъ же и Кавказскимъ Н.; къ Полудню съ Кавказскимъ же Нам., а къ Западу съ Воронежскимъ и Екатеринославскимъ Намъст. Примъчательнъйшія

эдьсь рыки сушь Донв, Донецв, Хоперв, Медвыдица, Илавля, Бузулукв, Салв и Манентв. Войско Донское раздыляется на 112 станиць, лежащихь по нижеслыдующимь рыкамь.

По Дону.

ЧеркаскЪ

Главный городь Донскаго войска, состоящій изь 11 станиць, подь 47°, 13′, 30″ тироты, и 57°, 30′ долг. оть С. п. 6. 1936, оть Москвы 1208 версть. Сверхь онаго еще по Дону находятся 51 станица.

По Донцу.

Лежать 9 станиць.

По Холру.

Имъещся 20 спаницъ.

По Медебанцѣ.

Находишся и станиць.

По Бузулуку.

Состоить 10 станиць.

Въ городъ Черкаскъ пребываетъ войсковый Атаманъ и верховное правленте, тамъ же бываетъ кругъ или общее собранте народа, для совъта при военныхъ или другихъ поземельных вырядахв, и хранишся войсковая аршиллерія и всякіе военные припасы. Сверх встаниць, имъется на Донскихв

Сверхъ станицъ, имъется на Донскихъ земляхъ при хуторахъ и слободахъ, принадлежащихъ старшинамъ, великое множество Малороссіянъ и другаго званія крестьянъ, которые уповательно по послъдней ревизіи за ними и зацисаны. Въ числъ же Козаковъ находятся Татары и Калмыки, которые какъ въ Черкаскъ, такъ и въ другихъ станицахъ имъють свое жительство, и крещеные изъ нихъ вступають безпрепятственно въ брачные союзы съ Козаками.

Земля въ жилищахъ Донскихъ, весьма плодоносна, и для жабопашества, скотоводства и разведенія винограда, и других в полевых в расшеній способна; но Козаки, праздносши преданные, не знають пользоваться превосходствомъ сей обитаемой ими земли, и нерадъють о пользь, какую бы они могли, прильжаніемь своимь кь земледьлію, сами себь и сосъдямъ своимъ принести. Они отправляють изрядные торги съ Греками и Кубанцами, а наиболье рыбными промыслами, лошадьми, рогашымъ скотомъ, и другими произведеніями; также небольшое количество дълается у нихъ виноградных винь, но въ продажу оных в идеть мало, а болъе употребляются ими самими. Въ степи близь ръки Маныча имъюмся соляные озера.

На Дону, такъ какъ и по всей Россіи, живуть по временамь Цоггане, неимъющіе нигдъ постояннаго жилища, а промышляющіе кузнечнымь и коновальнымь ремеслами, и мъною лошадей; народь по хищничеству и обману повсюду известный. Большая часть изъ нихъ приписаны, для платежа подушныхъ денегь и для полученія пашпортовь, къ разнымь помъщикамь.

Духовенствомь управляеть Епископь Воронежскій.

Войска Донскаго всегда кЪ службъ готоваго состоить 25 тысячь; въразсуждени чего и податей Государственныхъ съ нихъ никакихъ нъть, да и Козакамъ производится жалованіе и провіанть, когда они бывають въ пожодъ внъ своихъ жилицъ; а всъхъ жителей обоего пола въ Донскихъ жилищахъ считается около 20000 душъ.

КАВКАЗСКОЕ НАМВСТН.

Ошкрышо въ 1785 году.

Лежить въ Полуденной полосв, и состоить подъ управлениемъ своего Генералъ-Губернатора. Граничить къ Съверу съ Саратовскимъ и Екатеринославскимъ Нам. и жилищами Донскихъ Козаковъ; къ Востоку съ Каспійскимъ моремь, Уфимскимъ Н. и сшенью Киргисъ-Кайсацкою, от в которых в от дъляется ръкою Ураломъ; къ Полудню съ разными племенами народовь, живущих при подошвь Кавказских в горь, какв то св Кубанскими Нагайцами, Черкесами, Оссетинцами, Кистенцами, Кумыками и частію Дагестана, Персій принадлежащаго, а къ Западу съ Азовскииъ моремъ и землями Черноморскихъ Козаковъ. чательныйще въ немъ изъ озеръ суть Болошій Япманз и Камогиб-Самара, а изъ рыкь Волга, Ураль, Гашумь, Узень, Сарпа, Ку-бань, Герекь, Маность, Кума, Малка, Сунжа, Койсу и Сулако. Оно раздълено на 2 Области, Астраханскую и Кавказскую, состоящія изь 9 увздовь или округь, вь коихь сушь слѣдующіе города,

Вь Области Астраханской.

Астрахань - Губернскій и областный городь, Порть, Адмиралтейство и верфь при усть реки Волги, впадающей въ Каспійское море, подъ 46°, 22′ мироты и 65°, 43′ долготы отъ С. п. б. 2142, отъ Москвы 1412 версть.
 Енотаевскъ кр. при ръкъ Волгъ
 Черноярскъ при ръкъ Волгъ

4 Красноярскъ при устъв ръки Волги.

Въ Области Кавказской.

- 5 Кизляръ кр. при р. Терекъ.
- 6 Моздокъ кр. при р. Терекъ.
 - 7 Георгієвскъ кр. С. Георгія, при р. малой Кумъ.
 - 8 Александровскъ кр. Александровская при ръкъ Калаусъ.
 - 9 Сшаврополь кр. Сшавропольская при ръкъ Ашлъ.

Сверхъ сихъ примъчанія достойна по Кубани и по Тереку проведенная Линія; на которой расположено нъсколько кръпостей и множество редутовь и форпостовь, состоящихъ
изъ поселенныхъ Козаковь и Моздокскаго полку станицы; Кр. Св. Екатерино: бывтій областный и Губернскій городь, а нынъ уничтоженный, изъ коего губернское правленіе переведено въ Астрахань; оть Астрахани въ верхъ
по Волгъ находятся также нъсколько форпостовь: по Уралу же Гурсево городоко и
Уральско, главное мъсто Козаковь войска Уральскаго; между сихъ двухъ мъсть, для защищенія оть набъговъ Киргисъ-Кайсацкихъ, состоять по Уралу многія кръпостцы и форпосты, охраняемые Уральскими Козаками, имъющими вообще по ръкъ Уралу свои жилища.
Главный промыслъ сихъ Козаковъ состоить въ

богатой рыбной ловав по Уралу, ибо отправляють они внутрь Россіи ежегодно по наскольку соть тысячь осетровь, былугь и севрюгь свыжих и просольных в, также не малое количество икры и клею. Войска Уральскаго, къ службъ готоваго, состоить около 12 тысячь, между которыми находятся Татары и крещеные Калмыки.

Климать сего Намъстничества вообще те-плый а по мъстамь и энойный; потва земли въ полуденной части Кавказской Области нарочито хльбородна, а особливо по берегамъ Терека и въ окрестности Моздока: всъ же плоскія мфсша ошр часши болошисты и солисты, по чему къ земледълію неудобны. По ръкамь Тереку, Малкъ, Кумъ, Малой Кумъ, и въ окрестности Ставрополя имъется довольно лъсовь. Область Астраханская почти во всемъ своемъ пространствъ лежить пуста, по причи-нъ неудобности мъсть къ земледълію, а зань неудобности мьсть кь земледьлію, а за-селены только частію берега Волги, Урала и впадающихь вь оныя рыкь, Астраханскими и Уральскими Козаками и рыбными промытлен-никами, также разными Татарами и Калмы-ками, мало вь земледылій упражняющимися. Близь Кизляра и рыки Маныча, равно какь и около Астрахани находятся множество соле-ныхь озерь, изь коихь не токмо тутошніс жишели довольствуются солью, но и вывоНамъсти,; въ разныхъ мъстахъ за Терекомъ имъются Минеральныя горячія воды, а выше оныхъ по ръкъ Сунжъ есть нефтяные колодези.

Въ 1783 году полуденныя Россійскія Имперіи границы подвинуты къ самымъ Кавказскимъ горамъ, по имени коихъ стя спрана, купно съ бывшею прежде Губерніею, а нынъ Областію Астраханскою, въ 1785 году открыта и названа Кавказским Намъстничествомъ. Опричь Россіянь находящся въ Кавказскомъ Намъсшничествъ разныхъ родовъ поселенцы, какъ то Хоперские, Волгские, Семейные, Донские, Дубовские и Гребенские козаки; въ немъ предназначено шакже бышь селеніямь ошсшавныхв военнослужащих в а вы горахы Кавказских в живуть народы, раздъляющиеся на весьма иногия малочисленныя покольнія, языками различные, образомъ жиштя, одеждою и закономъ по большой части сходные, живущие одинь отв другаго въ независимости и управляемые собственными начальниками, знатначище изб коих суть Кабардинцы или Серкесы, Лестин-цы, Кубанскіе Нагайцы, Ябазинцы или Яб-хазы, Кистенцы, Оссетинцы и Кумыки. Боль-шая часть изъ нихъ суть Магометане, но столь несвыхущи во всемь, что и о законь своемь едва поняшіе имфюшь; малое число изв нихъ производять хльбопашество, большая же часть питается скотоводствомь, а при томв

весьма склонны они къ разбою и грабежу своихъ сосъдей. Кабардинцы признають надь собою верьховную власть Россіи, имъя въ предълахъ ея земли, пашни и луга, въ коихъ гоняють свои табуны: Лесгинцы суть самый безпокойный и въроломный народь, дълающій неръдко набъги на Грузію и на другія сосъдственныя земли. Изъ всъхъ сихъ народовъ преданивите Россіи суть Осетинцы, изъ коихъ немалое число и принимають Христанскую въру. Грузія и Умеретія состоять подъ покровительствомъ Россій, а по сему и находятся въ оныхъ Россійскія войски.

ВЪ Астраханъ, окромъ Россіянъ и Татаро, живуть Індійдог, Хионицог, Туркигтанцог, Прияне, Грузиног и Персіане, производящіе знатную торговлю сь Індією, Хивою, Бухарією и Персією, куда отпускають
многочисленные Россійскіе товары, важньйшіе
же суть холсть, воскь, мыло, золото, серебро
и мъдь въ дълъ, олово, жельзо, сталь, ртуть,
квасцы, купорось, нашатырь и юфть. Привозимые же изъ Персіи и съ Мангишлацкой пристани товары суть шелкъ, сыреть, бумага
жлончатая сырая и пряденая, выдры, корень
марена, кутни, кановаты, ладанъ, горькій
медь, мерлушки, черкаскіе тулупы, калаты,
табакъ, сарачинское пшено, персидскій горохь,
и другіе многіе плоды. Рыболовныя угодья
приносять здъсь жителянь весьма великій

прибышокъ; шюленій и моржевый промысель также не недостаточны; въ садахъ разводять много винограду и другіе фрукты, а особливо арбузы здъсь превосходнъйшіе; главнъйшія же произведенія Кавказской Области суть медь, воскъ, лисьи и куньи мъхи, бычачьи и выдровыя кожи, овчины, шерсть, самшитовый и оръховый лъсь и разные фрукты.

Россійским Духовенством Управляет В Архіепископ В Астраханскій и Ставропольскій, а прочіе народы Магометанскаго исповъданія и язычники состоят под распоряженіем В своих В духовных в начальников В.

Тисло жителей обоего пола въ семъ Нам. простирается до 375150 душъ и сверхъ того 400 семей и 12250 Калмыцкихъ кибитокъ.

Гербо Қавказскій еще не учреждень; а Астраханскій гербь представляеть царскую корону и подъ нею лежащій обнаженный мечь въ голубомъ полъ.

Мундиро: кафшанъ шемновишневый съ голубыми бархашными ворошникомъ и косыми обшлагами, съ чешырьмя на разръзъ пуговицами; подбой и камзолъ шакого же цвъща, пуговицы бълыя, на кафшанъ по объимъ сшоронамъ гнъздами, и карманы косые.

λ. 2

въ Россіи всего народа по послѣднему изчисленію просширается до 26 миліоновъ, но въ сей счеть не входить дворянство, дужовенство, сухопутное и морское войско, статные воинскія команды, служители дворцовые, присудственныхъ и казенныхъ мѣсть, находящіяся при Академіяхъ, Университетахъ, Семинаріяхъ и другихъ училищахъ, и воспитательныхъ домахъ, также нерегулярные войски, кочующіе и дикіе народы, поселенцы разныхъ націй и жители новоприсоединенныхъ областей. Съ причисленіемъ же всѣхъ сихъ полагать можно въ Россіи до 33 миліоновъ душъ.

Обласии новоприсоединенныя

кЪ

РОССІЙСКОЙ ИМПЕРІИ

оть рычи Посполитой Польской. въ 1793 году.

Черта новаго предъла сихъ присоединенныхъ къ Россіи областей простирается отъ селенія Друп, лежащаго на лъвомъ берегу ръки Двины при углъ границы Семигаліи; опів туда проходить на Норого и Дуброву, и слъдуя по частному рубежу воеводства Виленскаго на Столицы, идеть на Несвижб, потомь на Тинско и оть туда проходя чрезь Кунево, между

Вышгорода и Новогробли, близь границы Гальціи, съ коею смыкаяся, простирается по оной до ръки Дивстра, наконецъ спускаяся по теченю сей ръки, примыкаеть къ вгорложу, пункту преждней границы съ той стороны между Росстею и Польшею.

Самое большое протяжение сего присоединеннаго владыния от Съвера къ Югу, простирается до 8 степеней и составляеть около 900 версть, взявь от селения Друи, лежащаго въ Съверной его части до соединения Днъстра съ Егорлыкомъ, составляющимъ Южную его оконечность. Среднее же протяжение онаго, отъ Востока къ Западу, простирается на три степени съ половиною и составляеть около 250 версть, взявь от устья ръки Сожи, впадающей въ Днъпръ, до Пинска. Вся же площаль сего присоединеннаго Владъния содержить въ себъ около 200 тысячь квадратныхъ версть.

Всѣ земли, города и округи состоящія въсихъ областяхь, а именно: 1) все Воеводство Полотское, 2) часть Воеводства Вилискаго, 3) все Воеводство Минское, 4) часть Воеводства Бресцкаго 5) часть Воеводства Бресцкаго 6) часть Воеводства Болонскаго 7) все Воеводство Клевское и 8) все Воеводство Помольское вошли нынѣ подъ Скипепръ и вѣчнсе подданство Россійской Имперіи, по причинамъ изъясненнымъ въ Манифестъ ЕЯ ИМПЕРАТОР-СКАГО ВЕЛИЧЕСТВА 13 Апръля 1793 года.

Сїй Области, какъ изъ Россійской Исторіи извістно, принадлежали издревле, владінію прежднихь Россійскихь Государей, со времянь великаго Князя Владимира, просвітившаго всю Россію, начавь съ сего края, святымь крещеніемь, и установившаго вънемь Греко-Восточную въру, которая и по сіе время тамо, не взирая на препятствія чинимыя оть бывшихь правителей, сохранилась; ныні же и паче, будучи покровительствуема благочестивою Монархинею, распространить свои благосіннолиственныя вітви, и исповідующіе оную торжественно и небоязненно приносить будуть вь святилищахь своихь Всевышнему молитвы.

Сверхъ свободнаго отправленія въры, всъ жители сихъ новоприобрътенныхъ областей поставлены въ равное съ Россіянами состояніе, будучи совершенно усыновлены подъ державою Россійскою и снабжены безъ всякаго изъятія всъми тъми правами, вольностями и преимуществами каковыми древнія ся подданные пользуются.

О числъ народа, по новости присоединентя сихъ областей еще неизвъстно; примърно же полагать можно мужеска полу безъ малаго до четырехъ милтоновъ жителей.

О произведентяхъ сего края, по не давному онаго присовокуплентю, подробно сказапъ

ничего нельзя; но всё онаго земли сходствують, какъ въ климать, такъ и въ произведентяхъ, съ прилежавшими прежде, а нынё навсегда соединенными Росстискими провинціями.

Вь сихь новыхь Областяхь жительствуеть народь разныхь исповьданій, какь то Греко-Восточнаго, Римско-Католическаго, Унїатскаго, Армянскаго и Магометанскаго, такь же и Евреи вь большомь количествь, которымь равномырно сохранены всъ свободы, какь вь разсужденіи Богослуженія, такь торговли и промысла.

По отавлении изб сихб новоприобретенных Областей несколько земель, по смежности и по способности, кв Полотской, Могилевской, Кіевской, Черниговской и Екатеринославской Губерніямь, повельно изб оставшихся за тымб составить вновь три Губерніи, а именно: Минскую, Избяславскую и Браславскую; снявь прежде всего ть земли на карты, изчисля вб нихб селеніи, учиня поголовную перепись, раздыля оныя на округи и приписавь ихб кв городамь по удобности. Образовавь же сій Губерній по правиламь Высочайтих в учрежденій и прочимь законамь, по коимь Всероссійская Имперія и Былорусскія Губерній, оть Польши же присоединенныя, управляются, повельно устроить вб нихб присудственных мыста и приготовя ихб всёмь нужнымь кв надлыжащему дыйствію, торжественно открыть оныя по извыстнымь обрядамь.

Духовенствои Греко-Восточнаго исповъданія вы трехь новоучреждающихся Губерніях в управлять назначается Архіспископы Минскій, Изыкславскій и Браславскій, Коадыюторы Митрополіи Кієвскія и Архимандрить Слуцкаго монастыря, гдь оны и пребываніе свое имыть будеть: а прочіе состоять долженствують поды управленіемы своихы духовныхы начальниковы.

Конець.



РОСПИСЬ АЛФАВИТНАЯ,

Намъстничествамь, городамь, примъчательнъйшимь мъстамь, горамь, морямь, озерамь, ръкамь, портамь, островамь, народамь, и другимь достопамятностямь въ обозръни семь находящимся.

Сокращеніл.

r.		-	-	•	4	7	тородъ
r. 1	۲.		-	, •		-	главный городъ
r. 1	Ħ,	r. .		ГЛАВН	ый На	МЪ	стничества городъ
ry6	•	06 a.	r	Губе	рнскій	И	обласшный городь
r. 0		r.					споличный городь
Ą.		_	-	-	 ,	-	дворецъ
зав.	,	-	-	-		-	 заводы
ĸ.		-	•	_	-	_	каналь
ĸρ.			-	-		_	- кръпосиъ
м.		-	-	-	-	-	- мъстечко
нам		-	-	• .		-	Намъстничество
H.		-	-	-	-	_	народъ
οз.		-	•	•		_	озеро
осп	• .	_	-	-	-	_	островъ
обл.		_	•	_	_		обласшь
o6.	г.		- ,				обласшный городь
ρ.		-	-	. 🚣	-	_	 – – ръка
c.		-	-	.		_	селеніе
у . 1	۲.		-	_		-	увадный городь

CINPANA
Алтинскій сыртів 12
Алданъ р. 24. 149
Александрія у. г. 162
Александровская кр:
бывщая 174
Александровскъ у. г. 174
Александровь у. г. 126
Алексинъ у. г. 115
Алексополь у. г. 162
Алеушские ост. 156
Алеушы н. 36
Алта р. 158
Алшайскія торы 13
Алшынь, Алшай или
Тъледкое оз. 18. 147
Альма р. 11. 21. 164
Амуръ р. 14. 25
Анадырское море 15
Анадырь р. 14. 25 149
Ангара р. 149
Андреяновские остр: 156
Андруссово м. 92
Анїанскій или Берин-
товр ибочивр т
Аа. или Трейдерь Аа
p. 58. 59

cmpur.	Cimpuns
Арабать с. 165	А чуевъ с, 165
Аргуня р. 14 25. 149	Ашлар. 175
Ардатовь у. г. 123	Аялы н. 30
Ардатовь на Алапыръ	B.
у. г, 128	Бабинець р. 103
Аренсбургь у. г. 59	Бабинка р. 118
Арзамась у. г. 122	Бабиновичи у. г. 97
Аринцы н. 37. 147	Байкалъ море 14. 16. 18.
А ркарка р. 84	149
Армяне н. 38. 163. 178	Байкемъ р. 24
Арнаушы н. 38. 163	Баксанъ р. 23
Арскъ у. г. 125	Балаклава п. 165
Архантельское нам. 46	Балахна у. г. 123
Архангельскъ г. н. г. 47	Балашовь у. г. 139
Арцю оз. 62	Балтійскій порть у. г.
Астраханская обл. 175	56
Астрахань г. обл. г. 175	Балшійское море 15
Аткарь р. 138	Барабинская степь 85.86
Ашкарскъ у. г. 138	Барабинскіе Ташары 30
Аулей р. 147	Баргузина р. 150
Афиней с. 165	- · · · -
Ахмечеть бывшій 164	Барышъ р. 127. 128
Ахшіярь бывшій 165	Баскунчатское оз. 138
Αχπιμόα ρ. 21, 138	Бася р. 97
Ахшырка р. 105	Батуринъ м. 103
Ахшырка у. г. 105	Бахмушь р. 161
Ахшырскій легкокон-	Бахмуть у. г. 16г
ный полкъ 106	Бахчисарай 165
Ачагода рѣка 66	Башкирцы н. 30. 143
Ачинскъ у. г. 84	Бебри р. 92

cm;	nan.	CH.	гран.
Бездна р.	125	Болва р.	112
Береза р.	100	Болгары н. 38.	163
Березинь или Берез	на	Болховка р.	110
y. r.	ĬOŎ	Болховь у. г.	ĬIO
Березовка р.	89	Большая р.	149
Березовскіе Осшяки	29	Большертикій порт	ıЪ
Березовь у. г.	84	и острогъ	151
Бересшовая р.	162	Борисоглъбскъ у. г.	73.
Беринговъ ост.	156		133
Беринговь проливь	İ	Бористень р.	19
Бериславь с.	162	Борзна р.	101
Берскій остроть бы	Ŗ≠	Борзна у. т.	IOI
шій	147	Боровицкіе пороги	68
Бесешь р. 97.	102	Боровичи у. г.	67
Бійскь у. г.	147	Боровскъ у. г.	113
Бирскь у. г.	142	Боровье оз.	18
Бирюссы н.	30	Братскіе Татары и	ΙλИ
Бирючь у. г.	136	Бурешы н.	3 5
Бисерша р.	81	Бредна р.	113
	¥35	Бронницы у. г.	89
Бїя р. 18. 24		Брянскъ у. г. ис	. III
Бобровь у. г.	136	Бугульма р.	142
Богатый у. г.	108	Бугульма у. г.	142
Богдо оз.	18	Бугуруслань у. г.	143
Богодуховь у. г.	105	Бугь р.	20
Богородицкъ у. г.	115	Буджякская орда	30
Богородско у. г.	88	Бузуксу р.	164
Богоявленскъ	162	БузулукЪ р.	170
Богучарь р.	136	Бузулукъ у. г.	143
Богучарь у. г.	136	Буй у. г.	75

cmp	m.	cmpa	ĭH•
Буїнскь у. г.	28	Вадь р. 131. 1	33
Бурешы или Брашскіе		Вазуза р. 64. 65.	9ť
Татары н. 35. 1	52	Валдай у. г.	67
Буршнекъ оз.	58	Валдайскіе холиы	ıı
Бухарды н. 37.	85	Валдайское оз. 66.	67
Бъжецкъ у. г.	64	Валки у. г.	05
Бълая р. 12. 22. 1	42	Валкъ у. г.	59
Бълая вежа и. з	10	Валуй р. г	36
Бългородь у. г.	07	Валуйчикъ р. 1	36
Бълебей р.	43	Варнавинъ у. т.	76
Белебей у. г.	43	Варяжское море	15
Бълевская кръпость		Василь у. г.	23
бывшая з	62	Васильковь м.	58
Бълевь у. г.	15	Baxb ρ. 24.	83
Бълица р.	98	Везелка р. 1	07
Бълицы у. г.	98	Везенбергь у. г.	56
Бъловодскъ у. г.	36	Вейгатскій проливь	48
Бълое море	14	Вейсенбергь у. г.	56
Бълое или Бъло-озеро		Вейсеншшеннь у. г.	56
17. 66.	67	Векса р.	75
Бълозерскъ у. г.	67	Велижка р.	95
Бълой у. г.	92	Велижь у. г.	95
Бъломойка р.	92	Великая р. 17.	62
Бѣлополье у. г. 1	05	Великія луки у. г.	б2
Б ѣлоруссі <i>я</i>	95	Великій устюгь об. т.	70
Бұушыби н-	3 0		17
Бълые Калмыки	31	Великоустюжская обл	•
B .	-		70
Вата р. 23. 46. 47. 50.	69	Вельско у. г.	7•

•	empan.		стран.
Велья р.	70	Вишимъ р.	24. 149
Benckoe 03.	117	Вишьба р.	95
Вендень у. г.	59	Вишера р.	22
Веневка р.	115	Владимирское	нам. 119
Веневь у. г.	115	Владимирь т.	H. T. 120
Верда р.	117	Вогуличи н.	28. 81. 85
Верея у. г.	89	Вогулка р.	84
Верро у. г.	59	Водла р.	51
Верхній ломовь	· ·	Водло оз-	50
Dopinion of the same	130	Вожь оз.	66
Верхній удинскі	7	Boxca p.	53
Tebrum 14	150	Волга р. 21.	64. 65. 72.
Верьховка р.	5 ó	73. 74. 75	
Верьхососенскъ	_		138. 139.
Верхошурье у. 1			174. 175
Верькоуралскъ		Волто оз.	64
John Strategic S	143	Волтские Коза	KW 177
Веспетонскъ у. 1		Волнарь у. г.	59
Весовая плоша		_	-
Вестка р.	78	Вологда р.	69
Вешлуга р. 22		Вологодская с	6л. 69
	79. 122	Вологолское в	
'	76	Волоколамскъ	
Bemayra y. r.	•	Волохи н.	38, 163
Bexpa p.	97	Волскъ у. т.	_
Вильманстранд		5	_
D	53		_
Вилюй р.	24. 149		44. 66. 67
Вирцъ-Эрве оз.	-		• •
Виса р.	161	D	
Вишебскъ у. г.	95	DOVADY L.	2-0

Ciripar	s. cmpun,
Вормсь ост. 5	б жащее 11
Воробыма р.	8 Вышегра р. 50
Ворона р. 130, 13	3 Вы тегра у. т. 50
Воронежское нам. 13	5 Вычегда р. 23. 69. 70
Воронежъ г. н. г. 13	5 Выша р. 133
Воронежъ р. 20. 134. 13	5 Вышера р. 80
,	7 Вышневолоцкій к. 65
Воронежь лёсный р.	Вышній Волочокь у. г.
117. 133. 13	
Воронежъ полный р.	Вязники у. г. 121
117. 133. 13	5 Вязьма р. 92
Ворошынскъ м. 11	3 Вязьма у. г. 92
Ворскаа р. 20. 100. 105	;. Вяшка г. н. г.
107. 16	
Воскресенскъ у. г. 8	
Воспоръ с. 16	5
Восточный океань 1	\mathcal{F} .
Восточныйший пункть	•
Россіи	2 Гадячь у. г. гол
Вошгата р. 7	77
Вошяки или Вошы н.	Галичь у. т. 75
28. 78. 14	_
Воя р. 78	·
Зрангель остр. 50	
Вулфъ осш. 50	
Выбургское нам. 53	
Выбургъ г. н. т. 53	
Высокая площадь, или	Гжашь р. 91. 92
земное возвышение,	Гжашь или Гжащскъ
посреди Россіи ле-	у. г. 92

CI	пран.	a	пран.
Данковь у. г.	118	Дивирь р. 11. 19. 9	1. 97.
Дашчане н.	ან. 57	98. 1 57. 160. 169	5. 165
Даурическія горы	13.	Дивстрь 20	. 164
-	153	Добрая вода р.	103
Двина западная з	ı. 18.	Доброй с.	134
58. 59. 64. 91. 9.	4. g6.	Долгое оз.	67
Двина съверная р.	2 3.	Домашня р.	143
, 46. 47 . 6	9. 70	Донецкъ у. г.	162
Двинець оз.	64	Донець р. 20. 105	. 10б.
Дегонское оз.	112	161. 162	2. 17 I
Дедиловь с.	115	Донскіе Козаки	170
Демшинскъ с.	134	Донскихь Козаков	Ь
Дербеты н.	34	вшичиж	171
Деркуль р.	136	Донское войско	173
Дерпть у. г.	59	Донъ р. 11. 20. 109	. 115.
Десна р. 20. 91. 92.	100.	116. 117. 118. 133.	135.
102	. 103	136. 141	. 171
Дешкинь у, г.	110	Дорогобужь у. г.	92
Джанбулукская орд	a 30	Доронинскъ у. г.	150
Динитрія С. Росто	B-	Драгунка р.	112
скаго кр.	162	Дриза или Дрисса	ρ.
Дина р.	19	*	94
Динабургь у. г.	95	Дриза или Дрызи	нЪ
Динаминдская кр.	59	у. г.	94
Длина Россіи	2	Друнцъ р. 20. 9	7. 98
Дмитріевь на Свог	B	Дубовскіе Козаки	139.
у. г.	108	· · · · · · · · · · · · · · · · · · ·	177
Диишровскъ у. г.	110	Дубовскій городокь	139
Дмитровь у. г.	89	Дубосары г.	162
Дивпровскъ у. г.	165	Дубровка р.	. 78

Ct.	пран.		стран.
Дубровна и.	98	Елогуй р.	24
Духовщина у. г.	92	**	18. 138.
Дъвица р.	136		140
. &.	, .	Ельма р.	24. 46
Евесть р.	94	Ельня у. г.	92
Евпаторія у. г.	165	Еникаль с.	16 5
Егорьевско у. г.	118	Еникальскій про	
Едизанская орда	30	mpe	165
Езучь р.	103	Енисей р. 14. 23	
Ейской городокъ	170		85. 147
Ей р.	170	Енисейскъ у. г.	
Екашеринбургская о		Енотаевско у. г.	84
- · · ·	8 1	Епифань у. г.	• •
Екашеринбургскій за	AB.	Еравна оз.	115
	82	Ерзяне н.	149
Екашеринбургь обл.		Еруслань р.	28
- , ••	81	Есмань р.	138
Екатериноградь	174	Ефремовь у. г.	103
Екатеринославское	- • •		115
намъсшн.	160	Ж.	
Екатеринославь г. н		Жабна р.	64
1	16 1	Жиганскъ у. г.	150
Екатерины св. кр. бы			95. 98
шая	174		112. 113
Елабуга у. г.	78	Жиздра у. г.	113
Елашьма у. г.	133	3.	
Елець у. г.	-33 IIO	Загайскіе Татар	
Елисавешградъ у. г.		Задонскъ у. г.	
Елисаветы св. кръпос		Западнёйшій пу	136
ольсавены сы крынос бывшая	1162		
- mullan	144	Poccin	2

ciipan. стиран. Зарайскъ у. г. **II7** Илимскъ с. 15İ i7. 66 Зашиверскъ у. г. 151 Ильмень оз. Имеретія 178 Звенигородъ у. г. 89 Ингерманландія 45 136 Землянка р. Интерское оз. Землянскъ у. г. 136 145 149. 150 Ингода р. **Z58** Золотоноша р. Золошоноша у. т. Ингом н. 45 **158** Ингулець р. 20. 161. 162 Золочевь у. т. 105 161. 162 Ингуль р. Зубцовъ у. г. 65 32 Ингушевцы н. 100, 115. Зуша р. 164 ИндалЪ р. Зыряне н. 28. 71. 81. 85 Индерское оз. 18 Зъньковъ у. г. IOI Индигирка р. 14. 23. 25. Зюнгоры н. 34 149. 151 H. Индрей оз. 83 Индейцы н. 38: 178 Иванъ оз. 114 165 Инкерманъ с. Ижигинскъ у. г. **151** Инсара р. 131 Ижигна р. 151 Инсара у. г. 131 Ижора р. 19. 43 Изборскъ с. 63 Ипушь р. 97. 103 Измайловское село 89 Ирбишская ярмонка 7 Ирбишь р. Изюмець р. тоб 81 Изюмскій легкоконный Иобишь у. т. ٤Ì Иргись р. tóń 145 полкЪ Иогись большій р. Изюмъ у. г. тоб 138 Ирена р. Икорецкая верфь 80 137 Иркушская обл. Икорець р. 149 135 Икъ р. 22 151. 152 Илавля р. 20. 138. 171 Иркупіское нам. 149 Иркушскъ г. н. г. Илекъ р. 22 150

	стран.		стран.
Иркупъ р.	150	Калаусь р.	174
Ирпышь р. 14	. 24 . 83.	Калишва р.	136
	84. 147	Калишва у. г.	136
Исепь р.	81. 83	Калміусь р.	161
Исса р.	131	Калмыки н. 34. 12	9. 144.
Истра р.	88		172
Ичка р.	29	Калуга г. н. г.	112
Ишимъ р. 83.	84. 145	Калужское пам.	112
Ишимъ у. г.	84	Кальма р.	131
Ишимская линія	85	Кама р. 12. 22.	
K ,		79. 80. 12.	4. 125.
Кабардинцы или		•	142
Черкесы	177	Каменка р.	120
Кабарша р. 11.	21. 164	Каменное оз.	142
Кавказская обл.	174	Камчадалы н. 3	5. 152.
Кавказскіе народ		\	154
Кавказскія горы	11	Камчашка полуосп	провр
Кавказское нам.	173		154
Кадниковь у. г.	70	Камчашка р. 25. 14	19. IST
Кадыевка р.	75	Камчашскій хребе	шр 13
Кадый у. г.	75	Камчатское море	15
Казанка р.	125	Камышенка р.	139
Казанское нам.	124	Камышинъ у. г.	139
Казанскіе Ташар	ы 29	Камышловь у. г.	8 r
Казань г. н. г.	125	Камышъ-Санара с	3. 174
Казынь р.	24	Канадъевка р.	128
Кайбалы н.	34	Канадей у. г.	.128
Кайгородь у. г.	77	Канъ р.	147
Каймаши н.	34	Карабулаки и,	. 32
Каннскь у. г.	\$ 5	Карагасы н.	34

	стран.	•	стран
Каракуль оз.	145	Кеть р.	4- 83- 85
Kapacy p. 11.	21. 164	Кефа бывшая	165
КарасубазарЪ	165	Киви оз.	53
Карасукь оз.	147	Кизляръ у. г.	
Карачевь у. г.	(110	Кинбурнъ кр.	165
Каргополь у. т.	5 °		
Карелія	54	Кинешма у. г.	
Карла р.	128	Киргискайсацк.	
Карсунь у. г.	128	-	144
Карсунька р.	128	Киргись-Кайсад	
Касайцы н.	33	Вольшая орда	145
Касимовскіе Тапі	ары	Киргись-Кайсал	
	119	Средняя орда	_
Касимовь у. г.	118	Киргись-Кайсац	
Каспійское море	16	Малая орда	145
Каспая р. 19.		Киргисды или В	
	24. 147	Кайсаки н.	_
Кача р. 11. 21. 1	47. 164	Кирента р.	24. 150
Качинды н.	30	Киренскъ у. г.	
Кашинка р.	64	Киржачь р.	120
Кашинь у. г.	64	Киржачь у. г.	120
Кашира у. г.	115	Кириловь у. г.	
Кевроль м.	47	Кирсановь у. г.	
Кексгольмъ у. г.	53	Кистенцы или	
Кемь р.	51	н.	32. 177
Кемв или Кеми у	-	Кистинскіе Тап	
Керенда р.	131	Кичкелейка р.	
Керенскъ у. г.	131	Кіевскій карабин	
Керженецъ р.	122	полкЪ	159
Керчь с.	165	Кіевское нам.	157

, спіран.	ciupom.
К їевь г. н. г. 158	Колывань г. н. г. 147
Климать Россіи 3	Колыма р. 14. 23. 25.
Климовичи у. г. 98	` 149
Клинь у. г. 89	Колязинъ у. г. 64
Каязьма р. 22. 120. 121	Командорскій ост. 156
Княгининка р. 123	Кондома р. 147
Княгининъ у. г. 123	Коношопь у. г. 103
Кобинцы н. 30	Конскія воды р. 20
Ковровь у. г. 121	Константиноградь
Кодима р. 164	у. г. 162
Козелець у. г. 158	Копысь у. г. 97
Козельско у. г. 112	Коренная пустынь
Козловь у. г. 133	801
Козловь бывшій или	Коренная ярмонка 7
Гезлеве 165	Коропь р. 103
Койсу р. 174	Коропъ у. г. 103
Кокшага р. 77. 124. 125	Короста р. 44
Кола р. 47	Корошолкъ р. 136
Кола у. г. 47	Корошоякъ у. г. 136
Колва р. 22. 80. 81	Короча р. 108
Кологривь у. г. 76	Короча у. г. 108
Колокша р. 120	Корчева у. г. 65
Коломенка р. 62. 89	Корчевка р. 65
Коломенское село д. 89	Коряки н. 36. 152. 154
Коломна у. г. 89	Коряки сидячіе и
Колонисшы н. 45. гот.	оленные н. 36
137. 139. 158	Коряковское оз. 18
Колпина зав. 45	Кострома г. н. г. 75
Колыванскіе рудники 13	Кострома р. 22. 75
Колыванское нам. 146	Косшромская обл. 75

стран.		cm	ран.
Костроиское нам.	74	Кубанскіе Нагайцы	177
Костянскъ с.	137	Кубань р. 11.19. 20.	174
Кошельничь у. г.	78	Кубинское оз.	69
Кошлинь островь	44	Кузнецкъ у. г. 138.	147
Котросль р.	72	Кузмодемьянскъ у. г.	
Кошяковь у. г.	128	Куликова Ржав да р.	110
Красноборскъ у. г.	70	Кума р. 11. 21. 23.	
Красной у. г.	92	Кума малая р.	174
Краснокушскъ у. г.	105	Кумыкскіе Ташары и	ЛИ
Кразнослободскъ у 1		Кумыки 33.	177
	131	Кунава р.	92
Красноуфимскъ у. г.	81	Кунгуръ у. г.	89
Красноярскъ у. г.	147	Куншо оз.	50
-	175	Кунья р.	62
Красный Куть у. г	•	Кунья Волошка про-	
•	105	токЪ	128
Красный Холив	64	Купенка р.	136
Кременчуть с.	162	Купенскъ у. г.	136
Крестцы у. г.	67	Курганъ у. г.	84
Кривина р.	97	Курильскіе острова	155
Кричевь и.	98	Курильское оз.	149
Кролевець у. г.	103	Курильцы н.	36
Кромы р.	110	Курмышка р.	128
Кромы у. т.	TIO	Курмышь у. г.	128
Кроношское оз.	149	Курское нам.	197
Кроншшать г.	44	Курскъ г. н. г.	107
Кропивна у. г.	X 15	Ку ръ р.	107
Крыга р.	105	Куяльникъ р.	164
Крымза р.	128	Кучургань р.	164
Крымскіе Ташары	30	Кышпымды н.	34

Cinpo	ure.	етран.
Кюмень р. 19.	53	Ливенскъ у. т. 136
Кяхта с.	5 t	Ливны у. г.
\mathcal{I} .		Ливонцы или Ли-
Лаба р.	70	фляндцы 27
Ладейное поле у. т.	51	Лимань большій оз. 174
*	44	Линенка р. 62
	45	Липецкъ у. г. 134
Ладожское оз. 16.	43	Лисьи острова 156
53•	54	Лишва н. 27. 95. 98
Лаишевъ у. г. 1	25	Лифляндія 60
Лаль р.	70	Лифляндцы 27. 60
	70	Лихвинка р. 113
	89	Лихвинъ у. г. 113
Лапландцы или Ло-		Ловашь р. 17. 62. 66
пари 27.	47	Ломова р. 130
Лапшайка р. 1	31	Ломовъ верхній у.г. 130
Лашыши	27	Ломовь нижній у. г. 131
Лапышскіе народы	27	Лопань р. 105
Лача оз.	50	Лопари н. 27. 47
Лебъдинъ у. г. 1	o 5	Лопыжевка р. 131
_	17	Лососинка р. 50
Л ебѣдянЪ у. г. 133. 1	34	Лохвица р. 101
Левкополь с. 1	65	Лохвица у. г. 191
	15	Лубенскій карабинер.
Лемета р.	23	полкъ 159
Лена р. 14. 23. 24. 1	49	Лубны у. г. 159
-		Луга р. 19. 43. 44
Л есгинц ы н. 32. 1	7 7	λуга у. г. 44
	60	Лугань с. 110
_	10	Лужа o. 112

є трані	стран.
Луйское оз. 67	Манычь р. 20. 171. 172
Лукоянов у. г. 123	Маріенбургское оз. 58
Луха ρ. 75	Маріуполь у. г. 161
Λyxb y. r. 75	Машка р. 118
Лучоса р. 97	Мглинъ у. г. 103
Льгов у. г. 108	Merpera p. 50
Любанъ оз. 94	Медвъдица р. 20. 64.
Любим у. г. 73	138. 171
Люца или Лужа р. 95	Медынка р. 113
Люцинъ у. г. 95	Медынь у. г. 113
\mathcal{M} .	Межа р. 19. 91. 94
Маджарь оз. 147	Мезень р. 46. 47. 69
Маймисты 54	Мезень у. г. 47
Макарьевская ярмонка 7	Меленка р. 121
Макарьевь у. г. 122	Меленки у. г. 121
Макарьевь на Унжъ	Мелессы н. 30
06л. г. 76	Мелишополь у. т. 165
Маковскій острогь 87	Мензела-р. 142
Малка р. 23. 174	Мензелинскъ у. г. 142
Малмышъ у. г. 78	Менца р. 110
Малороссійскій грана-	Мерейка р. 92
дерскій полкь 159	Мерла р. 105
Малороссія 100. 102.	Меча р. 115
15 7. 1 5 9	Мещеряки н. 30. 144
Малый АрхангельскЪ	Мещовско у. г. 113
y. r. 110	Mжа р. 105
Малый ЯрославедЪ	Мирополье у. г. 105
у. г.	Мирь городь у. г. 158
Мамадышь у. г. 123	Miych p. 161
Мангазея бывшая 85	Михайловь у. г. 117

cmp	<i>815</i> .	етран
Міясь р. 142. 1	43	Мосальскъ у. т. 113
Могилевское нам.	97	Москва г. с. г. 88
Могилевь г. н. г.	97	Москва р. 22. 88. 89
Могоча р.	б4	Московская губ. 88
Можайка р. 💎 89. г	13	Мошенка р. 105
Можайскъ у. г.	89	Мста р. 17. 64. 66. 67
Моздокь у. г.	74	Мсшиславль у. г. 97
Мойка р. 43. 1	3 0	Муна ρ. 24
	17	Мунгалы н. 34. 152
Мокша р. 22. 1	30	Мунгальскіе народы 34
131. 1 33. 1	34	Муромка р. 120
Мокшане н.	28	Муромь у. г. 120
Мокшанъ у. г. 1	3 1	Мушоры н. 34
Молдавцы н. 38. 1	бз	Мценскъ у. г. 110
Молога р. 64. 66. 6	7.	Мышкинъ у. т. 73
72.		Мъдный ост. 156
Молома у. г.	73	H.
Молома р.	77	Нагайцы н. 30. 33
Молошьковка р. 10	03	Нагайцы Кубанскіе н.
о и и по и и по по по по по по по по по по по по по	55	33. 177
Монъ ост.	59	Намфстничествь опи-
Моразы н.	34	санїе сь показаніемь
Мордва н. 28. 123. 1	24	-эоп и кінэжолоп биц
127. 131. 14	43	дъловь, городовь, и
Морица оз.	0	примъчател. мъстъ,
Морша или МоршанскЪ)	рѣкъ и водъ, числа
у. г.	34	жишелей обоего по-
Моря составляющія		ла, званія народовь,
предъль Россійскія		поселянь, произведе-
Имперіи :	14	ній, промысловь и по

. •	стран.	Cm	<i>гран</i>
намъсшничеств.	тер-	Нерехша у. г.	75
бовъ, мундиро	вь и	Нерль большая р.	120
прочая	39	Неро или Ростовско	o e
Н ара р.	89	03.	72
Нарва у. т.	44	Неруса р.	110
Наргень ост.	56	Нерча р.	150
Нарова р. 1	7. 19. 43	Нерчинская обл.	150
	44	1 5 1.	. 153
Наровчать у. г.	131	Нерчинскіе рудники	13
Народы обитак	щie	Нерчинскъ обл. г.	150
вь Россій	26	Нижегородское нам	. 122
Нарынка р.	85	Нижнедвицкъ у. г.	. 136
Нарымь у.т.	85	Нижній Камчашскі	•
Наурзымь оз.	145	у. г.	151
Науросовды н.	33	Нижній Ломовь у.	r.
Нахичувань с.	162		131
Нева р. 16. 1	8. 19. 43	Нижній Новгородь	r.
Нева малая р.	43	н. т.	122
Невель у. т.	94	Нижній Удинскь у	•
Невельское оз.	94	r.	150
Невка малая р.	43	Никитскъ у. г.	89
Нево оз.	16	Никольскъ у. т.	70
Неглинная р.	88	Никополь с.	162
Недна р.	110	Ница р.	8 1
Недригайловка	p. 105	Новая земая ост.	48
Недритайловь у		Новая Ладога у. г.	44
Нейва р.	81	Новогородское нам.	
Нейшлоть у. т.	54	Новоговодское - Съве	
Неледина р.	б4	ское нам.	102
Нерехша о	75	Новгоромъ г. н. т.	67

стран.	empan.
Новгородь Съверский	Orepb p. 58
г. н. г. 102	Одоевь у. г. 115
Новодвинская кр. 47	Озера знатнатий вы
Новомиргородь у. г. 161	Россіи 16
Новомосковско у. г. 162	Ока р. 22. 88. 89. 109
Новомъсто у. г. 103	110. 112. 113. 114. 115
Новопріобретенная обл.	117. 118. 120. 133
42, 164	Октокарагай торы 12
Новоприсоединенная об.	Олекма р. 24. 149. 150
ошь Польши 181	Олекминскъ у. г. 150
Новоржевь у. т. 62	Оленскъ р. 149. 150
Новосиль у. г. 115	Оленскь у. г. / 150
Новохоперско у. г. 139	Олешна р. 108
Новый Осколь у. г. 108	Олонецкія горы 11
Ноли и. Нолинскъ у. г. 78	Олонецкое нам. 50
Нугръ р. 110	Олонець у. г. 50
Нъжинъ у. г. 101	Олонка р. 50
Нѣмцы 26. 54. 57	Ольвіополь с 162
0.	Ольшана р. 105
Обва р. 22. 80	Ольшанскь с. 137
Обвъ или Обвинскъ у. г. 80	Омолонъ р. 25
Обнора р. 73	Омскь у. г. 84
Обоянка р. 107	Омъ р. 84
Обоянь у. г. 107	ОнонЪ р. ■49
Обскіе Остяки 29	Онуй р. 25 °
Обскіе Ташары 30	Онъта р. 23. 46. 47. 50
Обща р. 92	Онъта у. г. 47
Общей сырть торы 12	Онъжское оз. 17. 50
Обь р. 14. 23. 24. 83. 84.	Опочка или Опочки у.
85. I47	

Стрин	•• <i>стран</i>
Ораніенбаумь у. т. 4	4 полкъ го
Ораніенбургь или Ра-	Острогожскъ у. г. 130
нинбургъ 11	_
Оредишь р. 4	_ `
Орель г. н. г.	_
Орель р. 20. 11	
Орель р. 161. 16	
Оренбургская обл. 143	34
Оренбургь обл. г. 143	
Орликъ р.	_
Орловское нам. 109	
Орловъ на Вликъ у.	Охань или Оханскъ у.
r. 78	
Орша у. г. 97	
Оршица р. 97	
Оръ р. 22	
Осенка р 80	
Осетръ р. 117	U -
Осколь новый у. г. 108	T
Осколь старый у. г. 107	Оять р. 16.66
Occa y. r. 80	
Оссаны н. 34	Павловское д. 45
Оссетинцы или Оссы	Павловскъ или Ново-
н. 32. 177	
Осташковъ у. г. 64	-F
Остерь р. 98. 100. 115	
Остерь у. г. 158	<u> </u>
Островь у. г. 62	.,,
Острогожка р. 136	P 30
Острогожскій легкок.	Панзырка р. 128

All I	6166	empun.
Пантикапеумь 1	66	Переяславль у. г. 158
Парар. д	17	Переяславскій караби-
Парфеньевь с.	7 6	нерный полкъ 159
Пахра р. 88.	89	Периская обл. 80
Паша р. 16. 43.	66	Пермское нам. 80
Педдель р.	59	Пермь г. н. г. 80
Пейпусь или Чудское		Пермяки н. 28. 81
	17	Пернова р. 19. 56. 58. 59
Пеленда р.	73	Перновь у. г. 59
	45	Перстане н. 88. 178
Пелынское оз.	83	Пешергофъ д. 45
Пелымъ и.	85	Пешра С. и Павла
Пена р.	80	Порть ізг
Пенжа р. 1	51	Петровскъ у. г. 73. 139
Пенжина р.	25	Петрозаводскъ г. н. г. 50
Пенжинское море	15	Петропавловская кр.
Пенза г. н. г. 1	30	15r
Пенза р.	30	Печерниковъ м. 118
Пензенское нам.	30	Печора р. 46. 73
Перевозъ у. г. 1	23	Печора большая р. 12.
Переволочна кр.	62	23. 69
Перекопъ у. г. п	65	Печоры или Печора
Перемышль у. г. 1	12	у. г. 62
Перерытица р.	ნ 7	Пимжа р. ба
Переселенцы посто-	•	Пинъта р. 23. 46. 47
роннихъ народовъ	37	Пинъта у. т. 47
Переславль Зальсскій	•	Пиряшинъ у. г. 158
	20	Плава р. 115
Переславль Рязанскій		Плавание по рекамъ
бывшій і	17	ошь посабловь Ки-

	mpun.	΄,	лиран
тайскихь до Сан	KIII-	Россіи	2
пешербурга	86	Полуй р.	24
Плеса р.	75	Поляки 26. 95. 9	8. 181
Плеса или Плес	Ь	Поршы Россійскіе	
y. r.	75	Порубежныя Сиб	
Плестиха р.	78	скія горы	12
Плещъево оз.	120	Порусье р.	67
Площадь Россіи	3	Порховъ у. г.	62
Повънець у. г.	50	Порвчье у. г.	92
Погарь у. г.	103	Поселенцы постор	OH-
Подзо оз.	62	нихь народовь	37
Подоль или Подолі	ckp	Поселенцы Татар	-
y. r.	89	-	37
Покровь у. г.	121	Починки у. г.	123
Полиста оз.	62	Пошехонье у. т.	73
Полисша р.	67	Предълы, положе	
Половцы или У	ű м	пространство и к	
H.	32	машь Россіи	1
Половина находящ	јая-	Преображенское се	ло 89
ся по сю стор	он у	Прилуки у. т.	101
Урала	3	Произведенія и то)ρ-
Половина лежащая	по	говля Россійскія	5
ту сторону Ура	LAB-	Пронскъ у. г.	117
скаго жребта	4	$\mathbf{\Pi}$ роня \mathbf{p} .	117
Полоша р.	.94	Пространство Рос	сїи т
Полошское нам.	94	Прошва р. 89. 112	
Полошскъ г. н. г.	94	Пстоль р. 20. 100	
Полшава у. г.	161	107. 157	
Полшавка р.	161	Пекова р.	62
Пол <i>ул</i> еннѣйшёй пун	kmib.		

<i>61)1</i>	ран.		anpan.
Исковское вам.	бr	Ромна р.	IOL
Псковь г. н. г.	62	Роменъ или Ромн	ы у.
Пудога или ПудожЪ	•	r.	IOI
у. г.	51	Рославль у. г.	92
Пурсовка р.	133	Россіяне	26
Пустозерскь и.	47	Ростовское оз.	72
Пушивль р.	107	Ростовь у. г.	73
Пышмар. 80	o. 81	Рудня р.	123
Пьяна р. 122. 123.	127	Руза р.	89
\mathcal{P}_{\bullet}		Руза у. г.	89
Pa ρ.	21	Руно ост.	59
Раздъление России	41	Рыбный или Рыби	нскъ
Ранинбургь или Ор	a-	y. r.	73
ніенбургь у. г.	118	Рыло р.	107
Рачевка р.	91	Рыльскъ у. г.	107
Ревель г. н. т.	56	Рѣзица р.	95
Ревельское нам.	55	Ръзицы у. г.	95
Рена р.	64	Рьки въ Балшійс	koe 🕟
Рессо оз.	62	море впадающі	81 R
Ржавца р.	70	Ръки въ Черное	море
Ржевь Владимирові	у.	текущїя	19
T•	64	Ръки въ Азовско	е мо-
Рига г. н. т.	59	ре шекущія	20
Рижскій заливь	15	Ръки въ Каспійск	0e MO-
Рижское нам.	58	ре впадающія	21
Рогачевь у. т.	98	Рѣки въ Ледовиш	ое мо-
Porre ocm.	56	ре впадающія	. 23
Роггервикъ у. т.	56	Рѣки въ Восшоч	ный
Рожесшвень у. г.	44	Океанъ впадав	ер кіщо
Романовь у. г.	73	Ръки судоходны	a susm.

стран.		стран.
нъйшія вь Россіи	18	Саянскія торы 13
Ряжскь у. г.	118	Саянскій хребеть 13
Рязанское нам.	117	Свидь р. 66
Рязань г. н. г.	117	Свиная р. 91
Рясь р.	118	Свирь р. 16. 43. 50. 51
<i>c</i> .		Свїяга р. 22. 125. 127
Садима р.	70	Свіяжскі у. г, 125
Сайма оз.	53	Свопа р. 107. 108
Сакнара р. 22.	142	Свято оз. 120
Салгиръ р. 11. 21.	164	Святое море или Бай-
Сались р.	58	калЪ 18
Салъ р. 20.	171	Себежское оз. 94
Самара р. 20. 22.	126	Себежъ у. г. 94
142. 143. 161.	168	Севастополь п. 165. 166
Самара у. г.	128	Сеземка р. 131
С. Петербургскай гу	6.	Сеймъ р. 102. 107. 108
	43	Селента р. 149
Сапожовъ у. г.	811	Седентинскъ с. 151
Capa p.	73	Селигерь оз. 64
Саранга р.	131	Семейные козаки 177
Саранскъ у. т.	131	Семеновское село 89
Сарапуль у. т.	77	Семеновъ у. г. 123
Саратовка м.	45	Семипалапный у. г. 147
Саратовское нам.	138	Семоядовь одноплемен-
Саратовъ г. н. г.	138	ники 34
Сарепша м.	139	Семолдскіе народы 33
Сарепшскія воды	141.	Семояды н. 33. 48. 85
Сарпа р. 22. 138.	173	Семояды Каненскіе,
Сарыкуль оз.	142	Месенскіе, Мангазей-
Сахманка р.	123	

	тран.	є тран.
скіе, Тазійскіе	M	Славянскъ у. т. 161
Югорскіе н.	33	Слободскій у. г. 78
Сенгил вевь у. г.	128	Смоленское нам. 91
Сенгильйка р.	128	Смоленскъ г. н. г. 91
Сербы н 38	3. 163	Снакза р. 120
Сергачка р.	123	Снежить р. 110
Сергачь у. г.	123	Сновъ р. 100. 102
Сергіевскъ у. т.	143	Coro p. 73
Сердоба р.	139	Сотожа р. 73
Сердоболь у. г.	54	Сожъ р. 20. 91. 97. 98
Сердобъ у. т.	139	Соіоты н. 34
Сережа р.	122	Сокъ р. 22. 127. 143
Серпейка р.	113	Соликамскъ у. г. 80
Серпейскъ у. т.	113	Соловки или Соловец-
Серпуховь у. г.	89	кій мон. 47
Сестра р.	89	Соль Вычегодскъ у. г.
Сибирскія порубеж	КИН	79
торы	12	Соль Галицкая у. г. 75
Сибирь 85. 148	. 152	Сосва р. 24
Сивашъ или гнило	е	Сосна р. 20. 109. 135
море	16	Сосница у. г. 103
Сиверское оз.	67	Софійскій карабинер-
Сить оз.	50	ный полкъ 159
Симферополь г. г.	164	Софія у. г. 44
Синбирское нам.	127	Спасскъ у. г. 118. 125
Синбирскъ г. н. г.	127	134
Синюха р.	161	Средняя полоса Россіи
Систербекъ м.	45	5. 6. 42. 83
Скопинъ у. г.	117	Ставрополь у. г. 128. 175
Славянскіе народы	26	Ставропольская кр. 175

стран.	стран.
Стамбовка р. 92	Судай с. 76
Станицы козацкія по	Судакь бывшій 165
Бузулуку 171	Суджа у. т. 108
Станицы козацкія по	Судинка р. 103
Дону 171	Судиславль с. 76
Станицы козацкія по	Судогда р. 120. 121
Донцу 171	Судогда у. г. 121
Станицы козацкія по	Судость р. 102
Медведице 171	Сужна р. 108
Станицы козацкія по	Суздаль у. г. 120
Хопру 171	Сула р. 20. 100. 101. 102
Сшановый хребешь 13	105. 157. 158
Сшарал, Руса у. г. 67	Сулакъ р. 174
Старица р. 65. 78	Суна р. 105
Сшарица у. г. 65	Сумскій легкок, полкъ
Стародубскій караб.	106
полкЪ 159	Сумы у. г. 105
Стародубь у. г. 103	Сунжа р. 23. 174
Старосамарская крып.	Сура р. 22. 122. 123. 124.
бывшая 162	125. 127. 128. 130. 138
Спарый Быховь у. г.	Суражичи или Суражъ
97	у. г. 103
Старый Осколь у. г.	Суражка р. 95
107	Суражъ у. г. 95
Стерлитамакъ у. г.	Сургушь у. г. 84
143	Сушолока р. 142
Стерль р. 143	Сухона р. 69. 70
Стрътинскъ у. г. 150	Сызрань р. 128
Спрыжень р. 100	Сызрань у. г. 128
Студенець р. 134	Сылва р. 22. 80
• • • • • • • • • • • • • • • • • • • •	•

•	стран.	CI	пгран.
Сырь р.	145	Таймурское оз.	83
Сысола р. б	9. 70. 77	Тайсугань оз.	145
Сычевскъ у. г.	92	Таицкихь ключей,	или
Съверка р.	118	Бауровь каназь	44
Съверная полоса	a Poc-	Талба большая р.	149
сїи	5. 6 . 41	Тамань ост.	165
Съверный океан	Ъ 14	Тамбовское нам.	132
Сѣверныя горы	10	Тамбовь г. н. г.	133
Съвернъйшій пу	икшЪ	Танаись р.	20
Россіи	2	Тапка р.	98
Стверскій караб	инер.	Тара у. г.	84
полкЪ	159	Тарей оз.	149
Съвскъ у. г.	110	Таруса р.	113
Сѣвъ р.	110	Tapyca y. r.	113
Сънное оз.	97	Ташарскіе народы	29
Сънной у. г.	97	Тапары н. 29.8	5. 125
Страя р.	120	129. 143. 14	
Сясскій к.	45	Ташкенцы н.	38
Сясь р.	43. 66	Тверецкій каналь	65
\mathcal{J} .	•	Тверскій караб. по	олкъ
Тавда р.	83	_	159
Таврическая об	л. 164	Тверское нам.	63
Таврическія то	ры 11	Тверца р. 22.	64. 65
Таврической об		Тверь г. н. т.	64
древносшъ	165	Теза р.	120
Тавровь кр.	136	Телеушы или бѣл	име
Тагай у. т.	128	Калмыки з	31. 147
Тагайка р.	128	Темниковъ у. г.	133
Таганрогъ кр.	162	Тепшери н.	28. 143
Тазъ р.	83	Терекь р. 11. 21.	23. 174
•		, u	

CII	spun.	~ .	стуранд
Терешка р.	138	Томская обл.	84
Теркуль р.	22	Томскіе Таппары	39
Тешюши у. г.	125	Томскъ обл. г.	84
Теча р.	81	Томъ р. 24.83.8	
Теша ρ. 122	. 123	Торгаушы н.	34
Тигиль р.	149	Торець р.	161
Тинь р.	108	Торжокъ у. г.	65
Тимь у. г.	108		
Тихая Сосна р.	136		62
Тихвинка р.	67		161
Тихвинъ у. г.	67	, , , , , , , , , , , , , , , , , , ,	19. 43
Тмака р.	64		70
Тоболь р. 83.84	. 142	Трейдерь Аа, или	
Тобольская обл.	84		58. 59
Тобольскіе Татары	30	Троицкая Сергіе	
Тобольское нам.	83	Лавра	89
Тобольскъ г. н. т.	84	Троицкъ у. г. 13	
Товары отпускаем	PTG	Трубежь протокь	
вь Европейскія год		Трубежъ р. 11	
д а решв а	8	Трубчевскъ у. г.	110
Товары получаемы		Труево р.	138
изь Европейскихь		Трухменцы или Т	_
тосударствъ	9	кеменскіе Ташар	-
Товары отпускаемы		Туба р.	- 33 147
вь Азію	9	Тула г. н. г.	115
Говары получаемы		Тулибертскіе Тат	
изь Азіи	10	н.	_
Толбочинская сопка		Тулица р.	30 115
Толочинь м.	98	Тульское нам.	
Голсбургь м.	56	- 1. morros mare	114

empan.	eminnal
Тунгуска верхняя р.	Удорь р. <i>стран.</i>
	77
83. 149 Тунгуска нижняя р.	
- · · · ·	TT.
14. 24. 83. 149	Уй р. 142. 143 Украинскій легкок.
Тунгуска средняя или	· -
подкаменная р. 14. 24	
83. I49	Улукемь р. 24 Уликемь р. 24
Тунгусы н. 35. 85. 152	Унжа с. 76
Тура р. 80. 81. 83. 84	Унжа р. 22. 75. 76. 121
Тургай р. 145	Унженская обл. 76
Турея р. 113	Уніаты 95. 98
Туринскіе Татары 30	Упа р. 22. 115
Туринскъ у. г. 84	Уперть р. 115
Туркистанцы н. 38. 178	Ураль р. 12.21, 22. 142
Туруханскь у г. 85	143. 174
Турухань р. 24. 83. 85	· -
	Уральскіе козаки 175
Тушевка р. 128	Уральскій хребешь 12
Тълецкія горы 13	У ральскъ с. 175
Тълецкое, Алтынъ	У ржумка р. 78
или Алтай оз. 147	У ржум b у. г. 78
Тюмень у. г. 84	У рывь с. 137
Тюменька р. 84	Усвять оз. 94
y.	Усер <i>д</i> ъ р. 136
У беда р. 103	У смань р. 133
У гличь у. г. 73	Усмань у. г. 133
Угра р. 22. 91. 92. 112	Усожа р. 108
Уда р. 14. 105. 150	Усолка р. 80
Удай р. 101. 158	Устьсысольско у. г. 70
Удинскіе Ташары 30	Усшють Великій об. т. 70
.	На

	стран.	cn	пран.
Хупта р.	118	Черемисы н. 28. 78	. 125
Ц.	• •	129	. 143
Царевичь р.	92	Черенка р.	73
Царевококшайск	ъ у. г.	Черемшань большій	
	. 125	22, 125	. 127
Ц аревосанчурск1	y. r. 78	Череповедь у. т.	67
Царица р.	139	Черкаскъ г. г.	171
Царицыно д.	89	Черкесы или Каба	•
Царицынь у. т.	139	динцы н. 32	_
Царицынская л	инія 140	Черниговскій караб	
Царское село д.	45	полкЪ	159
Ц на р. 117.	133. 134	Черниговское нам.	100
Цнинскій канал	ъ 65	Черниговъ т. н. т.	100
Цывиль рѣка бол. и		Черное море	15
малая.	125	Черноморскихъ коз	
Цывильскъ у. г.		ковр жичища	169
Цыгане н.	173	Чернопадь оз.	142
_		Черноярскъ у. г.	174
c.		Чернь р.	115
Чаны оз. 18	8. 83. 147	Чернь у. г.	115
Чаусы у. г.	97	Чесьма д.	45
Чебоксарка р.	125	Чеченцы н.	32
Чебоксары у. г.		Чечерскъ м.	98
Челябинскъ у. г		Число народа всето	-
Ченбаръ р.	131	Россіи	189
Ченбарь или Ч	_	Чистополье у. г.	125
у. г.	131	Чуваши н. 28.	
Чепца р.	77	122, 125, 126	-
Чердынь у. т.	8 1	Чугуевь у. г.	105
Чериковь у. г.	i 98	Чудскіе народы	27

стран.		стран.	
Чудское или Пей	пусь	Шлиссельбургь у. г.	44
03.	17. 59	Шоша р.	22
Чуди н.	57	Шошма р.	78
Чулымские Тата	ы 3 0	Шуница р.	95
Чулымъ р. 24.	83. 84	Шуя у. г.	120
Чунышь р.	147	IJĮ.	
Чусовая р.	22. 80	Шенинское оз.	117
Чухлома у. г.	75	Шигры р.	108
Чухломское оз.	75	Щигры у. г.	108
Чухонцы	54	Э.	
Чюкчи н. 37. 1	52. 154	Эбеле оз.	18
<i>III</i> .		Эвесть р.	58
Шадринъ у. г.	81	Эзель ость	59
Шалка р.	122	Эмба р.	145
Шатскъ у. г.	133	Эмбахь р. 17. 5	8. 59
Шашь р.	133	Эменка р.	94
Шведы н. 26.	54. 57	Эски-Крынь бывші	й
Шексна р. 17.	22. 66.	-	165
	б ₇ . 72	Эстаяндія	57
Шелдайсь р.	131	Эспілянацы н. 2	₇ . 60
Шелонь р. 17.	62. 66	Эдишкульская орда	
Шелаховка р.	130	<i>90</i> .	
Шенкурскъ у. т.	47	Юганъ р. 2	ı. 83
Шестаковь м.	78	Югь р. 6	9. 70
Шешкћевка р.	131	Южная полоса Росс	п
Шешкћевь у. г.	131	7. 42	157
Шилка р. 14. 25. 1	49. 150	• •	152
Ширина Россіи	2	Юлова р.	131
Шишка р.	121	Юраки н.	34
Шкловь и.	98	Юрьевець Ливонскій	

Примъчанте

о перемънахъ нъкопорыхъ городовъ въ Намъспничествахъ.

Тородь Зеньково вы Черниговскомы Намыстиничествы уничтожень, по чему вы ономы Нам: и нажодится токмо то увздовы или округы. Изы онато же Нам. выбылы городы Гадаса и вошелы вы Кіевское Нам. а на мысто Гадаса вы Черниговское Нам. вошелы изы Новогородско-Сыверскаго Нам. городы Конотоло, по чему вы семы послыднемы Нам. и осталось токмо то округы. Вы Кіевскомы же Нам. городы Голтво уничтожены и ныны состоиты вычислы селенівы Екатеринославкаго Нам. По Донцу кы 9 бывшимы Козацкимы станицамы прибавилась еще одна и состоиты ныны по сей рыкы всего то станиць, а всыхы войска Донскаго станиць по Донцу, по Хопру, по Медевалицы и по Бузулуку 113.


На страницѣ 116 въ концѣ 8 строки прибавь: а Епархія Коломенская учреждена въ 1353 году, и

состоить вы третьемы классь.

Вь разсуждени последовавшей, при печатани сей книги перемены, по присоединени от Польши новых вых в земель, переменилась и сопредельность некоторых бывших пограничных, а ныне внутренних Губерний, къ исправлению чего прилагается вдесь краткое примечание:

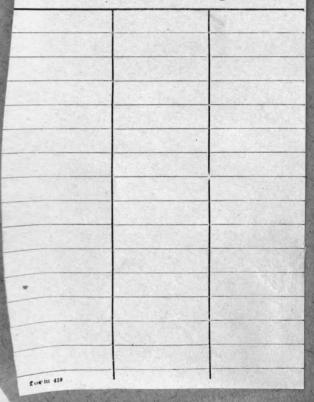
стран. налегатано Tumaŭ о4 кЪ полудию сЪ Поль- кЪ полудию сЪ присоедишею ненною от Польши обласшію какЪ ошЪ Польши какЪ отъ означенной обласпи а кЪ Западу съ Поль- а кЪ Западу съ присоедишею ненною ошр Польши областію 100 и съ Польшею и съ присоединенною отъ Польши областію 157 кЪ Свверу сЪ Поль- кЪ Свверу съ присовокупленною ошЪ Польщи областію а кЪ Западу сЪ Поль- а кЪ Западу сЪ упомянутою областію 160 акъ Западу съ Поль- а къ Западу съ присоединенною ошр Почети сечасттю

Кинга сія продается въкнижных вавках в, противъ зерькальной линіи, въ Оничковом в домт, подъ No. 20 и 21, а въ суконной линіи подъ No. 15. Цівна сей книги съ Намъстническими гербами и мундирами безъ пер. 2 руб. въ пер. 2 р. 40 коп. Съ Генеральною же Россійской Имперіи картою 4 рубли.



THE NEW YORK PUBLIC LIBRARY REFERENCE DEPARTMENT

This book is under no circumstances to be taken from the Building



JUL 9 3 1827

SI WILL WITH THE DIREGON



Digitized by Google

